

Teaching Guide

# We Learn Social Studies



**Musarrat Haidery** 



## Contents

	Pages
Introduction	iv
Unit 1 Physical regions	2
Unit 2 Maps and globes	
Unit 3 Climatic regions	
Unit 4 The road to Pakistan	
Unit 5 Pakistan-then and now	
Unit 6 Important world events and their impact	
Unit 7 Great leaders	
Unit 8 Pakistani culture	
Unit 9 Calendars	
Unit 10 Explorers and exploration	54
Unit 11 Governance	
Unit 12 Sources of information	
Unit 13 The importance of trade	72
Unit 14 Money and banking	
Worksheets	
Answer key	
Additional questions	

### Introduction

This teaching guide is a valuable asset to the teacher of *We Learn Social Studies Book 5.* It offers step-by-step guidance about how to use the student's book so that maximum benefit is passed on to students. At the same time, it makes your work easy.

Social studies is generally considered to be a very dry subject. It would be a challenge for you to create interest in your students and to make them look forward to each social studies period. It is a good idea to begin a lesson with an introductory activity. It prepares students for what is to follow, builds their interest in the topic, and helps them focus. The teaching guide gives ideas for an introductory activity with each lesson.

In addition to history, geography, economics, and environment, social studies also make civics its topic. Please stress on character building and civic sense in your classes. These aspects of a child's grooming are generally neglected which is regrettable. It manifests in our society which is by and large found to be lacking any civic sense. Being the purview of this subject, it becomes your responsibility to put due stress on it in the classroom.

Please make use of the colourful illustrations and photographs in the book to generate interest among students and to explain the topic. The layout is colourful and student friendly which is sure to hold his/her interest.

This teaching guide is bilingual. If you find the English version difficult to follow, kindly refer to the Urdu translation for maximum benefit.

Answers to most questions have been given for your benefit. Please also make use of the photocopiable worksheets, where time permits. It is hoped that you will find the teaching guide a valuable asset.

تعارف

ہ ہوئی جیسے سے موت ویں ہونے سے مولط مولط وی دیب کی ہے ہو این کو پر جن کی دہر ہوں کی دہر میں کی دست کی دیسے ہیں ہیر رہنمائے اساتذہ دو لسانی ہے۔ اگر آپ کو کتاب کا انگریزی متن سیجھنے میں مشکل پیش آئے ، تو ازراہ کرم اس رہنمائے اساتذہ کا زیادہ سے زیادہ فائدہ اُٹھانے کے لیے اُردو ترجے سے مدد کیجیے۔

آپ کی سہولت کے لیے اکثر سوالات کے جوابات رہنمائے اساتذہ میں دیے گئے ہیں۔ جہاں وقت اجازت دے ، وہاں ازراہ کرم عکسی نقول بنائے جانے کے قابل ورک شیٹس کا استعال سیجیے۔ امید ہے کہ آپ اس رہنمائے اساتذہ کو ایک قابل قدر اثاثہ یا کمیں گے۔

### UNIT 1 PHYSICAL REGIONS

#### **TEACHING OBJECTIVES**

- to define the term 'region' and give examples
- · to identify the major physical regions of Pakistan
- to describe the distinctive features of each physical region of Pakistan
- · to locate on a world map physical regions sharing similar features
- to compare the lives of the people living in different physical regions of Pakistan with those of people living in similar regions in other countries
- to locate, interpret, and present information in the form of a tourist guide book of Pakistan

Teaching time: 2 periods

#### **RESOURCES:**

textbook, physical and political maps of Pakistan, map of Asia, physical map of the world

### **LESSON PLAN (Period 1)**

#### Introductory Activity

Welcome the students to the first class of social studies of this session. Tell them that they are going to learn about a lot of interesting facts about the world. Hang the map of Asia and the physical map of Pakistan on the wall or the board.

Ask them to open their text books at Unit 1 on page 1. Read the first paragraph and then explain that the term region refers to a large area of land with similar features or characteristics. Physical regions are therefore, areas of land that are grouped together on the basis of their physical features like mountains, deserts, rivers, etc.

Using a pointer, ask the students to look at the map of Asia and locate Pakistan. Encourage the students to come forward in groups of four to have a closer look at the map and ask them to name some other Asian countries.

#### Development

Ask a student to read the second paragraph as far as the end of the page. Draw a compass on the board. Now explain that as Asia is the largest continent in the world, therefore, it is divided into six regions. Shade the south-east region of the compass on the board, so that the students can identify that Pakistan is located in this region.

باب 1: طبعی خطے تدريسي مقاصد: 'خطہ' کی اصطلاح کی تعریف کرنا اور مثالیں دینا۔ یا کستان کے بڑے طبعی خطوں کو شناخت کرنا۔ پاکستان کے ہرطبعی خطے کے مخصوص خد و خال بیان کرنا۔ ۔ بیساں یا مشابہ خدوخال رکھنے والے طبعی خطوں کی دنیا کے نقشے پر نشان دہی کرنا۔ یا کستان کے طبعی خطوں میں رہنے والے لوگوں کے رہن سہن کا دوسرے ممالک کے ایسے ہی خطوں میں رہائش یذیر لوگوں کے طرز زندگی \_\_\_موازنه کرنا\_ پاکستان کے ساحتی مقامات سے متعلق معلومات کی نشان دہی ، تشریح کرتے ہوئے انھیں ٹورسٹ گائیڈ بک کی صورت میں پیش کرنا۔ • تدریس کا دورانیہ: دو پیریڈ امدادي اشياء نصابی کتاب ، پاکستان کاطبعی اور سیاسی نقشه ، براعظم ایشیا کا نقشه ، دنیا کاطبعی نقشه سبق کی منصوبہ بندی (یہلا پیریڈ) تعارفي سرگرمي طلبا کو نئے سیشن میں معاشرتی علوم کی پہلی کلاس میں خوش آمدید کہیں۔ انھیں بتائے وہ دنیا کے کئی دلچیب حقائق کے بارے میں پڑھیں گے۔ دیوار یا بورڈ پر پاکستان کاطبعی نقشہ اور ایشیا کا نقشہ آویزاں کر دیتھے۔ طلبا سے کہیے این کتاب کے باب اوّل کا پہلا صفحہ کھولیں۔ پہلا پراگراف پڑ بھیے اور اس کی تشریح کرتے ہوئے طلبا کو بتائے کہ 'خطہ' کی اصطلاح سے مراد ایک وسیع قطعہ زمین ہے جس کے خدوخال یا قدرتی خصوصات کیساں ہوں۔لہذا طبعی یا قدرتی خطوں سے مراد وہ قطعات زمین ہیں جنھیں ان کے طبعی خددخال یا خصوصیات جیسے پہاڑ ،صحرا ، دریا وغیرہ کی بنیاد پر گروہ بند کیا جاتا ہے۔ طلبا سے کہیے کہ ایشیا کے نقشہ یر غور کریں اور چھڑی کی مدد سے اس پر پاکستان کی نشان دہی تیجیے۔طلبا کی حوصلہ افزائی تیجیے کہ وہ نقشہ کو بغور دیکھنے کے لیے چار چار کے گرویوں میں آئیں۔ان سے کہیے آپ کو پچھ دوسرے ایشیائی ممالک کے بھی نام بتائیں۔ تدرج

ایک طالب علم کو دوسرا پیراگراف صفح کے اختدام تک پڑھنے کی ہدایت سیجیے۔ بورڈ پر ایک قطب نما کی شکل ہنائیے۔ اب طلبا پر واضح سیجیے چونکہ ایشیا دنیا کا سب سے بڑا براعظم ہے لہٰذا اسے چھ خطوں میں تقسیم کیا گیا ہے۔ بورڈ پر قطب نما کے جنوب مشرقی حصے کو گہرا کر دیجیے تا کہ طلبا جان سکیس کہ پاکستان اس خطے میں واقع ہے۔ Now read '*Physical regions of Pakistan*' on page 2 and explain that Pakistan has different land-features like mountains, plains, deserts, plateaus, and coastal areas. Talk about their surroundings and help them to identify the physical region in which they live. Ask whether they have been to a place with different surroundings from those of the place where they live. (e.g. Murree, a village, or a beach).

Ask a student to read the first two paragraphs of '*Mountains*'. Show on the physical map of Pakistan that mountains lie in the north of Pakistan. Explain that people living in different regions have different ways of living. However, people living in similar physical regions have similar lifestyles, even if they live in different countries. Point out the Himalayas on the map of Asia and explain that these mountains are situated in Nepal, India, Pakistan, Bhutan, China, and Afghanistan. Ask them to locate some other mountain ranges on the physical map of the world. Encourage them to identify different physical features with the help of different colours. Mountains are usually depicted in dark brown.

The Andes Range in South America is an example of a mountainous region similar to the Himalayas. The lives of the people living in both these mountainous regions is similar in many ways. It is difficult to transport food from other regions to the people living in the mountains, therefore, people grow food wherever they can, e.g. on the slopes of the mountains and use animals as a means of transport.

Ask another student to read the remaining paragraphs of this topic on page 3. Explain that mountainous regions have natural routes that have been used by people since ancient times. However, today, man-made roads and highways have made travelling easier and faster than before. Also explain that in winter, when the mountains are covered with snow, most mountain-ranges are cut off from the rest of the world, as roads are blocked with snow. Talk to them about the lifestyle of people who live in the mountains, like the type of clothes they wear, their food, and their occupations. Discuss how the occupations of people living in different physical regions. People living in mountains rear sheep and goats and grow crops during the summer, while people living on the plains grow crops round the year. The main occupation of people living in coastal areas is fishing, while those living in deserts breed farm animals to obtain meat, eggs, and milk.

Ask if they are familiar with a tourist guide. Tell them that a tourist guide gives historical and cultural information to people about a certain place. When people visit a new place, they usually refer to a tourist guide. Ask them to collect information about Karakoram Highway like when it was built, its height above sea level, its length, its importance, etc. and use this information to do Activity 2 as homework.

#### **Class work**

What did you learn? Questions 1 a-c

#### Homework

What did you learn? Questions 2 a-e; Activity 2

اب صفحہ 2 پر Physical regions of Pakistan (پاکستان کے طبعی خطے) پڑھیے اور طلبا کو بتائیے کہ پاکستان مختلف زمینی خدوخال یا بناوٹوں کا حامل ہے جیسے پہاڑ ، میدان ،صحرا ، سطح مرتفع ، اور ساحلی علاقے۔طلبا سے ان کے گردوپیش سے متعلق گفتگو کیجیے اور یہ جانے میں ان ک مدد کیجیے کہ وہ کس طبعی خطے میں رہتے ہیں۔ استفسار کیجے کیا وہ کبھی کسی ایسی جگہ پر گئے ہیں جس کا گردوپیش اس مقام سے مختلف ہو جہاں وہ رہتے ہیں۔ (مثال کے طور پر مری ، یا کوئی گاؤں ، یا پھر ساحل سمندر)۔

ایک طالب علم کو Mountains ( پہاڑ) کے ابتدائی وو پیرا کراف پڑھنے کی ہدایت شیجیے۔ پاکستان کے طبعی نقشتے میں انھیں دکھائیے کہ پہاڑ پاکستان کے ثنالی حصے میں ہیں۔طلبا کو بتائیے کہ مختلف خطوں میں رہنے والے لوگوں کا رہن سہن مختلف ہوتا ہے۔ تاہم ایک جیسے طبعی خطوں میں بسنے والے لوگوں کا طرز زندگی بھی کیساں ہوتا ہے، چاہے وہ الگ الگ ملکوں میں ہی کیوں نہ رہائش پذیر ہوں۔ ایشیا کے نقشے پر کوہ ہمالیہ ک جانب اشارہ شیجیے اور بتائیے کہ بیہ پہاڑی سلسلہ نیپال ، بھارت ، پاکستان ، بھوٹان ، چین ، اور افغانستان سے گزرتا ہے۔طلب کے نقشے پر کوہ ہمالیہ ک طبعی نقشے میں پڑھ اور بتائیے کہ بیہ پہاڑی سلسلہ نیپال ، بھارت ، پاکستان ، بھوٹان ، چین ، اور افغانستان سے گزرتا ہے۔طلب سے کہیے وہ دنیا کے طبعی نقشے میں پڑھ اور پہاڑی سلسلوں کی نشان دہی کریں۔ ان کی حوصلہ افزائی کیجیے کہ مختلف طبعی خدوخال کو رنگوں کی مدد سے شناخت کریں۔

جنوبی امر یکا میں واقع انڈیز کا پہاڑی سلسلہ، کوہ ہمالیہ جیسے سلسلہ کوہ کی ایک مثال ہے۔ دونوں پہاڑی سلسلوں میں بسنے والے لوگوں کا رہن سہن کئی صورتوں میں ایک جیسا ہے۔ پہاڑوں میں رہنے والوں کے لیے دوسرے علاقوں سے اشیائے خورددنوش کی ترسیل دشوار ہوتی ہے، لہٰذا لوگ موز وں مقامات ، پہاڑی ڈھلوانوں پر غذائی فصلیں اُ گاتے ہیں اور حانوروں کو سواری و مار برداری کے لیے استعال کرتے ہیں۔

سوروں معامل ، پہاری دسوانوں پر عدادی سیل افلے ہیں اور جا توروں تو سواری و بار برداری نے بیے المعاں سرتے ہیں قدرتی گزرگا ہیں ہوتی ہیں جنوبیں لوگ قدیم زمانے سے استعمال کرتے آ رہے ہیں۔ تاہم ، موجودہ زمانے میں ، انسان کی بنائی ہوئی سرطوں اور شاہراہوں کی بدولت سفر کرنا ماضی کی نسبت آسان اور تیزتر ہو گیا ہے۔ انھیں یہ بھی بنائے کہ سرما میں ، جب پہاڑ برف سے ڈھکے ہوتے ہیں ، بیشتر پہاڑی سلسط باتی دونیا سے کٹ جاتے ہیں ، کیوں کہ سرطیں برفباری کے نتیج میں بند ہو جاتی ہیں۔ طلبا کو بنایے کہ پہاڑی علاقوں کے مارز کری سلسط باتی خوراک اور ان کے پیشوں و غیرہ کے بارے میں گفتگو کیچیے۔ اس بات کو زیر بحث لائے کہ مخلف طبعی خطوں کے باشدوں کے پیشر پیاڑی سلسط باتی دورے سے کتاف ہوتے ہیں ، کیوں کہ سرطیں برفباری کے نتیج میں بند ہو جاتی ہیں۔ طلبا سے پہاڑی علاقوں کے باسیوں کے طرز زندگی ، چسے لباس ، خوراک اور ان کے پیشوں و غیرہ کے بارے میں گفتگو کیچیے۔ اس بات کو زیر بحث لائیے کہ مخلف طبعی خطوں کے باشدوں کے پیشے کیے ایک میں لوگ سال بھر فصلیں کا شت کرتے ہیں۔ ساطی علاقوں میں بسے والے موسم گرما میں بھیڑ بکریاں پالے اور فصلیں اگاتے ہیں ، جب کہ مداری علیم ایک میں لوگ سال بھر فصلیں کا شت کرتے ہیں۔ ساطی علاقوں کی بسے والے موسم گرما میں بھیڑ بکریاں پالے اور فسی اگر کی میں ہے ہو کہی ایک مالیوں وغیرہ پالے ہیں جن سے آگھیں گوشت ، انڈے اور دودھ حاصل ہوتا ہے۔ مقام کے بارے میں تاریخی اور ایک کرنے والے کردار (ٹورسٹ گائیڈ) سے واقف ہیں۔ بیان کیچے کہ ٹورسٹ گائیڈ لوگوں کوئسی مخصوص مقام کے بارے میں تاریخی اور میں ایت تیچے کہ شاہراہ قراقرم کے بارے میں معلومات ہے ہیں۔ بیان کیچے کہ ٹورسٹ گائیڈ لوگوں کوئی محصوص

كلاس ورك

What did you learn? کے تحت دیے گئے سوال 1 تا c کروائے۔

ہوم ورک

?What did you learn کے تحت دیے گئے سوال 2a تا e ؛ سرگرمی 2 کروائے۔

#### LESSON PLAN (Period 2)

#### Introductory Activity

Tell the students that they will learn about some other physical regions of Pakistan in this lesson. Briefly quiz them about the mountain regions that they learned about in the previous lesson. Ask them the names of the highest mountain peak in Pakistan and in the world, and the highest road in the world.

#### Development

Read '*Plateaus*' on page 3. Plateaus are raised areas of flat land, higher than the plains and lower than the mountains.

Explain that different physical regions are situated at different heights from the sea-level.

Ask the students to compare the pictures of the mountain regions and the plateaus, on pages 2–4. Ask a student to read about '*The Potohar and the Balochistan Plateaus*'. Explain what tourist attractions means. Give them an example of the Khewra Salt Range on the Potohar plateau, which is the second largest salt mine in the world. Also give them an example of Ziarat on the Balochistan plateau which is another tourist attraction and famous for Quaid-e-Azam's residency, where he spent the last days of his life. Ziarat also has the second largest juniper forest in the world. Ask if anyone has been to any of these or other tourist attractions in Pakistan.

The lives of people living on the plateaus of Pakistan and Iran are similar in a number of ways. As the climate in these countries is dry and hot, agricultural land is irrigated with underground stored water. The presence of coal mines on the Balochistan plateau, salt mines on the Potohar plateau, and copper mines on the Iranian plateau makes mining an important occupation of the people living in these regions.

Ask a student to read '*Plains*' and tell them that plains are fertile areas of land perfect for growing crops. Crops like wheat and cotton are grown in plains and Pakistan is one of the top ten cotton-producing countries in the world.

Refer to the pictures of plains on pages 4–5 and explain that our neighbouring countries in south-east Asia have similar physical regions. Also refer to the physical map of the world and point out the West Siberian Plain and the North European Plain. Explain that plains of Pakistan are made fertile by the silt deposited by the rivers and their tributaries. The main occupation of the people of the plains is agriculture. Similarly, the occupation of the people living in the Northern European Plain is agriculture, as its soil is very fertile. Large-scale agriculture in these regions has given rise to the development of other industries in these regions.

Read '*Coastal areas*' on page 5 and explain that coastlines are important for the defence our country and to carry out trade activities with other countries. Point out the coastline of Pakistan on the physical map and then point out the coastlines of some other countries of the world like, Bangladesh, Thailand, Sri Lanka, etc. Explain that the lives of people living in the coastal areas of Pakistan, Bangladesh, and Thailand are similar. The people depend upon fishing as their primary occupation. Their houses are built of straw, thatch, mud, and wood. They use boats for transport.

6

سبق کی منصوبہ بندی (دوسرا پیریڈ)

تعارفی سرگرمی

طلبا کو ہتائیے اس پیریڈ میں وہ پاکستان کے پھھ دوسر نے طبعی خطوں کے بارے میں پڑھیں گے۔ ان سے پہاڑی سلسلوں کے بارے میں مختصراً پوچھیے جن کے متعلق وہ بچھلے پیریڈ میں پڑھ چکے ہیں۔ ان سے پاکستان اور دنیا کی بلند ترین پہاڑی چو ٹیوں اور دنیا کی بلند ترین شاہراہ کے نام دریافت سیجیے۔

تدريح

صفحہ 3 سے Plateaus ( سطح ہائے مرتفع) کا متن پڑھیے۔ سطح مرتفع ہموار زمین کا اُبھرا ہوا حصہ ہوتا ہے۔ بیہ میدانوں سے اونچا مگر پہاڑوں سے نیچا ہوتا ہے۔

طلبا کو بتائیے کہ مختلف طبعی خطوں کی سطح سمندر سے بلندی مختلف ہوتی ہے۔ طلبا سے کہیے صفحہ 2 تا 4 پر دی گئی پہاڑی خطوں اور سطح ہائے مرتفع کی تصاویر کا موازنہ کریں۔ ایک طالب علم کو سبق The Potohar and the Balochistan Plateaus ( سطح ہائے مرتفع پوٹھوہار و بلوچتان) پڑھنے کی ہدایت سیجیے۔ طلبا کو بتائیے کہ سیاحتی مقامات سے کیا مراد ہے۔ انھیں سطح مرتفع پوٹھوہار میں واقع کھیوڑہ نے نمک کے پہاڑی سلسلے ک مثال دیتیے ، جو دنیا کی دوسری سب سے بڑی نمک کی کان ہے۔ سطح مرتفع بلوچتان میں واقع زیارت کی مثال بھی دیتیجہ و سیاحوں کی دلچیں کا ایک اور مقام ، اور قائدا عظم کی رہائش گاہ ہے جہاں انھوں نے زندگی کے آخری ایام گزارے بھے۔ زیارت میں جو نیچر (صنوبری جھاڑی) کا ، دنیا کا دوسرا سب سے بڑا جنگل بھی ہے۔ طلبا سے پوچھیے کیا ان میں سے کوئی ان جگہوں یا پاکستان کے دوسرے سیاحتی مقامات پر گیا ہے۔

پاکستان اور ایران میں سطح ہائے مرتفع میں رہنے والے باشندوں کا رہن سہن کٹی لحاظ سے بیکساں ہے۔ گرم و ختک آب و ہوا ہونے کی وجہ سے زرعی اراضی کو زیرز مین ذخیرہ کیے گئے پانی سے سیراب کیا جاتا ہے۔ سطح مرتفع ہلوچستان میں کو کلے ، سطح مرتفع پوٹھوہار میں نمک ، اور سطح مرتفع ایران میں تابنے کی کانوں کی وجہ سے کان کنی ان خطوں میں رہنے والے لوگوں کا اہم پیشہ بن چکی ہے۔

ایک طالب علم کو Plains (میدانی علاقے) کا متن پڑھنے کی ہدایت تیجیے اور بورڈ پر بنائی گئی اشکال کی مدد سے طلبا کو بتائیے کہ میدانی علاقوں سے مراد زمین کے زرخیز اور کاشت کاری کے لیے موزوں علاقے ہیں۔میدانی علاقوں میں گندم اور کپاس جیسی فصلیں اُ گائی جاتی ہیں۔ پاکستان کا شارسب سے زیادہ کپاس پیدا کرنے والے دس مما لک میں ہوتا ہے۔

صفحہ 4 اور 5 پر دی گئی میدانی علاقوں کی تصاویر کا حوالہ دیتے ہوئے طلبا کو بتائیے کہ جنوب مشرقی ایشیا میں ہمارے پڑوتی مما لک میں بھی اس طرح کے طبعی خطے پائے جاتے ہیں۔ بعدازاں دنیا کے طبعی نقشے پر مغربی سائبیریا اور شالی یورپ کے میدانی علاقوں کی نثان دہی تیجی۔ طلبا کو بتائیے کہ دریاؤں اور ندی نالوں کی لائی ہوئی مٹی پاکستان کے میدانی علاقوں کو زرخیز بناتی ہے ۔ زراعت ان علاقوں میں بسے والوں کا اہم پیشہ ہے۔ اسی طرح شالی یورپ کے میدانی علاقوں کے باشندوں کا پیشہ بھی زراعت ہے ، کیوں کہ یہاں بھی زمین بے حد زرخیز ہوت

صفحہ 5 پر Coastal Areas (ساحلی علاق) کی سرخی کے تحت دیا گیا متن پڑھیے اور طلبا کو بتائیے کہ ساحلی پٹی ہمارے ملک کے دفاع اور دیگر ممالک کے ساتھ تجارتی سرگر میاں انجام دینے کے لیے بہت اہم ہے۔ طبعی نقٹے پر پاکستان کی ساحلی پٹی کی طرف اشارہ کیچیے اور پھر چند دیگر ممالک جیسے بنگلادیش ، تھائی لینڈ ، سری لنکا وغیرہ کے ساحلی علاقوں کی نشان دہی کیچیے۔ انحیس بتائیے کہ پاکستان ، بنگلا دیش اور تھائی لینڈ کے ساحلی علاقوں کے باشندوں کا طرز زندگی کیساں ہے۔ گزربسر کے لیے ان کا اخصار ماہی گیری پر ہے۔ ان کے مکان گھاس بچوس ، گارے اور لکڑی کے بنے ہوتے ہیں۔ نقل وحمل کے لیے یہ کشتیاں استعال کرتے ہیں۔

7

Read '*Deltas*' and explain that a delta is a triangular shape created by a large river at its mouth from where it flows into the sea. Explain that the River Indus originates in the Himalayas, Karakoram, and Hindukush mountain ranges and after passing across the plains, it flows into the Arabian Sea. Its flow is slowed as it reaches the plain areas and thus it deposits sediment that forms layers over the years and forms a delta.

The River Nile in Egypt also forms a delta called the Nile Delta. The people living in the delta regions are usually fishermen or farmers. Delta regions are fertile but the people are constantly threatened by floods.

Now read '*Deserts*' and ask the students to look at the pictures on their textbooks on page 6. Explain that the Thar Desert has rolling sand dunes. It means that the wind keeps blowing sand, which keeps the sand-dunes rolling. This happens because as sand heaps up into a sand dune, the wind blows the sand again-thus causing the dune to roll over from its original place to another. There are many salt water lakes in the Thar Desert but it is not drinkable water. Refer to the physical map of the world and point out the Gobi and Sahara deserts. The people living in deserts face shortages of water and food. They live in tents or round-shaped huts made of straw and mud. They often move from one place to another in search of water.

Read '*Mangroves*' and explain that it is important to preserve forests and trees because they provide habitats to animals and plants. Mangrove forests also prevent soil erosion.

#### **Class work**

What did you learn? Questions 2 f-j; Questions 3

#### Homework

What did you learn? Questions 1 d-e; Activity 1

Deltas (ڈیلٹائی علاقے) کے تحت دیا گیا متن پڑھیے اور پھر بیان کیجیے کہ ڈیلٹا ایک تکونی علاقہ ہوتا ہے جو ایک بڑے دریا کے سمندر میں گرنے سے قبل ، اس کے دہانے سے مختلف سمتوں میں پھوٹنے والی شاخوں کے درمیان وجود میں آتا ہے۔طلبا کو بتائیے کہ دریائے سندھ ہمالیہ ، قراقرم اور ہندوکش کے پہاڑی سلسلوں سے نگلتا ہے ، اور پھر میدانی علاقوں سے گزرتا ہوا بحیرۂ عرب میں جا گرتا ہے۔میدانی علاقوں میں پیٹچنے کے بعد اس کی رفتار دھیمی پڑھاتی ہے اور اس کی لائی ہوئی مٹی پیواں بیٹھ حاتی ہے۔ سال یہ سال مٹی کی تہ میں ہونے والا اضافہ ڈیلٹا تشکیل دیتا

ہے۔ مصر میں دریائے نیل بھی ڈیلٹا بناتا ہے جو نیل کا ڈیلٹا کہلاتا ہے۔ ڈیلٹائی خطوں میں رہنے والے لوگ عام طور پر ماہی گیر یا تسان ہوتے ہیں۔ ڈیلٹائی علاقے زرخیز ہوتے ہیں مگر یہاں کے باسیوں کو مستقل سلایوں کے خطرے کا سامنا رہتا ہے۔ ایک تصویری خاکے کی مدد سے واضح کرنے کی کوشش سیجیے کہ ڈیلٹا کیسے بذتا ہے جیسا کہ ذیل میں دکھایا گیا ہے۔ دریا کا دہانہ مختلف شاخوں میں تقشیم ہونے لگتا ہے جو سب کی سب سمندر میں جا گرتی ہیں۔ سبز علاقہ زمین کو ، نیلا علاقہ بہتے دریا کو ، اور نیلی وریدوں جیسی کیریں دریا ک شاخوں کو ظاہر کرتی ہیں۔ اب Deserts (صحرا) کا متن پڑھیے اور طلبا سے کہیے کہ اپنی نصابی کتا ہوں کے صفحہ 6 پر دی گئی تصاویر پرغور کریں۔ انھیں بتا ہے کہ صحرائے تھر میں ریت کے ٹیلے پائے جاتے ہیں جو جگہ ہد لیے رہتے ہیں۔ ہوا ریت کو مسلسل اُڑاتی رہتی ہے جس کے نیتے میں شیلہ ہوتے رہتے دہتے کہ صحرائے

یں۔ نیرال دسب اور جہ سے مدریف سے دیر برط برط برط سے میں ہدگ جاتے ہیں۔ ہوں جاتے ہیں۔ اور اور ایس سے جباط میر جب ک دوسری جگہ پر منتقل ہو جاتا ہے۔ صحرائے تھر میں کھارے پانی کی گئی جھیلیں ہیں گر یہ پانی پینے کے قابل نہیں ہے۔ اب دنیا کے طبعی نقشے ک طرف متوجہ ہوتے ہوئے اس پر صحرائے گو بی اور صحرائے صحارا کی نشان دہی کی سیجیے۔ صحرا کے باشندوں کو پانی اور خوراک کی قلت کا سامنا ہوتا ہے۔ یہ لوگ خیموں یا پھر گھاس پھوس اور گارے سے بنی ہوئی گول یا کروی شکل کی جھونپڑیوں میں رہتے ہیں۔ صحرائی باشندے پانی کی تلاش

Mangroves (مینگر دو کے جنگلات) کا متن پڑھیے اور طلبا کو ہتائے کہ جنگلات اور درختوں کو تحفظ دینا بہت اہم ہے کیوں کہ یہ یودوں اور جانوروں کو سکن مہیا کرتے ہیں۔مینگر دو کے جنگلات زمین کو کٹاؤ سے بھی بچاتے ہیں۔

كلاس ورك

What did you learn? کے تحت دیے گئے سوال 15 تا اور سوال 3 کروائے۔

ہوم ورک

?What did you learn کے تحت دیے گئے سوال e ، 1d ، e ، اور سر گرمی 1 کروائے۔

### UNIT 2 MAPS AND GLOBES

#### **TEACHING OBJECTIVES**

- to explain how to locate the main lines of longitude and latitude on a world map and a globe
- · to identify different kinds of map
- · to explain how to use map scale to measure distance on a map

Teaching time: 4 periods

#### **RESOURCES:**

textbook, a globe, physical and political maps of the world and Pakistan, an atlas

#### LESSON PLAN (Period 1)

#### Introductory Activity

The students have been introduced to this topic in previous classes; however, it would be a good idea to give a soft introduction to maps and globes, so that they can recall whatever they have learnt about this topic.

The teacher can take a globe in the class and ask: "Does anyone know the name of this round sphere?" "What does it tell us about?" This will create interest for the new topic and after listening to their answers, tell them that it is called a globe and its shape is sphere because it represents the Earth which is also a sphere. You can ask the students to come forward in pairs or in groups of four to have a closer look at the globe. Point out the oceans and continents to them and explain that green colour represents the land; while blue colour represents water. Encourage them to ask questions about what they see on the globe. Now hang the physical and political maps of the world on the wall or the board and start reading the unit from the textbook.

#### Development

After reading the introductory paragraphs and the kinds of maps (general reference maps, special or thematic maps, political maps, and physical maps), explain that maps are broadly classified under two main groups: general reference maps and special or thematic maps. General reference maps indicate how our world is divided into natural and man-made physical features. Ask the students to refer to the general reference map on page 10, and locate the Indian Ocean, Arctic Ocean, Pacific Ocean, and the Tibetan Plateau etc.

Then ask them to refer to the special or thematic map on page 10 and explain that this map shows the different types of climate in different parts of Pakistan. The different colours in this map represent areas with different climates. There are many types of special or thematic map, each with a specific purpose. They could show population, or rainfall, or forests, etc.

باب 2: نقش اور گلوب تدريسي مقاصد: واضح کرنا کہ عالمی نقشے اور ایک گلوب پر طول بلد اور عرض بلد کے مرکز ی خطوط کی نشان دہی کیسے کی حائے۔ نقشے کی مختلف اقسام کی شناخت کرنا۔ بیان کرنا کہ نقشے پر فاصلے کی پہائش کے لیے نقشے کے پہانے یا اسکیل کا استعال کیسے کیا جائے۔ تدریس کا دورانیہ: چار پیریڈ امدادي اشياء نصابی کتاب ، گلوب ، دنیا اور پاکستان کے طبعی اور سیاسی نقشے ، نقتوں کی کتاب (اٹلس) سبق کی منصوبہ ہندی (پہلا پیریڈ) تعارفي سرگرمي طلبا پچچلی کلاس میں اس موضوع سے متعارف ہو چکے ہیں ، تاہم اس موقع پرنقشوں اور گلوب کا ہلکا پیلکا تعارف کروانا ایک اچھا خیال ہوگا ، تا کہ اس موضوع کے بارے میں طلبا نے جو کچھ پڑھا تھا وہ ان کے ذہنوں میں تازہ ہو جائے۔ ٹیچر کلاس میں ایک گلوب لاکر طلبا سے یوچھ سکتے ہیں :'' کیا کوئی اس گول کڑے کا نام جانتا ہے؟''،'' یہ ہمیں کیا بتاتا ہے؟'' اس عمل سے نئے باب کے بارے میں طلبا میں دلچین پیدا ہوگی۔طلبا کے جواب سننے کے بعد انھیں ہتائے کہ یہ شے 'گلوب' کہلاتی ہے۔ اس کی بیئت گول ہے کیوں کہ بیز مین کو ظاہر کرتی ہے جو کروی یا گول ہے۔ آپ طلبا سے کہہ سکتے ہیں کہ وہ جوڑیوں میں یا چار چار کے گرویوں میں آ کر گلوب کا قریب سے مشاہدہ کریں۔ انھیں سمندر اور براعظم دکھائیے اور بتائیے کہ سبز رنگ خشکی اور نیلا رنگ یانی کو ظاہر کر رہا ہے۔ طلبا کی حوصلہ افزائی کیچیے کہ گلوب میں جو کچھ انھیں دکھائی دے رہا ہے وہ اس کے بارے میں سوال کر سکتے ہیں۔ اب دیوار یا بورڈ پر دنیا کاطبعی اور ساہی نقشہ لٹکا

تدريج

تعارفی پیرا گراف اور نقتوں کی اقسام (عام حوالہ جاتی نقشے ، خصوصی یا موضوعی نقشے ، سیاسی نقشے ، اور طبعی نقشے) پڑھنے کے بعد بیان نیکیچے کہ مجموعی طور پر انھیں دو اہم گروپوں میں تقسیم کیا جاتا ہے : عمومی حوالہ جاتی نقشے اور خصوصی یا موضوعی نقشے ـ عمومی حوالہ جاتی نقشے ظاہر کرتے ہیں کہ کیسے ہماری زمین قدرتی اور انسانی ساختہ طبعی خدوخال میں بٹی ہوئی ہے۔ طلبا سے کہیے کہ صفحہ 10 پر عمومی حوالہ جاتی نقشے کی طرف رجوع کریں اور اس میں بحر ہند ، بحر مجمد شالی ، بحر الکامل ، اور سطح مرتفع تبت وغیرہ کی نشان دہی کریں۔

بعدازاں ان سے کہیے کہ صفحہ 10 پر دیے گئے خصوصی یا موضوعی نقٹے پر غور کریں۔ واضح سیجیے کہ بیدنقشہ پاکستان کے مخلف حصوں میں آب و ہوا کی مختلف اقسام کو ظاہر کرتا ہے۔ اس نقشے میں مختلف رنگ مختلف آب و ہوا کے حال خطوں کو ظاہر کرتے ہیں۔خصوصی یا موضوعی نقشے کنی قسم کے ہوتے ہیں۔ ہر نقشے کا ایک خاص مقصد ہوتا ہے۔ بیرآبادی ، یا بارش کی شرح ، یا جنگلات وغیرہ سے متعلق ہو سکتا ہے۔

دیجیے اور نصابی کتاب میں سے باب پڑھنا شروع شیجیے۔

Now, point to the political map of the world that you have already hung on the board and explain that these maps show countries and their international boundaries. Select any country from the map and read the names of its neighbouring countries. Ask the meaning of the term 'international boundary'? If none of the students know what it is, then explain that international boundaries are the shared borders of countries with their neighbouring countries. Give the example of Pakistan which shares international boundaries with Afghanistan, India, Iran, and China. Ask if any of them knows about the Wagha Border that marks the border between India and Pakistan.

#### **Class work:**

What did you learn? Questions 4 a, b, d

#### Homework

Worksheet 1

#### **LESSON PLAN (Period 2)**

#### Introductory Activity

Hang both maps of the world (physical and political) on the wall and ask brief questions about the different kinds of maps, names of oceans, etc. Using a pointer, point towards the key and scale of the maps and explain that the lines, words, symbols, and colours have unique meanings and they represent different features like mountains, roads, rivers, and countries.

#### Development

Start reading '*Map language*' on page 11 and pause after reading 'Scale'. Explain that real-life features cannot be drawn with their actual measurements on paper. Give them an example of their classroom that they cannot draw it with its actual measurements on a piece of paper. Let's say the area of their classroom is 14 ft. X 14 ft. In order to draw it on paper, they would have to reduce its size. Maps use a special term called 'scale' for this purpose and it can help us calculate the actual distance on a map.

Demonstrate how to draw a scale plan of the classroom on the board.

Write: Scale 1 ft. = 1 cm. This means that 1 cm line on the board will represent 1 ft. of the classroom's length. With the help of a scale, draw 14 cm X 14 cm square on the board and encourage the students to draw a scale-plan in their copies of their classroom.

Now, ask them to refer to the map on page 10 and explain that the scale of this map is 1 cm = 200 km.

Ask a student to read the next terms '*Key and symbol*' on page 12. Explain that the key on a map shows symbols that represent real things in the world. Ask them to refer to the map at the top of page 12 and explain that the green square is a symbol that represents the plains; while the yellow square represents the deserts of Pakistan. Ask them to locate the plains and deserts on the map with the help of these symbols.

Also encourage them to locate mountains, rivers, and the provincial and international boundaries of Pakistan using the key and symbols.

اب دنیا کے سیاسی نقشے کی طرف اشارہ کرتے ہوئے ، جو آپ نے پہلے ہی بورڈ پر آویزاں کر رکھا ہے ، بیان سیجیے کہ یہ نقش ملکوں اور ان کی بین الاقوامی سرحدوں کو ظاہر کرتے ہیں۔ نقشے پر کسی ایک ملک کو منتخب کرتے ہوئے اس کے ہمسایہ مما لک کے نام پڑھیے۔طلبا سے پوچھیے کیا وہ ' بین الاقوامی سرحد' کی اصطلاح کا مطلب سیحصے ہیں؟ اگر کسی بھی طالب علم کو معلوم نہ ہو کہ یہ کیا ہے تو انھیں بتائے کسی ملک کی بین الاقوامی سرحد سے مراد وہ سرحد ہے جو اس کے ہمسایہ مما لک کے ساتھ ملتی ہے۔ پاکستان کی مثال دیجیے جس کی بین الاقوامی سرحدین

What did you learn? کے تحت دیے گئے سوال b ، 4a اور b کروائے۔

ہوم ورک ورک ثیٹ 1 کردائی جائے گی۔ سبتن کی منصوبہ بندی ( دوسرا پیریڈ) تعارفی سرگرمی دنیا کے دونوں ( طبعی اور سیاسی) نقشے دیوار پر آویزاں کردیجیے اور نقشے کی مختلف اقسام ، سمندروں کے نام وغیرہ پر مبنی مختصر سوال پو چھیے ۔ چھڑی دنیا کے دونوں ( طبعی اور سیاسی) نقشے دیوار پر آویزاں کردیجیے اور نقشے کی مختلف اقسام ، سمندروں کے نام وغیرہ پر مبنی مختصر سوال پو چھیے ۔ چھڑی کی مدد سے نقشوں کی کلید (key) اور اسکیل کی طرف اشارہ سیجیے اور واضح سیجیے کہ خطوط ، الفاظ ، علامات اور رگوں کے مخصوص معانی ہوتے ہیں اور پی مختلف خدوخال یا خصوصیات جیسے پہاڑوں ، سڑکوں ، دریاؤں اور ملکوں کی نمائندگی کرتے ہیں۔ تدریز بچ

صفحہ 11 سے سبق Map language ( نقتوں کی زبان) پڑھنا شروع سیجے اور Scale تک پڑھ لینے کے بعد وقفہ دیجے۔ طلبا کو بتائیے کہ محقق زندگی کی پیانیٹن اپنی اصل پیائش کے ساتھ کاغذ پر نہیں بنائی جاستیں۔ اضمیں ان کے کمرۂ جماعت کی مثال دیجے کہ وہ اے اصل پیائشوں کے ساتھ کاغذ کے کلڑے پر نہیں بنا سلتے۔ فرض کیا کہ کمرۂ جماعت کا رقبہ 14 فٹ 14 فٹ ہے۔ اسے کاغذ پر بنانے کے لیے انھیں اس کی جمامت کم کرنی ہوگی۔ اس مقصد کے لیے نقتوں پر ایک خصوصی اصطلاح 'اسکیل یا پیانۂ 'استعال کی جاتی ہے جس کی مدد سے ہم فاصلہ کا تحنید لگا سکتے ہیں۔ عملی مظاہرہ کے ذریعے دکھائے کہ بورڈ پر کمرۂ جماعت کی اعلی کی جاتی ہے جس کی مدد سے ہم لیتھ پر اصل اسکیل 1 فٹ = 1 سنٹی میٹر۔ اس کا مطلب یہ ہوا کہ بورڈ پر کمرۂ جماعت کی اعدا کو ایک یا نے خطر کمرۂ جماعت کی ایک جاتے کہ ایک کو ظاہر کرے گا۔ اسکیل 1 فٹ اسکیل 1 فٹ = 1 سنٹی میٹر۔ اس کا مطلب یہ ہوا کہ بورڈ پر کمرۂ جماعت کی دور کمرۂ جماعت کی ایک نے لیک جس کی مدد سے ہم کا پیل 1 فٹ = 1 سنٹی میٹر۔ اس کا مطلب یہ ہوا کہ بورڈ پر کمرۂ جماعت کی اعدا کرۂ جماعت کی ایک ذٹ لمبائی کو ظاہر کرے گا۔ اسکیل 1 فٹ = 1 سنٹی میٹر کی دوں کے کھی میٹری لائن یا خط کمرۂ جماعت کی ایک ذٹ لمبائی کو ظاہر کرے گا۔ اسکیل 1 ویل ہے میں بنا کیں۔ اس کا مطلب یہ ہوا کہ بورڈ پر ایک سینٹی میٹر کی لائن یا خط کمرۂ جماعت کی ایک دو خاہر کر کے گا۔ اسکیل 1 ویل دور پر کم کی میٹری لائن یا خط کمرۂ جماعت کی ایک دو خاہر کر کے گا۔ ایک کاپیوں میں بتا کیں۔ اب ان سے کہے کہ صفحہ 10 پر دیے گئے نقتے کو دیکھیں۔ انھیں بتائیے کہ اس نقتے کا اسکیل 1 سینٹی میٹر = 200 کاپیوں میں بتا کیں۔ اب ان سے کیے کہ صفحہ 10 پر دیے گئے نقتے کو دیکھیں۔ انھیں بتائیے کہ اس نقتے کا اسکیل 1 سینٹی میٹر ہے۔ ایک طالب علم کو ہوا ہی ہے بھرڈ 12 پر دی گئ مگا ملی اصل حالہ دور میں میں موجود حقیق اش وی کی مطلب ہے ہوں کہ طال کر دو تی ہی میڈر ہے۔ ایک طالب علم کو ہوا ہی ہی علمات کو دور تی میں موجود دیتھی پر میدانوں کی کرتی میں۔ طبل ہے کہی میڈر کے ایک میٹر کو طاہر کرتا ہے۔ استعمار سیجے کہ کیا وہ ان علمات کی مدد سے نقتے پر میدانوں اور صوراؤں کی کرتی جی ہے کہ زرد دورہ چول پر ایک کے صوراؤں کی سے جی کو ظاہر کرتا ہے۔ استعمار سیجے کہ کیا وہ ان علمات کی مدد سے نقتے پر میدانوں اور صوراؤں کی کرتی ہی ہی دار چو دو پا Ask a student to read '*Colour and geographical grids*'. Explain that the different colours on a political map represent different countries; while colours on a physical map may show different land features. For example, the colour blue usually represents rivers, oceans, seas, and lakes.

Ask them to refer to the lower map on page 12. On the board, write 'Lines of latitude' and draw 5 horizontal lines. Then write 'Lines of longitude' and intersect the 5 horizontal lines with 5 vertical lines, to form a grid.

Before reading '*How maps help us*', ask the students if in their opinion maps are useful or not; and whether they can find information about countries of the world with the help of maps or not. Listen to their answers and then ask one of the students to read this topic.

Read '*How to measure distance on a map*' on page 13. Explain this topic visually by drawing a curved road on the board. Take a length of string and demonstrate how to trace the road with the string. Once you reach at the end of the road, mark the string at that point. Now measure the string from its tip till the point where it was marked. Let's say, the string measures 12 cm. Now calculate the actual length of the road using map scale. You can use the same map scale as given on page 10. (1 cm = 200 km). Do the calculation on the board so that the students can learn how to do this themselves. In this case, the actual length of the road would be:  $12 \times 200 = 2400$  km

#### **Class work**

What did you learn? Questions 4 c, e

#### Homework

Worksheet 2

#### **LESSON PLAN (Period 3)**

#### Introductory Activity

Introduce the concept of hemispheres to the students. If possible, take 2 oranges or 2 apples to the class and tell the students that you are going to show them how the Earth is divided into hemispheres. Point to the tip of the orange or apple (where its stem is attached) and ask them to imagine that it is the North Pole of the Earth. Then point towards its lower tip which is exactly below it and ask them to imagine that this is the South Pole. Now, slice the orange/apple horizontally across the centre and tell them that this is how the Earth is divided into two hemispheres: the Northern Hemisphere and the Southern Hemisphere. Also tell them that the line that splits the orange/apple can be compared to the line of Equator. The half-orange with the North Pole on top is called the Northern Hemisphere.

Now slice the other orange/apple vertically so that it is sliced through its upper and lower tips and explain that the Earth can also be divided into Eastern and Western Hemispheres in a similar way and the invisible line that divides the Earth vertically is called the Prime Meridian.

#### نقثثه اوركلوبه

تعارفی سرگرمی طلبا کو نصف کڑے کے تصور سے متعارف کروا ہے۔ اگر ممکن ہوتو دو مالٹے اور دوسیب کلاس میں لے کر آئے اور طلبا کو بتائے کہ اب آپ انھیں دکھا ئیں گے کہ زمین کو کیسے نصف کر وں میں تقسیم کیا گیا ہے۔ مالٹے یا سیب کے بالائی حصے یا سرے (جہاں سے بیشاخ سے جڑا ہوتا ہے) ک طرف اشارہ سیجیے اور طلبا سے کہیے وہ اسے زمین کا قطب شمالی تصور کرلیں۔ اب اس کے نچلے سرے کی جانب اشارہ کرتے ہوئے ، جو عین اس کے نیچے ہے ، طلبا سے کہیے کہ وہ اسے زمین کا قطب تصالی تصور کر لیں۔ اب مال کے اس کے زمین سے افتی انداز سے کا لیے اور طلبا کو بتائے زمین اس کے نیچے ہے ، طلبا سے کہیے کہ وہ اسے زمین کا قطب تصور کر لیں۔ اب مال کے / سیب کو درمیان میں سے افتی انداز سے کا لیے اور طلبا کو بتائے زمین اس طرح دو نصف کر وں : شالی نصف کر ہ اور جنوبی نصف کر ہ میں تقسیم کی گئی ہے۔ انھیں یہ بھی بتائے جو خطوط مالٹے / سیب کو دو حصوں میں علی دہ کرتے ہیں ان کا مواز نہ خط استوا سے کیا جا سکتا ہے۔ قطب شالی کا حامل نصف مالٹا شالی نصف کر ہے ، اور قطب جنوبی کا حامل دوسرا حصہ جنوبی نصف کر ہیں ان کا مواز نہ خط استوا سے کیا جا سکتا ہے۔ قطب شالی کا حامل نصف مالٹا شالی نصف کر ہے ، اور قطب جنوبی کا حامل دوسرا حصہ دو بی نصف کر ہیں ان کا مواز نہ خط استوا سے کیا جا سکتا ہے۔ قطب شالی کا حامل نصف مالٹا شالی نصف کر ہ ، اور قطب جنوبی کا حامل دوسرا حصہ دیو بی نصف کر ہی ایں کا مواز نہ خط استوا سے کیا جا سکتا ہے۔ قطب شالی کا حامل نصف مالٹا شالی نصف کر ہ ، اور قطب جنوبی کا حامل دوسرا حصہ دیو بی نصف کر ہی این کا مواز نہ خط استوا سے کیا جا سکتا ہے۔ قطب شالی کا حامل نصف مالٹا شالی نصف کر ہ ، اور قطب جنوبی کا حامل دوسرا حصہ دوسرے مالٹے رسیب کو عموداً کا لیے اس طرح کہ سے بالائی سرے سے لے کر نچلے سرے تک دو حصوں میں تقسیم ہو جائے۔ اور بیان تیجیے کہ زمین کو مشرقی اور مغربی نصف کر سے میں بھی تقسیم کی جا سکتا ہے۔ ہو خلی کر نصف کر خط جو زمین کو عموداً تقسیم کر تا ہے نصف انہار اولی

#### Development

Ask a student to read 'Hemispheres' on page 13-14.

Write the terms: the North Pole, the South Pole, Equator, Northern Hemisphere, Southern Hemisphere, Eastern Hemisphere, Western Hemisphere, and Prime Meridian on the board.

Ask the students to come forward in groups of four to have a look at the globe closely. Point out the North and South Poles; the Northern and Southern Hemispheres; the Equator; the Eastern and Western Hemispheres; and the Prime Meridian.

Meanwhile, refer to page 14 and ask students from each group to answer some of the questions highlighted on this page. This activity will take some time as you will have to work together closely with each student. Ask in which hemisphere Pakistan is situated.

#### Class work

What did you learn? Question 5, Activity 1

#### Homework

Worksheet 3

#### LESSON PLAN (Period 4)

#### Introductory Activity

Write the terms: 'Lines of latitude' and 'Lines of longitude' on the board and draw a grid on the board. Ask if anyone can explain the lines of latitude and latitude. If they are unable to recall the previous lesson, tell them that the horizontal lines are the lines of latitude and the vertical lines are the lines of longitude.

#### Development

Ask a student to read '*Lines of latitude*', '*Lines of longitude*', and '*The Prime Meridian*' on pages 14–16.

With the help of the maps and the globe, show them that these lines appear different. On a map, the lines of latitude appear straight, while on a globe, these can be seen as circles. The lines of latitude run parallel to the line of Equator and lie at an equal distance from each other. The lines of longitude, also called meridians are not parallel to each other. The Prime Meridian is an imaginary line that runs through the North and South Poles, splitting the globe into Western and Eastern Hemispheres. All meridians intersect the Prime Meridian at the North and South Poles.

تدريج

ایک طالب علم سے کہیے صفحہ 13 اور 14 پر Hemispheres (نصف کڑے) کے عنوان سے دیا گیا متن پڑھے۔ یہ اصطلاحات بورڈ پر درج کر دیجیے : قطب ثنالی ، قطب جنوبی ، خط استوا ، ثنالی نصف کڑ ہ ، جنوبی نصف کڑ ہ ، مشرقی نصف کڑ ہ ، مغربی نصف کڑ ہ ، اور نصف النہار اولی۔ طلبا سے کہیے کہ چار چار کے گروپ بنا کر آئیں اور گلوب کا قریب سے بغور مثاہدہ کریں۔ ثنالی اور جنوبی قطبین ، شالی اور جنوبی نصف کڑ ہ ، مغربی نصف خط استوا ، اور مشرقی و مغربی نصف کڑ وں ، اور نصف النہار اولی کی نثان دہی کیجیے۔ ای دوران صفحہ 14 کی جانب توجہ مبذول کروائیے اور ہم گروپ کے طلبا سے کہیے کہ وہ اس صفح پر مذکور سوالوں میں سے پچھ کے جواب دیں۔ اس سرگرمی میں پچھ وقت صرف ہوگا کیوں کہ آپ کو ہر طالب علم سے سوال جواب کرنے ہوں گے۔ طلبا سے پوچھیے کیا دہ بتا چا

كلاس ورك

? What did you learn کے تحت دیا گیا سوال 5 ، سرگرمی 1 کروائے۔

ایک طالب علم کو صفحہ 14 تا 16سے Lines of latitude, Lines of longitude and The Prime Meridian (خطوط عرض بلد ، خطوط طول بلد اور نصف النہار اولیٰ ) پڑھنے کی ہدایت کیچیے۔ نقتوں اور گلوب کی مدد سے طلبا کو دکھائے کہ یہ خطوط نقت اور گلوب پر الگ الگ انداز سے ظاہر ہوتے ہیں۔ نقتے پر خطوط عرض بلد سید سے نظر آتے ہیں جب کہ گلوب پر یہ دائروں کی صورت میں ظاہر ہوتے ہیں۔ خطوط عرض بلد خط استوا کے متوازی چلتے ہیں اور ایک دوسرے سے یکساں فاصلے پر ہوتے ہیں۔ خطوط طول بلد نصف النہار بھی کہلاتے ہیں مگر یہ خطوط ایک دوسرے کے متوازی خلیں ہوتے۔ نصف النہار اولیٰ ایک اور جنوب قطب پر نصف النہار اولیٰ کو قطع کرتے ہیں سے گزرتا ہوا گلوب کو مغربی اور مشرقی نصف کرّوں میں تقسیم کرتا ہے۔ تمام نصف النہار اولیٰ ایک اور جنوب قطب پر نصف النہار اولیٰ کو قطع کرتے ہیں۔ Ask a student to read 'Time and time zones' on page 16.

Before explaining different time zones, ask if all countries in the world have the same time as ours? Ask if they have ever noticed that a live cricket match being played in another country like Australia or England shows a different time of the day/night than in Pakistan. Give an example that if a cricket-match will start at 8 a.m. in England, it will be telecast live at around 1 p.m. in Pakistan. Explain that this time difference is due to the different time zones in which Pakistan and England are located.

Explain that the Prime Meridian passes through Greenwich, a place in England. To fix local time zones the world has been divided into twenty-four time zones. The time zone through which the Prime Meridian passes has been fixed as the Standard time.

Refer to the map on page 16 and ask the students to find Pakistan's time zone. It falls in the (GMT+5) time zone. Explain that this means that Pakistan's local time is about five hours ahead of the Standard time. It is for this reason that when a match is being played in England at 8:00 a.m in the morning, we get to watch it at around 1:00 p.m. Ask them to count the hours from 8:00 a.m till 1:00 p.m. Let them calculate the time-difference and ask them what would be the local time in Pakistan if it was 1:00 p.m in Australia.

Ask another student to read '*Location on a map or globe*' and '*Cardinal and intercardinal points*' on page 17.

Ask your students how they locate their home. They might give you answers like "With the help of street number", "House number", "Name of area", etc. Explain that there is also a way to locate a place on a map or globe. Each place on the Earth has a unique location identified by a latitude and longitude reference. For example, the latitude and longitude reference of Pakistan is 33° N, 70° E.

Ask a student to read '*Index*' on page 17. You need an atlas to show to the students that the index is located at the back of the atlas. Ask the students to come forward in groups of four and show each group that there is complete information about the location of each place in the world, in the index of the atlas. Help them to find the latitudes and longitudes of River Indus or the Karakoram Mountains or the capital cities of the provinces of Pakistan in the index. Then help them to locate the places on a map.

#### **Class work**

What did you learn? Question 1

#### Homework

What did you learn? Questions 2-3, Activity 2

#### نقثثه اوركلوبه

ایک طالب علم کو ہدایت سیجیے کہ صفحہ 16 سے Time and time zones (وقت اور منطقہ وقت ) پڑھے۔ طلبا کو مختلف ٹائم زونز سے آگاہ کرنے سے قبل ان سے یو چھیے کیا ان کے خیال میں تمام مما لک میں وہی وقت ہوتا ہے جو پاکستان کا ہے؟ پو چھیے کیا انھوں نے کبھی غور کیا ہے کہ دوسرے مما لک مثلاً آسٹر ملیا یا انگلینڈ میں تھلیے جانے والے کرکٹ میچوں کی براہ راست نشریات کے دوران دکھایا جانے والا دن/رات کا وقت ہمارے وقت سے مختلف ہوتا ہے۔ انھیں مثال دیہجے کہ اگر انگلینڈ میں ایک میں وہی وقت موتا ہے جو پاکستان کا ہے؟ پو پھیے دکھایا جانے والا دن/رات کا وقت ہمارے وقت سے مختلف ہوتا ہے۔ انھیں مثال دیہجے کہ اگر انگلینڈ میں ایک کرکٹ پیچ صبح آٹھ بچے شروع ہوتو منطقہ وقت یا ٹائم زون میں واقع ہوتا ہے۔

انھیں بتائیے کہ نصف النہار اولی گرین وچ سے گزرتا ہے۔ یہ جگہ انگلینڈ میں واقع ہے۔ معیاری وقت کا تعین کرنے کے لیے دنیا کو 24 ٹائم زون میں تقسیم کیا گیا ہے۔جس ٹائم زون سے نصف النہار اولی گزرتا ہے اس کے وقت کو معیاری وقت مانا گیا ہے۔ طلبا سے کہیے کہ صفحہ 16 پر دیے گئے نقشے پرغور کرتے ہوئے یا کستان کا ٹائم زون ملاش کریں۔ یہ (5+GMT) ٹائم زون میں واقع ہے۔طلبا کو

بتائے اس کا مطلب میہ ہے کہ پاکستان کا مقامی وقت ، معیاری وقت سے پانچ تھنٹے آگے ہے۔ یہی وجہ ہے جب ایک میچ انگلینڈ میں ضبح آٹھ بجے کھیلا جا رہا ہے اور ہم اسے سہ پہر ایک بجے دیکھتے ہیں۔طلبا سے کہیے کہ صبح آٹھ بجے سے لے کر سہ پہر ایک بجے تک تھنٹے شار کریں۔ انھیں وقت کا فرق معلوم کرنے دیجیے اور پھر پوچھیے اگر آسٹریلیا میں سہ پہر کا ایک بجا ہوتو پاکستان میں کیا وقت ہوگا۔

ایک طالب علم سے کہیے صفحہ 17 سے Location on a map or globe and Cardinal and intercardinal ( نقشہ یا گلوب پر محل وقوع اور بنیادی و ثانوی سمتیں ) پڑھے۔

طلبا سے استفسار سیجیے وہ اپنے گھر کا پتا کیسے معلوم کرتے ہیں۔ وہ آپ کو اس قشم کے جواب دے سکتے ہیں چیسے ''گل کے نمبر کی مدد سے'' ''گھر کے نمبر کے ذریعے'' ،''علاقے کا نام'' وغیرہ۔ انھیں بتائیے کہ نقشے یا گلوب پر بھی کسی جگہ کا محل وقوع معلوم کرنے کا طریقہ موجود ہے۔ زمین پر جرجگہ کا عرض بلد اور طول بلد الگ ہوتا ہے۔ مثال کے طور پر پاکستان کا عرض بلد اور طول بلد انداز اً N 33 اور E ہو ایک طالب کو ہدایت سیجیے کہ صفحہ 17 سے Index (اشاریہ) پڑھے۔ طلبا کو یہ دکھانے کے لیے آپ کو اٹلس کی ضرورت ہوگی کہ اشاریہ اٹلس کی پشت پر ہوتا ہے۔ طلبا کو ہدایت سیجیے کہ چار چار کے گروپوں میں آگے آئیں۔ پھر ہر گروپ کو دکھائے کہ اٹلس کی ضرورت ہوگی کہ اشاریہ اٹلس کی میں پر ہوتا ہے۔ طلبا کو ہدایت سیجیے کہ چار چار کے گروپوں میں آگے آئیں۔ پھر ہر گروپ کو دکھائے کہ اٹلس کی ضرورت ہوگی کہ اشاریہ اٹلس کی محلوم کرنے میں مکمل معلومات موجود ہوتی ہیں۔ اشان دہی کرنے میں ان کی راہنمائی کیجیے۔

كلاس ورك

What did you learn? کے تحت دیا گیا سوال 1 کروائے۔

ہوم ورک

?What did you learn کے تحت دیے گئے سوال 2 اور 3 ، سر گرمی 2 کروائی جائے گی۔

### UNIT 3 CLIMATIC REGIONS

#### **TEACHING OBJECTIVES**

- to define climate
- · to explain the difference between climate and weather
- · to identify the factors which affect climate
- to describe various types of climate
- · to explain that the world is divided into different climatic regions
- to explain the climates of different physical regions of Pakistan
- · to explain the effects of climate on the lives of Pakistani people
- · to identify the adverse effects of human activities on climate
- · to define the terms 'Greenhouse effect' and 'Global warming'

Teaching time: 3 periods

#### **RESOURCES:**

textbook, an atlas, map of the world

#### **LESSON PLAN (Period 1)**

#### Introductory Activity

Write the term 'Weather' on the board, and ask the students what the weather is like today. It could be sunny, cloudy, rainy, warm, or cold. Then ask about last week's weather, if they remember. Explain that we all try to predict the weather according to our observations. For example, if we hear thunder, or see grey clouds, we predict that it will rain. The predictions of meteorologists are based on calculations and observations of factors like wind direction, air pressure, precipitation, temperature, humidity, etc.

#### Development

Now ask a student to read page 20. Explain that weather refers to the condition of the atmosphere for a short period while climate refers to the average weather conditions of a region over a long period of time. For example, the climate of the northern areas of Pakistan is cold—but this does not mean that it is cold all the time; there are also sunny and warm days.

Read about the instruments used for measuring weather conditions on page 21 and explain that the weather forecast gives us important information like warnings of an approaching storm, floods, or heavy rainfall, so that people can take precautionary measures for this purpose. Give the example that if the weather forecast predicts flood in an area, then the people can save their lives and animals by moving to a safer place.

باب 3 : آب و ہوائی خطے تدريسي مقاصد: آب و ہوا کی تعریف کرنا۔ آب و ہوا اور موسم کی صورت حال کے درمیان فرق بیان کرنا۔ آب و ہوا کی مختلف اقسام بیان کرنا۔ بیان کرنا کہ آب و ہوا کے لحاظ سے دنیا کو جارخطوں میں تقسیم کیا گیا ہے۔ ماکستان کے مختلف طبعی خطوں کی آب و ہوا کو بیان کرنا۔ پاکستانی پاشندوں کی زندگیوں پر آب و ہوا کے اثرات کو بیان کرنا ۔ آب و ہوا پر انسانی سرگرمیوں کے مصر اثرات کو واضح کرنا۔ 'سبز مکانی اثر' اور'عالمی گرماؤ' کی اصطلاحات کی تعریف کرنا۔ تدریس کا دورانیہ: تنین پیریڈ امدادي اشياء نصابی کتاب ، اٹلس ، دنیا کا نقشہ سبق کی منصوبہ بندی (پہلا پیریڈ) تعارفي سرگرمي بورڈیر Weather (موسم) کی اصطلاح درج کر دیجیے، اور طلبا سے یو چھیے آج موسم کیبا ہے۔ وہ کہہ سکتے ہیں کہ دھوپ نگلی ہوئی ہے ، بارش ہو رہی ہے، یا پھر موسم گرم یا سرد ہو سکتا ہے۔ اگر انھیں یاد ہوتو ان سے یوچھیے پچھلے ہفتے موسم کیما تھا۔ انھیں بتائے کہ ہم سب اپنے مشاہدات ے مطابق موسم کی پیش گوئی کرنے کی کوشش کرتے ہیں۔ مثال *کے* طور پر اگر ہمین بجلی کی کڑک سائی دے ، یا ہم سرمئی بادل دیکھیں تو پیش گوئی کر سکتے ہیں کہ مارش ہوگی۔ ماہرین موسمات کی پیش گوئیاں ہوا کی سمت ، فضائی دیاؤ ، ترسیب ، درجۂ حرارت ، ہوا میں نمی کی مقدار وغیرہ جیسے عوامل کے مشاہدات اور حسابی عمل پر مبنی ہوتی ہیں۔

تدریخ اب ایک طالب علم کو صفحہ 20 پڑھنے کی ہدایت کیجیے۔ طلبا پر واضح کیجیے کہ موسم سے مراد مختصر دورانیے کے لیے فضا کی صورت حال ہے ؟ جب کہ طویل مدت کے لیے سمی خطے کی اوسط موسی صورتحال کو آب و ہوا کہتے ہیں۔ مثال کے طور پر پاکستان کے ثمالی علاقوں کی آب و ہوا سرد ہے ، گر اس کا بیہ مطلب نہیں کہ وہاں ہر دفت سردی پڑتی ہے۔ وہاں روثن اور گرم دن بھی آتے ہیں۔ صفحہ 21 پر موسی صورت حال کی پیائش میں استعال ہونے والے آلات کے بارے میں پڑھیے اور طلبا کو بتائیے کہ موسم کی پیش گوئی سے ہمیں طوفان ، سیالب کی آمد یا شدید بارش کا امکان جیسی اہم معلومات ملتی ہیں جنھیں مدنظر رکھتے ہوئے لوگ احتیاطی اور حفظتی تداہیر اختیار کر سکتے جوں۔ اخصی ایک مثال دیتھے کہ اگر کسی علاقے میں سیالب کے آنے کی چیش گوئی ہو تو لوگ محفوظ پر مقام پر منتقل ہوکر اپنی جانیں اور پالتو جانوروں کو بیچا سکتے ہیں۔ Ask a student to read '*Climates differ*' and '*Difference in latitude*' on page 21. Explain that the geographical location of a country determines its climate. Some countries lie in such a position that they receive direct sunlight round the year; while some countries receive less heat from the Sun.

Using a pointer, indicate the countries on the map of the world that lie between the Tropic of Cancer and the Tropic of Capricorn and explain that these countries have warm to hot climates as they are directly exposed to the Sun. Then point out the countries that lie near the North Pole and the South Pole and explain that these countries do not receive direct sunlight and hence have cold climates.

Ask a student to read '*Height above sea-level*' and ask why many people go to hilly places during summer. Listen to their answers and explain that the temperature drops as one goes higher than sea level. This is because the air near sea level is thick and retains the heat from the Sun. But the air becomes thinner as one goes higher above sea level and the sunlight passes through it without heating it up. Give examples of Murree and Zaiarat, which are popular hill stations especially during the summer.

Ask another student to read 'Distance from the sea'. Tell them a bit about the climate of areas near the sea.

Explain that warm air rises and to fill the space it leaves, cool air from the sea rushes in. This breeze from the sea keeps these areas cooler than those areas that are located farther from the sea.

#### **Class work**

What did you learn? Questions 1 a-b

#### Homework

What did you learn? Activity 1

#### **LESSON PLAN (Period 2)**

#### **Introductory Activity**

Hang the map of the world on the wall and write 'Climatic regions' on the board. Gently remind the students that they have already learnt about regions in Unit 1 and ask if any student can recall the definition of the term region. If necessary, explain that regions are large areas of land grouped together on the basis of a common feature. Climatic regions are grouped on the basis of their climate. The world is divided into three climatic regions. Write the names of these regions on the board, i.e. tropical region; temperate region; and polar region.

سبق کی منصوبہ بندی (دوسرا پیریڈ)

دیوار پر دنیا کا نقشہ آویزاں کر دیجیے اور بورڈ پر Climatic regions (خطے بہ لحاظ آب و ہوا) تحریر کر دیجیے۔ طلبا کو شائتگی کے ساتھ یاد دلائیے کہ باب اوّل میں وہ خطوں کے بارے میں پہلے ہی پڑھ چکے ہیں۔ ان سے پوچھیے کیا کوئی طالب علم مخطہ' کی اصطلاح کی تعریف بیان کر سکتا ہے۔ طلبا کے جوابات سننے کے بعد انھیں بتائیے کہ خطے وسیع و عریض قطعات زمین ہوتے ہیں جن کی کسی مشترک قدر کی بنیاد پر انھیں ایک ہی گروپ میں شامل کر لیا جاتا ہے۔ ان خطوں کی گروپ بندی ان کی آب و ہوا کے لحاظ سے کی جاتی ہے۔ ہماری دنیا آب و ہوا کے لحاظ سے تین خطول میں منقسم ہے۔ ان خطوں کے نام بورڈ پر تحریر کر دیجیے یعنی منطقہ حارہ ، منطقہ معتدلہ، اور قطبی خطہ۔

#### Development

Ask a student to read page 23. Using a pointer, point out the lines of Equator, the Tropic of Cancer, and the Tropic of Capricorn.

Explain that the parts of the Earth that receive direct sunlight have warm climate throughout the year, like the countries lying at or near the Equator. Ask a student to read page 24. Read about '*The tropical rainforest*' and tell them that rainforests are the biggest producers of oxygen in our atmosphere. Point out the tropical regions of the world on the map and tell them that rainforests grow in these regions.

Ask the students to read one-by-one: 'The climate of the physical regions of Pakistan', 'Mountainous regions', 'Plateau regions', and 'Plains region'. Ask them to refer to the pictures while the topics are being read. Ask questions like, which region do you live in and what kind of climate do you experience? Is it warm or hot during the summer? Is it cold or extremely cold in the winter? How often does it rain, sometimes or most of the time? Then ask another student to read page 26 and explain that the seasons are not equally divided throughout the year. Some places in Pakistan have very long summers and short winters; other parts have very long winter and short summer.

#### **Class work:**

What did you learn? Questions 1 c-d; Question 2

Homework: What did you learn? Activity 2

#### **LESSON PLAN (Period 3)**

#### Introductory Activity

Begin with a discussion about how they would dress on a rainy day, a warm day, or a cold winter day. Also ask what food they like to eat in summer and in winter. Ask whether they would like to play outdoors or indoors in winter. Listen to their answers and then ask a student to read page 27.

تدرج ایک طالب علم کوصفحہ 23 پڑھنے کی ہدایت کیجیے۔ چھڑی کی مدد سے طلبا کو خط استوا ، خط سرطان ، اور خط جدی دکھاہئے۔ درج ذیل شکل بورڈ پر بنا دیتھے۔ بیان سیجیے کہ زمین کے جس جصے پر سورج کی شعاعیں براہ راست پڑتی ہیں ، خط استوا یا اس کے قریب واقع ممالک کی طرح وہاں کی آب و ہوا بھی سال بھر گرم رہتی ہے۔ ایک طالب علم کو صفحہ 24 پڑھنے کی ہدایت تیجیے اور اسی تصویری خاکے کی مدد سے ، جو آپ بورڈ پر پہلے بنا چکے ہیں ، معتدل آب و ہوا کے حامل خطوں (°45 زادیے پر واقع) اور قطبی خطوں (°30 کے زادے پر واقع) کی طرف انثارہ کیجیے۔ The tropical rainforest (منطقہ حارہ کے بارانی جنگلات) کے بارے میں پڑھیے اور طلبا کو بتائیے کہ بارانی جنگلات فضا میں بائی جانے والی آنسیجن گیس کے سب سے بڑے پیدا کار ہیں۔ نقشے پر دنیا کے منطقہ جارہ میں واقع خطوں کی اشارہ کرتے ہوئے طلبا کو بتائے کہ پارانی جنگات ان خطوں میں اُگتے ہیں۔ طلبا سے کہیے تکے بعد دیگرے The climate of the physical regions of Pakistan (ماکتان کے طبعی خطوں کی آب و ہوا) ؛ (مدانی خطے) ؛ Plateau regions (سطح مرتفع کے علاقے) ؛ اور Plains region (مدانی خطے) Plains regions یڑھیں۔ ان سے کہیے کہ سبق کی پڑھائی کے دوران تصاویر پر توجہ دیں۔سوالات یو چھیے جیسے آپ کس خطے میں رہتے ہیں اور وہاں کی آب و ہوا کیسی ہے؟ گرمیوں میں وہاں موسم معتدل ہوتا ہے یا گرم؟ سرما میں ٹھنڈ ہوتی ہے یا سخت سردی پڑتی ہے؟ بارش کتنی بار ہوتی ہے؟ تبھی کبھار یا اکثر ویشتر ؟ بعدازاں طلبا سے کہیے صفحہ 26 پڑھیں۔ پھر انھیں بتائے کہ سال کے دوران موسموں کا دورانیہ پکساں نہیں ہوتا۔ پاکستان میں کچھ علاقوں میں گرمیوں کا موسم طویل اور سردیاں مختصر ہوتی ہیں ؛ جب کہ دیگر حصوں میں سردیوں کا موسم طویل اور گرمیاں مختصر ہوتی ہیں۔ کلاس ورک ?What did you learn کے تحت دیے گئے سوال c ، 1 ، اور سوال 2 کروائیے۔ ہوم ورک ?What did you learn کے تحت دی گئی سرگرمی 2 کروائی حائے گی۔ سبق کی منصوبہ بندی (تیسرا پیریڈ) تعارفي سرگرمي

طلبا کو گفتگو میں شریک کرتے ہوئے کلاس کا آغاز کیجیے کہ وہ کیسا لباس پہنتے ہیں: جس روز بارش ہو رہی ہو، یا گرمی پڑ رہی ہو، یا جب موسم سرد ہو۔ یہ بھی پوچھیے کہ گرمیوں اور سردیوں میں وہ کس قسم کی خوراک پسند کرتے ہیں۔ پوچھیے کہ سردیوں میں وہ گھر کے اندر کھیلنا پسند کرتے ہیں یا باہر۔ ان کے جوابات سننے کے بعد ایک طالب علم سے کہیے کہ صفحہ 27 پڑھے۔

#### Development

Explain that climate affects the way we dress, eat, travel, and earn our living. Ask who nomads are. If necessary tell them that nomads are people who do not live in one place. Nomads mostly live in regions with extreme climates. They live in a certain place for some time, and as the climate gets extremely cold or hot, they move to another place that has a more moderate climate.

Ask another student to read out page 28 and explain that human activities also affect climate. Pollution has caused major climate change in the world resulting in more floods, hurricanes, melting of glaciers, etc. Read about the '*Ozone layer*'.

Ask a student to read out the topics on the Greenhouse effect and global warming. Explain that global warming can permanently change the climate of the world, which will affect all living beings on Earth.

Class work: What did vou learn? Questions 1 e

Homework: What did you learn? Activity 3 تدریخ واضح یجیح که آب وہوا ہمارے لباس ، کھانے پینے ، سفر کرنے کے انداز اور روزی کمانے کے طریقوں کو متاثر کرتی ہے۔ طلبا سے استفسار سیجیے کیا وہ جانتے ہیں کہ خانہ بدوش کون ہیں؟ اگر جواب نہ دے پائیں تو انھیں بتائیے کہ خانہ بدوش وہ لوگ ہوتے ہیں جو کسی ایک جگھ پر نہیں رہے۔ خانہ بدوش عام طور پر شدید آب وہوا کے حامل خطوں میں رہتے ہیں۔ وہ کچھ عرصے کے لیے کسی مخصوص جگھ پر قیام پذیر ہوتے ہیں ، پھر جیسے چیے موسم شدید سرد یا گرم ہونے لگتا ہے تو یہ دوسری جگہ کی طرف نقل مکانی کر جاتے ہیں جہاں آب و ہوا معتدل ہوتی ہے۔ ایک طالب علم سے کہی صفحہ 28 پڑھے ، اور طلبا کو بتائیے کہ انسانی سرگرمیاں بھی آب و ہوا کو متاثر کرتی ہیں۔ آلودگی بڑے بڑے موسی تغیرات کا سب بنی ہے جس کے نتیج میں پہلے سے زیادہ سلاب اور طوفان آرہے ہیں ، گلیشیئر پکھل رہے ہیں وغیرہ۔ ایودگی بڑے بڑے موسی تغیرات کا کے بارے میں پڑھیے۔ ایک طالب علم کو نیو بی پہلے سے زیادہ سلاب اور طوفان آرہے ہیں ، گلیشیئر پکھل رہے ہیں وغیرہ۔ اور دگی بڑے بڑے موسی تغیرات کا کہ بارے میں پڑھیے۔ کے بارے میں پڑھیے۔

كلاس ورك

?What did you learn کے تحت دیا گیا سوال 1e کروایا جائے۔

### ہوم ورک

?What did you learn کے تحت دی گئی سرگرمی 3 کروائیے۔

### UNIT 4 THE ROAD TO PAKISTAN

#### **TEACHING OBJECTIVES:**

- to describe the major historical events that led to the creation of Pakistan
- to explain how to construct a timeline of the major historical events that led to the creation of Pakistan
- · to explain how to interpret timelines of major historical events
- to explain that particular individuals, ideas, events, and decisions have had a great impact on history

Teaching time: 2 periods

#### **RESOURCES:**

textbook, map of the subcontinent or pre-partition India

#### LESSON PLAN (Period 1)

#### Introductory Activity

Tell the students that social studies covers two broad subjects: geography and history and this unit is about history. Write the title of the unit '*The road to Pakistan*' on the board and explain that history gives us real facts about what happened in the past. Explain that each country has history of its own and when we learn about the history of Pakistan, we come to know about a lot of things like how it came into being and about the leaders that made the creation of Pakistan possible. Tell them that it is important to remember the dates and years of important historical events. One way to remember these dates is to learn how to construct a timeline of important historical events.

#### **Development:**

Display a map of the subcontinent and ask a student to read page 31. Write the term 'Colony' on the board and explain that this term refers to a country ruled by a foreign country. Explain that before Pakistan was created, it was part of the subcontinent that was ruled by the British. Thus, the Indian subcontinent was a British colony, also known as British India. But the first Europeans to conquer India were the Portuguese followed by the Dutch.

Now, draw a timeline on the board by writing the name of a historical event and the year in which that event occurred. For example,

#### British East India Company ------ 1600 C.E

Explain that the British arrived in the subcontinent as a trading company but slowly it strengthened itself and started conquering the smaller and weaker states of India. Eventually, the Indian people united against the British and fought a war against them, known as the War of Independence, 1857. Now write this date on the board as,

باب 4: پاکستان کیسے وجود میں آیا تدريسي مقاصد: ان تاریخی واقعات کو بیان کرنا جو قیام پاکستان کا سبب بنے۔ بیان کرنا کہ ان تاریخی واقعات کو تاریخ (ماہ وسال) کے اعتبار سے کیسے ترتیب دیا جائے جو قیام پاکستان کا سبب بنے۔ واضح کرنا کہ اہم تاریخی واقعات کی ترتیب بلحاظ ماہ و سال (Timelines) کی تشریح کیسے کی جائے۔ بیان کرنا که مخصوص انفرادی شخصیات ، نصورات ، واقعات ، اور فیصلے تاریخ پر گہرے اثرات مرتب کرتے ہیں۔ تدریس کا دورانیہ: دو پیریڈ امدادي اشياء نصابی کتاب ، برصغیر باغیر منقسم ہندوستان کا نقشہ سبق کی منصوبہ بندی (یہلا پیریڈ) تعارفي سركرمي طلبا کو ہتائیے کہ معاشرتی علوم کا مضمون دو وسیع مضامین ؛ جغرافیہ اور تاریخ کا احاطہ کرتا ہے اور بیہ باب تاریخ کے بارے میں ہے۔ بورڈ پر سبق کا عنوان The road to Pakistan ( پاکستان کیسے وجود میں آیا ) لکھ دیچے اور طلبا کو بتائے کہ ماضی میں جو کچھ ہو دیکا تاریخ اس کے بارے میں ہمیں اصل حقائق سے آگاہ کرتی ہے۔ اُنھیں بتائے کہ ہر ملک کی اپنی تاریخ ہوتی ہے ، اور جب ہم پاکستان کی تاریخ پڑھتے ہیں تو بہت سی باتیں ہمارےعلم میں آتی میں مثلًا بہر کیسے وجود میں آیا ؛ نیز ہمیں ان راہنماؤں کے بارے میں تیا چکتا ہےجنھیں نے تخلیق یا کستان کوممکن بنایا۔ انھیں بتائے کہ اہم تاریخی واقعات کے رونما ہونے کی تاریخ اور سال یاد رکھنا ضروری ہے۔ ان تاریخوں کو یاد رکھنے کا ایک طریقہ اہم تاریخی واقعات کو ماہ و سال کے لحاظ سے ترتیب دینا یعنی ان کی Timelines تشکیل دینا ہے۔ تدرج

بر صغیر کا نقشہ آویزاں کر دیتیجے اور ایک طالب علم سے کہیے کہ صفحہ 31 پڑھے۔ بورڈ پر Colony (نوآبادی) کی اصطلاح درج کر دیتیجے اور طلبا کو بتائیے کہ کالونی یا نوآبادی سے مراد وہ علاقہ ہے جس پر کسی دوسرے ملک کی حکومت رہی ہو۔ اُٹھیں بتائیے کہ پاکستان بننے سے پہلے یہ سرز مین بر صغیر کا حصہ تھی جس پر برطانیہ حکمران تھا۔ لہذا بر صغیر پاک وہند برطانوی نوآبادی تھا جے 'برٹش انڈیا' بھی کہا جاتا ہے۔ کیکن پرتگالی وہ سب سے پہلے یورپی تھے جنھوں نے ہندوستان کو فنتح کیا۔ ان کے بعد ہالینڈ کے باشندوں نے یہاں اپنا تسلط قائم کیا تھا۔

#### War of Independence ----- 1857

Now ask another student to read '*The War of Independence 1857*' and '*The reasons for the war*' on page 32. Point to the map of the subcontinent and show the location of the places mentioned on these pages. For example, Bombay, Madras, and Calcutta where East India Company built its trading centres. Show on the map that all these places were important seaports. Then show them on the map Punjab, Sindh, and Oudh (Oudh was the past name of present day UP province of India) which were conquered by the East India Company. Now locate Kanpur, Lucknow, and Jhansi on the map and explain that these are the places where the revolt of the Indian people spread against the British.

Ask a student to read '*The end of the East India Company*' and write the third important date on the timeline that you are constructing on the board:

#### End of the East India Company ------ 1858

Ask the students to copy this timeline into their copies and add dates of other important historical events in the next lesson.

Class work:

What did you learn? Questions 1 a-e

Homework:

Worksheet 4

#### **LESSON PLAN (Period 2)**

#### Introductory Activity

Give a recap of the previous lesson about the British that how they arrived on the subcontinent in 1600 for trading purposes but slowly established their control over it until the people revolted against them in 1857. In 1858, the Queen of England announced that India would be ruled by the British Raj.

#### Development

Ask a student to read '*The journey towards the creation of Pakistan*' on pages 33–34. Ask what kinds of problems the people of the subcontinent might have faced after the War of Independence. Listen to their answers and explain that as the people had lost the War, therefore, they were extremely depressed. Their British rulers punished them in many ways

لڑی جو 1857ء کی جنگ آزادی کہلاتی ہے۔ اب بورڈ پر یہ تاریخ درج کر دیجے :

جنگ آزادی \_\_\_\_\_ 1857ء

اب ایک طالب علم کو صفحہ 32 سے The War of Independence 1857 and The reasons for the war (1857، کی جنگ آزادی اور اِس جنگ کے اسباب) پڑھنے کی ہدایت کیجیے۔ پھر برصغیر کے نقشے کی طرف اشارہ کرتے ہوئے اس میں ان جگہوں کی نشان دہی کیجیے جن کا ذکر ان صفحات میں کیا گیا ہے۔ مثال کے طور پر جمبئی ، مدراس اور کلکتہ جہاں ایسٹ انڈیا کمپنی نے اپنے تجارتی مراکز قائم کیے تھے۔ طلبا کو نقشخ پر دکھائیے کہ بندرگاہیں ہونے کی وجہ سے میہ تمام جگہیں یا شہر بہت اہمیت رکھتے تھے۔ اب انھیں نقشے پر پنجاب ، سندھ اور اودھ موجودہ ہندوستان کے صوب از پردیش کا پرانا نام تھا) دکھائیے جنھیں ایسٹ انڈیا کمپنی نے فتح اب انھیں نقشے پر پنجاب ، سندھ اور اودھ موجودہ دہی کیجیے اور دکھائیے کہ بد وہ جگہیں ہیں جہاں اگر یزوں کے خلاف ہندوستان کے باشندوں نے بعاوت کا علم بلند کر دیا تھا۔ ایک طالب علم سے کہلے کہ دور ساتھ ہوں تھا مظان دکھا وہ کہ میں ایسٹ انڈیا کمپنی نے فتح ای ان میں ان میں میں میں کی نشان دہی ہوں کی نشان دہی ہوں ہوں ہوں اور حمان کی کی دشان

ایسٹ انڈیا سمپنی کا خاتمہ ------ 1858ء طلبا سے کہیے کہ اس ٹائم لائن کو اپنی کا پوں میں نقل کرلیں اور اگلے پیریڈ کے دوران اس میں اہم تاریخی واقعات کے رونما ہونے کی تاریخوں کا اضافہ کرتے رہیں۔ ر

كلاس ورك

?What did you learn کے تحت دیے گئے سوال 1a تا 6 کروائے جائیں گے۔

ہوم ورک درک شیٹ 4 کردائیے۔

تعارفی سرگرمی

پیچھلے پیریڈ میں برطانیہ کے بارے میں جو کچھ پڑھایا گیا تھا اس کا خلاصہ بیان کیجیے کہ کیسے انگریز 1600ء میں تجارت کی غرض سے برصغیر میں آئے اور ہندرینج اس خطے پر اپنا تسلط قائم کرلیا یہاں تک کہ 1857ء میں ان کے خلاف ہندوستانی باشندوں نے بغاوت کر دی۔ 1858ء میں ملکہ برطانیہ نے ہندوستان کو برطانوی راج کے تحت لانے کا اعلان کیا۔

ندرین ایک طالب علم سے کہیے کہ صفحہ 33 تا 34 سے 19 مند ) پڑھے۔ طلبا سے پوچھیے کہ جنگ آزادی کے بعد بر صغیر کے عوام نے کس قتم کے مسائل کا سامنا کیا ہوگا۔ جوابات سنیے اور پھر انھیں بتائے کہ ہندوستان کے عوام جنگ میں شکست کے بعد سخت مایوس اور پریشان تھے۔ ان کے برطانوی حکمراں انھیں طرح طرح سے سزائیں دینے لگے تھے۔ ان کی and their lives were not the same as before. Ask the students what they do if they are depressed or sad or they are facing a problem. Ask who they would go to for guidance, help, advice, and support. They might reply that they would go to their parents or teachers.

Write 'Sir Syed Ahmed Khan' on the board and tell the students that the Muslims of the subcontinent were guided and supported by him, who was one of the greatest scholars of his time. He urged the Muslims to educate themselves and for this purpose he established the Mohammaden Anglo Oriental College, which later became the Aligarh Muslim University.

Explain that you will continue adding to the previous timeline and ask the students to copy it down in their copies. Write:

Mohammedan Anglo-Oriental College, Aligarh	→ 1875
All India Muslim League	→ 1906
Quaid-e-Azam joined Muslim League	→ 1913
Aligarh Muslim University	→ 1920

Write 'Two Nation Theory' on the board and explain that this became the basis for the partition of India. According to this idea, Hindus and Muslims were two different nations and each needed a separate country where they could live according to their religions.

Ask a student to read 'The Pakistan Resolution' and write in the timeline:

#### **Pakistan Resolution**

**───**► 1940

Ask if any of them have been to Lahore and visited the Minar-e-Pakistan or if they have seen it on television. Ask another student to read '*The establishment of Pakistan*' and write on the board:

#### **Creation of Pakistan**

**───** 1947

Explain that Pakistan came into being after a long struggle under the leadership of Quaide-Azam. Ask them to look up the names of the other leaders mentioned in this unit who played important roles in the creation of Pakistan.

#### Class work:

What did you learn? Questions 1 f-g; Questions 2

#### Homework:

Worksheet 5

زند گیاں پہلے جیسی نہیں رہی تقییں۔طلبا سے پوچھیے جب وہ افسردہ یا غمزدہ ہوں ، یا تفیس کسی مشکل کا سامنا ہوتو وہ کیا کرتے ہیں۔ استفسار کیجیے کہ وہ رہنمائی ، مدد ، صلاح مشورے ، اور سہارے کے لیے کس کے پاس جا کیں گے۔ جواباً وہ کہہ سکتے ہیں کہ اپنے والدین یا ٹیچر کے پاس
جانیں گے۔
بورڈ پر Sir Syed Ahmed Khan ککھ دیتھے اور طلبا کو بتائیے کہ سرسید احمد خان نے ، جو اپنے وقت کے بڑے عالم تھے ، بر صغیر کے
مسلمانوں کی رہنمائی کی اور انھیں سہارا دیا۔ انھوں نے مسلمانوں پر زور دیا کہ تعلیم حاصل کریں۔ اس مقصد کے لیے انھوں نے محمدن اینگلو بندیں کہ بر سر میں چرا سر بڑے مہا
اور نیٹل کالج قائم کیا جو آگے چل کر علیگڑ ھرمسلم یو نیورٹی بن گیا۔ ملاب کے سرید ذہبی بینہ مدینہ کہ مدینہ کہ اور سری کی سرید میں مدینہ میں مدینہ میں مدینہ کر بیٹر کر مدینہ کر مدینہ
طلبا سے کہیے کہ وہ پرانی ٹائم لائن میں اضافہ کرتے رہیں گے۔ ان سے کہیے کہ وہ ذیل میں دیے گئے واقعات کو تاریخ کے ساتھ اپنی کا پیوں میں نقل کرلیں :
<ul> <li>محمد ن اینظو اور نیٹل کالج، علی گڑھ</li> </ul>
<ul> <li>آل انڈیا مسلم لیگ</li> </ul>
• قائداعظم کی مسلم لیگ میں شمولیت 1913ء
• عليگر همسلم يو نيور شي
بورڈ پر Two Nation Theory (دوقومی نظریہ) کی سرخی لگا دیجیے اور طلبا کو بتائیے بید نظریہ ہندوستان کی تقسیم کی بنیاد بنا۔ اس نظریے کے
مطابق ہندو اور مسلمان دوعلیٰحدہ علیٰحدہ قوم تھے اور ہر ایک کو ایک الگ ملک کی ضرورت بھی جہاں وہ اپنے اپنے مذہب کے مطابق زندگی بسر کر س
سلين-
ایک طالب علم کو The Pakistan Resolution ( قرار داد پاکستان ) پڑھنے کی ہدایت سیجیے اور ٹائم لائن میں درج کر دیجیے:
قرارداد پاکتان 🗕 🗕 1940ء
طلبا سے پوچھے کہ کیا ان میں سے کوئی لاہور گیا ہے اور مینار پاکستان کی سیر کی ہے ، یا پھر انھوں نے ٹیلی ویژن پر مینار پاکستان دیکھا ہے۔ ایک طالب علم کو The establishment of Pakistan (قیام پاکستان) پڑھنے کی ہدایت سیجیے اور بورڈ پر تحریر سیجیے:
قيام پاکستان ــــــــــــــــــــــــــــــــــــ
طلبا کو بتائے کہ پاکستان قائداعظم کی رہبری میں ایک طویل جدوجہد کے بعد وجود میں آیا۔طلبا سے پوچھیے کیا وہ قیام پاکستان میں اہم کردار ادا
کرنے والے دیگر رہنماؤں کے نام تلاش کر سکتے ہیں جن کا اس باب میں ذکر کیا گیا ہے۔
كلاس ورك
?What did you learn کے تحت دیے گئے سوالg ، I f اور سوال 2 کروائیے۔
ہوم ورک
ورک شیٹ 5 کروائی جائے۔

## UNIT 5 PAKISTAN-THEN AND NOW

## **TEACHING OBJECTIVES:**

- to identify the problems faced by the new country after independence
- to identify the areas where progress and development has taken place
- to describe the life in general for Pakistanis at the time of independence
- to compare the current state of Pakistan with its state at the time of independence

Teaching time: 2 periods

## **RESOURCES:**

textbook

## **LESSON PLAN (Period 1)**

## Introductory Activity

This unit focuses on the progress and development of Pakistan since its birth in 1947 untill now. Begin the discussion by explaining that there are certain standards according to which we can judge the progress and development of a country, for example, educational institutions, industries, roads, railways, housing, electric power, etc.

## Development

Ask a student to read page 36 and then explain that the major problem of Pakistan at the time of independence was a lack of money or funds. Millions of refugees needed homes and jobs in the new country. Pakistan had to establish banks, an army, and government offices to run the country effectively. The leaders and the people of Pakistan worked very hard during the initial years of its establishment. As a result, Pakistan progressed and developed many industries, including a strong army to defend its borders.

Ask another student to read page 37. Explain that Pakistan earns revenue (money) from selling its agricultural products to other countries. Write the terms 'export' and 'import' on the board. Explain these terms to the students that export means to sell goods to other countries and import means to buy goods from other countries. Explain a country earns money by exporting its products or goods to other countries. Explain that now Pakistan has some of the best educational institutions in the world because a country cannot progress without educating its citizens.

باب 5 : یا کستان ؛ پہلے اور اب تدريسي مقاصد: آزادی کے بعد نوزائدہ مملکت کو در پیش مسائل بہان کرنا۔ ان شعبوں کو زیر بحث لانا جن میں بہتری آئی ہے اور ترقی ہوئی ہے۔ آزادی کے دقت پاکستانیوں کے عمومی حالات کو بیان کرنا۔ آزادی کے فوراً بعد پاکستان کے حالات کا موجودہ حالات سے موازنہ کرنا۔ تدریس کا دورانیه : دو پیریڈ امدادي اشياء نصابي كتاب سبق کی منصوبہ بندی (پہلا پیریڈ) تعارفي سركرمي یہ باب پاکستان میں 1947ء میں اپنے قیام سے لے کر آج تک ہونے والی بہتری و ترقی کے بارے میں ہے۔ یہ بیان کرتے ہوئے کلاس میں ۔ گفتگو کا آغاز بیجیے کہ چند مقررہ معیارات مثلاً تعلیمی ادارے ، صنعتیں ، سڑکیں ، ریلوے ، تعمیرات ، بجلی وغیرہ کی بنیاد پر ہم کسی ملک میں ہونے والی پیش رفت اور ترقی کو جانچ کسکتے ہیں۔ تدريج ایک طالب علم کو صفحہ 36 پڑھنے کی ہدایت کیچیے اور طلبا کو ہتائے کہ آزادی کے وقت پاکستان کو در پیش سب سے اہم مسلہ رقم یا فنڈ زکی قلت کا تھا۔ نوزائیدہ مملکت میں لاکھوں کروڑوں مہاجرین کو رہائش اور روزگار درکار تھا۔ ملک کومؤثر طور پر چلانے کے لیے فوج ، بینکوں اور سرکاری دفاتر کا قیام ناگز یر تھا۔ یا کستان کے رہنماؤں اور عوام نے ملک کو متحکم کرنے کی جدوجہد کے ابتدائی برسوں کے دوران سخت محنت کی۔ اس کے نتیج میں پاکستان نے بہتری کی جانب پیش رفت کی اور متعدد صنعتوں کے قیام کے علاوہ سرحدوں کے دفاع کے لیے ایک مضبوط فوج بھی تشکیل دی کچ ا ایک اور طالب علم کو صفحہ 37 پڑھنے کی ہدایت کیجیے۔ بیان کیجیے کہ پاکستان اینی زرعی مصنوعات کی دوسرے مما لک کو فروخت سے آمدنی(رقم) حاصل کرتا ہے۔ بورڈ پر Import ( درآمد ) اور Export (برآمد ) کی اصطلاحات درج کر دیچے۔ طلما کو ان اصطلاحات کا مطلب بتائے کہ برآمد سے مراد اشیاء دوسرے ممالک کو فروخت کرنا ہے، جب کہ درآمد کا مطلب دوسرے ملکوں سے اشیاء خریدنا ہے۔ انھیں بتائے کہ ایک ملک اینی اشیاء یا مصنوعات دوسرے ممالک کو برآمد کرکے آمدنی یا رقم کما تا ہے۔طلبا کو ہتائے کہ اب پاکستان میں دنیا کے چند بہترین تعلیمی ادارے ا موجود ہیں کیوں کہ کوئی ملک اپنے شہریوں کوتعلیم سے بہرہ مند کیے بغیر ترقی نہیں کر سکتا۔

Class work: What did you learn? Question 1 a

Homework: Worksheet 6

## **LESSON PLAN (Period 2)**

## **Introductory Activity**

Give a brief recap of the previous lesson by highlighting the initial problems of Pakistan like settlement of refugees, the financial crisis, the poor condition of the roads and railways, and the shortage of electricity. Also reinforce the concepts of imports and exports and explain that Pakistan has increased its exports to earn more money. It is manufacturing commercial goods in its own industries, so it does not have to import them from other countries.

## Development

Ask some students to read the bullet points on pages 38 and 39, one by one. Explain that dams are important because they store water that can be used to produce electricity, or to irrigate farms, or to prevent floods, etc. The Tarbela dam on the River Indus and the Mangla dam on the River Jehlum are among the largest dams in the world. However, we need more dams to overcome the energy crisis and to prevent floods.

Tell the students that many Pakistanis work in other countries like Dubai, the USA, the UK, etc. They send money to their families back in Pakistan and this is how Pakistan earns its foreign exchange. Pakistan has yet to make a lot of progress and this will only be possible if we all work together in our respective fields. The students also have an important role to play in the development of Pakistan. By studying hard and being good citizens, they can help their country progress and develop.

Class work

What did you learn? Question 1 b

Homework

What did you learn? Activity

کلاس ورک

تعارفي سرگرمي

What did you learn? کے تحت دیا گیا سوال 1a کروایا جائے۔

ہوم ورک درک ثیٹ 6 کردائے۔ سبق کی منصوبہ بندی ( دوسرا پیریڈ)

پاکستان کی ابتدائی مشکلات جیسے مہاجرین کی آبادکاری ، مالی بحران ، سڑکوں اور ریلوے کی بری حالت ، اور بجلی کی قلت کا ذکر کرتے ہوئے گزشتہ سبق کا خلاصہ بیان شیجیے۔ طلبا کو درآمدات اور برآمدات کا تصور بھی ذہن نشین کرایئے اور انھیں بتائیے کہ زیادہ آمدنی حاصل کرنے کے لیے پاکستان نے اپنی برآمدات میں اضافہ کیا ہے۔ پاکستانی صنعتوں میں تجارتی اشیاء تیار کی جا رہی ہیں تا کہ دوسرے ممالک سے درآمدات نہ کرنی پڑیں۔

ندرین چند طلبا سے کہے کہ ایک ایک کر کے صفحہ 38 اور 39 پر دیے گئے نکات پڑھیں۔ انھیں بتائے کہ ڈیم اہمیت رکھتے ہیں کیوں کہ ان میں پانی ذخیرہ کیا جاتا ہے جو بحلی پیدا کرنے اور کاشت کاری میں استعال ہوتا ہے ، پانی کی ذخیرہ کاری کے ذریعے ڈیم سیلاب کا راستہ بھی روکتے ہیں ، وغیرہ وغیرہ۔ دریائے سندھ پرتغیر تربیلا ڈیم اور دریائے جہلم پر بنے ہوئے منگلا ڈیم کا شار دنیا کے چند بڑے ڈیم سیلاب کا راستہ بھی روکتے ہیں ، وغیرہ پر قابو پانے اور سیلابوں سے بچاؤ کے لیے ہمیں مزید ڈیموں کی ضرورت ہے۔ طلبا کو بتائیے کہ پاکستانیوں کی بڑی تعداد دوسرے ممالک جیسے دبئ ، امریکا ، برطانیہ وغیرہ میں کام کرتی ہے۔ یہ لوگ پاکستان میں مقیم اپنے خاندانوں کو رقم سیسجتے ہیں ، اس طرح پاکستان کو غیر ملکی زرمبادلہ حاصل ہوتا ہے۔ پاکستان اب تک زیادہ ترقی نہیں کر سکا۔ یہ تاب مقدم مالک کر اور ایتھے شہری بن کر طلبا اپنے ملک کی تعمیر وترتی میں کام کریا ہے ہوں کی ضرورت ہے۔

كلاس ورك

What did you learn? کے تحت دیا گیا سوال 1b کروائے۔

ہوم ورک

?What did you learn کے تحت دی گئی سرگرمی کروائی جائے۔

## UNIT 6 IMPORTANT WORLD EVENTS AND THEIR IMPACT

## **TEACHING OBJECTIVES:**

- · to explain that events in various parts of the world affect each other
- · to explain how the world wars started
- · to describe the impact of these wars on the world
- · to discuss the discoveries and inventions made during these wars

Teaching time: 2 periods

## **RESOURCES:**

textbook, political map of the world

## **LESSON PLAN (Period 1)**

## Introductory Activity

This unit focusses on the two world wars and their impact on the rest of the world.

Hang the political map of the world on the board and begin this unit with a discussion about wars between countries. Introduce and explain the term 'World War' that when a war involves many powerful countries, it is called a world war. Ask how many world wars have been fought. If they are unable to answer, tell them that two world wars have been fought and write on the board 'World War I (1914-1918)' and 'World War II (1939-1945)'.

Ask the students to calculate how many years World War I and World War II lasted. If they are unable to do so, tell them that World War I lasted for about 4 years, while World War II lasted for six years.

You can also talk about how wars cause destruction and loss of life. Countries have gone to war for various reasons; however, this is not the way to resolve issues between them. The two world wars caused so much destruction of life and property that an organization was founded at the end of World War II called 'The United Nations' and its main purpose was to prevent another world war. It brought the countries of the world together to work towards the peaceful resolution of conflict.

## Development

Read page 40 and write the word 'Alliance' on the board. Explain that an alliance is a union of different countries. In World War I, two alliances were formed: the Allied Forces and the Central Powers. Now write 'Allied Forces' on one side of the board and write the names of the countries included in this alliance, i.e. France, Britain, Italy, Russia, and the USA. Then write 'Central Powers' on the other side of the board and write the names of the countries included in this alliance, i.e. Austria, Germany, and Turkey.

باب 6 : اہم عالمی واقعات اور ان کے اثرات تدريسي مقاصد: بیان کرنا کہ دنیا کے مختلف حصوں میں رونما ہونے والے واقعات ایک دوسرے پر اثر ڈالتے ہیں۔ واضح کرنا کہ عالمی جنگوں کی ابتدا کیے ہوئی تھی۔ بیان کرنا کہ دنیا پر ان جنگوں نے کیا اثرات مرتب کیے۔ عالمی جنگوں کے دوران ہونے والی دریافتوں اور ایجادات کو زیر بحث لانا۔ • تدریس کا دورانیه: دو پیریڈ امدادي اشياء نصابی کتاب ، دنیا کا ساسی نقشه سبق کی منصوبہ بندی (پہلا پیریڈ) تعارفي سرگرمي بہ باب دو عالمی جنگوں اور دنیا پر ان کے اثرات کے بارے میں ہے۔ بورڈ پر دنیا کا سیاسی نقشہ آویزاں کر دیچے اور ممالک کے درمیان جنگوں کے موضوع پر گفتگو کرتے ہوئے باب کا آغاز سیجیے۔''عالمی جنگ'' ک اصطلاح متعارف کرائے اور اس کی تشریح کیجیے کہ جب جنگ میں کٹی طاقتور ممالک شامل ہو جا کیں تو یہ عالمی جنگ کہلاتی ہے۔طلبا سے یو چھیے کیا وہ جانتے ہیں کہ اب تک کتنی عالمی جنگیں لڑی جا چکی ہیں۔ اگر وہ جواب نہ دے یا ئیں تو انھیں بتائے کہ اب تک دو عالمی جنگیں لڑی گئی ہیں، اور بورڈ یر (World War I (1914-1918) (جنگ عظیم اوّل) اور (World War II (1939-1945) World War I (جنگ عظیم دوم) لکھ دیتے۔ طلبا ہے نہیے حساب لگائیں کہ جنگ عظیم اوّل اور جنگ عظیم دوم کتنی مدت تک جاری رہی تھیں۔ اگر وہ جواب نہ دے پائیں تو بتائیے کہ پہلی جنگ عظیم تقریباً حارسال اور دوسری جنگ عظیم حیوسال جاری رہی تھی۔ آپ اس بارے میں بھی گفتگو کر سکتے ہیں کہ جنگیں کیے تباہی و بربادی اور انسانی جانوں کے زیاں کا باعث بنتی ہیں۔ملکوں کے درمیان مختلف وجوبات کی بنا پرجنگیں لڑی گئی ہیں، مگر باہمی مسائل کوحل کرنے کا طریقہ یہ نہیں ہے۔ دونوں عالمی جنگوں میں انسانی حانوں کا اتنے وسیع پیانے پر زیاں ہوا کہ جنگ عظیم دوم کے اختتام پر ایک تنظیم کا قیام عمل میں لایا گیا جو'' اقوام متحدہ'' کہلاتی ہے۔ اس کا بنیادی مقصد دنیا کو ایک اور عالمی جنگ سے بچانا تھا۔ یہ تنظیم تمام ممالک کو قریب لے کر آئی کہ وہ تنازعات طے کرنے کے لیے کام کریں۔

تدريج

صفحہ 40 پڑھیے اور بورڈ پر لفظ Alliance (اتحاد) تحریر کر دیجیے۔ طلبا کو بتائیے کہ اس کا مطلب چند مما لک کا متحد ہونا ہے۔ جنگ عظیم اوّل کے دوران دو اتحاد تفکیل دیے گئے: اتحادی قوتیں اور مرکزی طاقتیں۔ اب بورڈ پر ایک طرف Allied Forces (اتحادی قوتیں) کھ دیجیے اور پھر اس اتحاد میں شامل مما لک کے نام درج کیجیے ، مثلاً فرانس ، برطانیہ ، اٹلی ، روس اور امریکے پھر بورڈ کی دوسری جانب Central Powers (مرکزی طاقتیں) لکھیے اور پھر اس اتحاد میں شامل مما لک کے نام درج کر دیجیے ، چیسے آسٹر یا ، جرمنی ، اور ترکی۔ Using pointer, show the location of these countries on the political map of the world.

Read the remaining paragraphs about World War I on page 41 and tell them that at the end of World War I, the map of the world changed. The Central Powers were defeated and Germany was held responsible for initiating this war. Ask the students if they are familiar with the name of Adolf Hitler. Listen to their answers and tell them that Adolf Hitler fought World War I as a young German soldier. He rose to power after World War I and became one of the most powerful dictators in the history of mankind.

Ask a student to read the topic 'World War I and the Indian subcontinent'. Ask the students which army the Indian soldiers were part of. Listen to their answers and explain that because the Indian subcontinent was ruled by the British, the Indian soldiers had to serve in the British army. This shows how world events have an impact on other countries. Show the location of the Indian subcontinent on the map of the world and then point to France, where the Indian soldiers were sent to fight the war. Ask the students how the soldiers might have travelled all the way from India to France. If they are unable to answer you, tell them that in those days, people used to travel via land and sea routes.

#### **Class work**

What did you learn? Question 1 a

Homework What did you learn? Activity 1

## **LESSON PLAN (Period 2)**

#### Introductory Activity

Begin the class with a brief recap of the First World War. Ask the students who won the First World War? Listen to their answers and tell them that the Second World War was initiated by Germany and then read this topic on page 41 and 42.

#### **Development**

Write 'Allies' on one side of the board and 'Axis Powers' on the other side of the board. Then write the names of the main countries included in each group.

Allies: Britain, France, the USA, USSR

Axis: Germany, Italy, Japan

Ask the students to read the remaining paragraphs of this topic one by one, and tell them that this war had a major impact on the political situation of Indo-Pak subcontinent. The Second World War ended in 1945 and it changed the map of the world because many European colonies in Asia and Africa gained independence and emerged as new countries, just as Pakistan and India gained independence from British rule.

ایک چھڑی کی مدد سے دنیا کے سیاسی نفشے پر ان مما لک نے محل دقوع کی نشان دہی شیجی۔ صفحہ 41 پر سے World War I (جنگ عظیم اوّل) کے باقی پیرا گراف پڑھے اور طلبا کو بتائیے کہ پہلی عالمی جنگ کے اختنام پر دنیا کا نفشہ بدل گیا تھا۔ مرکزی طاقتوں کو فکست ہوئی تھی اور جرمنی کو اس جنگ کے آغاز کا ذمہ دار تھہرایا گیا تھا۔ طلبا سے پوچھیے کیا وہ ایڈ ولف ہٹلر کے نام سے واقف ہیں۔ ان کے جوابات سنے اور پھر بتائے کہ ایڈ ولف ہٹلر نے نوجوان جرمن سپاہی کی حیثیت سے پہلی جنگ عظیم میں حصہ لیا تھا۔ جنگ عظیم کے بعد اس نے جوابات سنے اور پھر بتائے کہ ایڈ ولف ہٹلر نے نوجوان جرمن سپاہی کی حیثیت سے پہلی جنگ عظیم میں حصہ لیا تھا۔ جنگ عظیم کے بعد اس نے افتدار حاصل کیا اور انسانی تاریخ کا سب سے طاقور آمر بن گیا۔ ایک طالب علم کو معدان نے افتدار حاصل کیا اور انسانی تاریخ کا سب سے طاقور آمر بن گیا۔ طلبا سے پوچھے کہ ہندوستانی سپاہی کس فوج کا حصہ تھے۔ ان کے جوابات سنے اور پھر بتائے کہ برصغیر پاک و ہند ) پڑھنے کی ہدان کے تحرافی کے باعث ہندوستانی سپاہیوں کو برطانوی فوج کا حصہ تھے۔ ان کے جوابات سنے اور پھر بتائے کہ برصغیر پاک و ہند پڑھنے کی ہرانی کے سیار ایش طلبا سے نوچھے کہ ہندوستانی سپادی کس فوج کا حصہ تھے۔ ان کے جوابات سنے اور پھر بتائے کہ برصغیر پاک و ہند پر اگریزوں کی حکر ان کے بر باعث ہندوستانی سپاہیوں کو برطانوی فوج میں خدمات انجام دین پڑتی تھی۔ اس سے ظاہر ہوتا ہے کہ کیسے عالمی واقعات دوسرے مما لک پر اثر انداز ہوتے ہیں۔ دنیا کے نقشے پر برصغیر پاک و ہند نے کل وقوع کی نشان دہی کیچے اور پھر فرانس کی طرف اشارہ کیچے جہاں ہندوستانی سپاہی رہیں تو اُسی بتا ہے کہ اُس زمانے میں لوگ خشکی اور استوں سے سفر کرتے تھے۔

كلاس ورك

What did you learn? کے تحت دیا گیا سوال 1a کروائیے۔

ہوم ورک

?What did you learn کے تحت دی گئی سرگرمی 1 کرائی جائے گی۔

سبق کی منصوبہ بندی (دوسرا پیریڈ)

**تعارفی سر گرمی** پہل جنگ عظیم کا خلاصہ بیان کرتے ہوئے کلاس کا آغاز لیجیے۔طلبا سے پوچھیے کہ یہ جنگ کس نے جیتی تھی؟ان کے جوابات سنیے اور پھر بتائے کہ دوسری جنگ عظیم جزئن نے چھیڑی تھی۔ بعدازاں صفحہ 41 اور 42 سے یہ موضوع پڑھیے۔

تدرج

بورڈ پر ایک جانب Allies (اتحادی) اور دوسری جانب Axis Powers ( تحوری طاقتیں) لکھ دینچے۔ پھر ہر گروپ میں شامل اہم ممالک کے نام درج کیچے۔ اتحادی : برطانیہ، فرانس ، امریکا ، سوویت یونین محوری : جرمنی ، اٹلی ، جاپان طلبا سے کہیے یکے بعد دیگرے وہ اس سبق کے باقی پیرا گراف پڑھیں۔ انھیں بتائیے کہ برصغیر پاک و ہند کی ساسی صورتحال پر اس جنگ نے بڑا اثر ڈالا تھا۔ دوسری جنگ عظیم 1945ء میں اختتام پذیر ہوئی تھی۔ ان جنگ نے دنیا کا نقشہ بدل دیا تھا کیوں کہ متعدد یورپی اور ایشیائی نوآبادیوں کو آزادی حاصل ہوئی اور یہ برطانوی تسلط سے نجات پانے والے پاکستان اور انڈیا کی طرح نٹی مملکتوں کے طور پر اُٹھریں۔ Many scientific discoveries were also made during this war because the nations wanted to win the war with better technology. Advancements were also made in medicine. Mankind also realized that fighting wars was not the way to end conflicts between nations. People have still not forgotten the destruction caused by dropping atoms bombs on Hiroshima and Nagasaki in 1945 by the Allies.

#### **Class work**

What did you learn? Questions 1 b-d

#### Homework

What did you learn? Activity 2

اس جنگ کے دوران متعدد سائنسی دریافتیں بھی ہوئیں کیوں کہ حریف اقوام بہتر عینالوجی کے ذریعے جنگ میں فتح حاصل کرنا چاہتی تھیں۔ طب و ادوبیہ سازی میں بھی پیش رفت ہوئی۔ بنی نوع انسان کواس بات کا بھی ادراک ہوا کہ جنگ، اقوام عالم کے باہمی تنازعات کو طے کرنے کا راستہ نہیں ہے۔ لوگ ابھی تک 1945ء میں اتحادیوں کی جانب سے ہیروشیما اور ناگاسا کی پر گرائے جانے والے ایٹم ہموں سے پھیلنے والی تاہی نہیں بھول سکے۔

كلاس ورك

What did you learn? کے تحت دیے گئے سوال 1b کروائے۔

What did you learn? کے تحت دی گئی سرگرمی 2 کروائی جائے۔

## UNIT 7 GREAT LEADERS

## **TEACHING OBJECTIVES:**

- to identify examples of good character from the lives of important men and women in history
- to explain that particular individuals, ideas, events, and decisions have had a major impact on history
- to describe the political careers and contributions of Quaid-e-Azam, Begum Shaista Ikramullah, and Chaudhry Rehmat Ali

Teaching time: 2 periods

## **RESOURCES:**

textbook

## LESSON PLAN (Period 1)

## Introductory Activity


Before you begin to read this unit, ask what qualities in a man or woman make him/her a leader. Listen to their answers and write some qualities of the leaders on the board like: intelligence, bravery, strength, motivation, determination, etc.

#### Development

Tell the students that the Pakistan Movement was successful because our leaders guided the people in the right direction. The progress and development of a nation depends upon its leaders. The students have read about Sir Syed Ahmad Khan in Unit 4. Ask them if they remember that he motivated the Muslims to get education in English and Science in order to progress as a nation. If he had not guided the Muslims of the subcontinent at that time, perhaps our history would have been different than what it is.

Ask some students to take turns to read about Quaid-e-Azam. Meanwhile, draw a timeline of important dates and events that are mentioned in the text. Ask the students to memorize the dates and the events linked with these dates. Write on board:

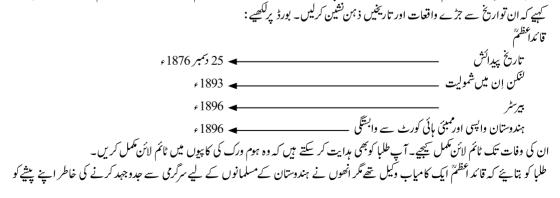
#### Quaid-e-Azam



Complete the timeline up untill the date of his death. Or, you can ask the students to complete this timeline in their homework copies.

Tell the students that Quaid-e-Azam was a successful lawyer but he gave up his profession so he could actively work for the Muslims of India. He was a highly educated person and

چند طلبا سے کہتے کہ قائد اعظمؓ کے بارے میں باری باری پڑھیں۔ اس دورانِ متن میں مذکور اہم تواریخ اور واقعات کی ٹائم لائن بنالیں ۔ طلبا سے کہیے کہ ان تواریخ سے جڑے داقعات اور تاریخیں ذہن نشین کرلیں۔ بورڈ پر ککھیے :



he fought for the establishment of a separate homeland for Muslims from the British rulers. Even after he became the first governor general of Pakistan, he never misused the money or power of the government for his personal needs.

#### **Class work**

What did you learn? Questions 1 a-c

#### Homework

Worksheet 7

## **LESSON PLAN (Period 2)**

## **Introductory Activity**

Begin this class by asking students to name a famous woman leader of the Pakistan Movement. They might tell you about Miss Fatima Jinnah (Quaid-e-Azam's sister). Tell them that women took an active part in the Pakistan Movement and among the famous women leaders are Begum Rana Liaqat Ali Khan and Begum Shaista Ikramullah who worked hard for the independence of Pakistan.

#### Development

Ask some students to read the paragraphs on page 46 one by one. Tell them that in those times, women hardly received college education, yet, Begum Ikramullah obtained Ph.D. from the University of London. She took active part in politics before and after the establishment of Pakistan. She was also an accomplished writer.

Now ask some students to read about '*Chaudhry Rehmat Ali*'. He inspired the people of the subcontinent through his writings. Once the students have finished reading this unit, ask them what qualities are common among these leaders. They might give you different answers. Listen to their answers and tell them that all three of them were highly educated, motivated, and hardworking individuals who wanted to bring about a change in the society they lived in.

#### Class work What did you learn? Questions 1 d-f

Homework What did you learn? Questions 1 g-i خیر باد کہہ دیا تھا۔ وہ اعلیٰ تعلیم یافتہ شخص تھے۔ انھوں نے مسلمانوں کے لیے ایک علیحہ وطن حاصل کرنے کی خاطر انگریز حاکموں کے خلاف جدو جہد کی۔ پاکستان کا پہلا گورز جنرل بن جانے کے باوجود انھوں نے اپنی ذاتی ضروریات کے لیے بھی سرکاری خزانے یا اختیارات کا غلط استعال نہیں کیا۔

## كلاس ورك

?What did you learn کے تحت دیے گئے سوال b ، la اور c كروائے جا كيں -

ہوم ورک درک شیٹ 7 کردائیے۔ سبق کی منصوبہ بندی (دوسرا پیریڈ) تعارفی سرگرمی طلبا سرتح کہ پاکستان میں جصہ لینروالی مشہور خاتون راہنما کا نام یو حصتہ ہو لئے کا اس کا آغا

طلبا سے تحریک پاکستان میں حصہ لینے والی مشہور خاتون راہنما کا نام پو چھتے ہوئے کلاس کا آغاز سیجیے۔ وہ آپ کو قائد اعظمؓ کی ہمشیرہ فاطمہ جناکؓ کا نام بتا سکتے ہیں۔ انھیں بتائے کہ تحریک پاکستان میں سرگرم کردار ادا کرنے والی مشہور خواتین راہنماؤں میں بیگم رعنا لیافت علی خان اور بیگم شائستہ اکرام اللہ شامل ہیں۔ ان خواتین نے قیام پاکستان کی خاطر سخت جدوجہد کی تھی۔

## تدريج

چند طلبا کو باری باری صفحہ 46 سے پیرا گراف پڑھنے کی ہدایت کیجیے۔ انھیں بتائیے کہ اُس زمانے میں جب کہ خوانین کالج تک بھی ہشکل پنچ پاتی تقیس ، بیگم اکرام الله نے لندن یو نیورٹی سے ڈاکٹریٹ کی سند حاصل کی تھی۔ انھوں نے قیام پاکستان سے پہلے اور بعد میں سیاست میں سرگرمی سے حصہ لیا۔ وہ ایک ماہر ککھاری بھی تقیس۔ اب چند طلبا کو سبق پڑھنے کی ہدایت سیجیے جو چو ہدری رحمت علی کے بارے میں ہے۔ انھوں نے برصغیر کے لوگوں کو اپنی تخریروں سے بہت متاثر کیا تھا۔ جب طلبا باب پڑھ چیکیں تو پو چھیے کہ بیر راہنما کن مشترک خو ہیوں کے حال تھے۔ وہ آپ کو تنگ پڑھی کی سند ماتک کی تھی۔ متاثر سنیے اور پھر بتائے کہ یہ بینوں راہنما اعلیٰ تعلیم یافتہ، متحرک ، اور محنتی تھے اور معاشرے میں تبدیلی لانا چاہتے تھے جس کا وہ خود بھی حصہ تھے۔

## كلاس ورك

What did you learn? کے تحت دیے گئے سوال 1d تا f کروائے۔

# ہوم ورک

?What did you learn کے تحت دیے گئے سوال 1g تا i کروائے جا کیں۔

# UNIT 8 PAKISTANI CULTURE

## **TEACHING OBJECTIVES:**

- to define the term culture
- to discuss the regional cultures of Pakistan and the characteristics that are common to them
- · to explain how a culture changes over time

Teaching time: 2 periods

## **RESOURCES:**

textbook

## **LESSON PLAN (Period 1)**

## Introductory Activity

Before you begin reading this unit, talk to the students about the term 'culture'. Introduce this term to them by explaining that culture means the way people live their lives. It is apparent in the way they dress, eat, and celebrate, etc. Each region of Pakistan has a culture of its own. Each culture has to be respected. You can ask the students to speak about their culture if they are from different areas of Pakistan, for example, about their traditional dresses or the languages they speak at home.

## Development

Ask a student to read '*What is culture*?' and tell them that culture is shaped by our religious beliefs too. The way people celebrate weddings, births, religious festivals, etc. is part of their culture.

Ask another student to read '*Common characteristics of different cultures*' and ask them if they understand what cultural art is. Encourage them to talk about their own cultural art like Sindhi *Ajrak*, Balochi embroidery, carpet weaving, mirror work, handicrafts, patchwork, etc. Tell them that each culture has its own folk music, dance, and traditional stories. People transfer cultural traditions from one generation to the next, as this is the only way to keep a culture alive. Ask some students to read page 50 one by one.

Class work What did you learn? Questions 1 a-c

Homework: Worksheet 8

## **LESSON PLAN (Period 2)**

باب8 : يا كستاني ثقافت تدريسي مقاصد: ثقافت کی اصطلاح کی تعریف بیان کرنا۔ پاکستان کی علاقائی ثقافتوں اور ان کی مشترک ماتوں یا خصوصات کو زیر بحث لانا۔ بیان کرنا کہ وقت گزرنے کے ساتھ ثقافت کیسے تبدیل ہوتی ہے۔ • تدریس کا دورانیہ: دو پیریڈ سبق کی منصوبہ بندی (پہلا پیریڈ) تعارفي سركرمي باب کی پڑھائی شروع کرنے سے پہلے طلبا کے ساتھ 'ثقافت' کی اصطلاح پر گفتگو کیجیے۔ یہ وضاحت کرتے ہوئے انھیں اس اصطلاح سے متعارف کروائیے کہ ثقافت سے مراد لوگوں کا رہن سہن اور طرزِ زندگی ہے۔ ثقافت کا اظہار لباس ، خوراک اور خوشیاں وغیرہ منانے کے انداز سے ہوتا ہے۔ پاکستان کے ہر خطے کی اپنی ثقافت ہے۔ اور ہر ثقافت کا احترام کیا جانا چاہیے ۔ اگر طلبا پاکستان کے مختلف علاقوں سے تعلق رکھتے ہیں تو آپ ان سے کہہ سکتے ہیں کہ اپنی ثقافت کے بارے میں بتائیں ، مثال کے طور پر اپنے علاقائی ملبوسات اور گھروں میں بولی جانے والی زمانوں کے بارے میں کچھ بیان کریں۔ تدريج ایک طالب علم سے کہیے کہ ?What is culture (ثقافت کیا ہوتی ہے؟) پڑھے۔طلبا کو بتائیے ہمارے مذہبی عقائد بھی ثقافت کی تشکیل کرتے ہیں۔ شادی اور بچوں کی پیدائش کے مواقع پر خوشی کے اظہار کا طریقہ اور مذہبی تہوار وغیرہ منانے کا انداز ثقافت کہلاتا ہے۔ ایک اور طالب علم کو Common characteristics of different cultures (مختلف ثقافتوں کی مشتر کہ خصوصات) پڑھنے کی ہدایت سیجے اور یوچھیے کیا وہ جانتے ہیں کہ ثقافتی آرٹ کیا ہوتا ہے۔طلبا کی حوصلہ افزائی نیچیے کہ وہ اپنے ثقافتی آرٹ جیسے سندھی اجرک ، بلوچی کشیدہ کاری ، قالین بانی ، شیشے کا کام ، دستکاریوں ، بارہ دوزی وغیرہ پر لب کشائی کریں۔ انھیس بتائے کہ ہر ثقافت کی این لوک موسیقی ، رقص ، اور روایتی قصے کہانیاں ہوتی ہیں۔لوگ اپنی ثقافتی اقدار ایک نسل سے اگلی نسل کوننتقل کرتے ہیں کیوں کہ ثقافت کو زندہ رکھنے کا صرف یہی طریقہ ہے۔ چند طلبا سے کہے باری باری صفحہ 50 پڑھیں۔ کلاس ورک ?What did you learn کے تحت دیے گئے سوال 18 تا ی کروائیے۔ ہوم ورک

ورک ثیٹ 8 کروائی جائے۔ سبق کی منصوبہ بندی (دوسرا پیریڈ)

## Introductory Activity

Begin the class with a brief recap about culture. You can ask the students to name a few cultural arts of Pakistan or the different languages spoken in Pakistan. Then ask a student to read 'Food and dress'.

## Development

Ask the students to look at the picture on page 51 of the children wearing different traditional dresses and guess which culture each dress belongs to. Ask the students to look closely at the similarities and differences of these traditional dresses and also notice the shoes and head wear of each traditional dress. Tell them that food is cooked in different ways in different cultures. People like to taste the food of other cultures and if they ever travel to other parts of Pakistan, they like to eat the traditional food of that place.

Now ask another student to read '*National events*' on page 51. Explain that in Pakistan all cultures are bound together with a national spirit. All the cultures together form one nation and it is for this reason that we celebrate our national events with enthusiasm. Write the term 'Multicultural society' on the board and ask the students what it means. If they are unable to answer, tell them that it is a society made up of many cultures. People living in a multicultural society respect other cultures and understand the fact that everyone in this world has the right to live according to one's religion and culture. They do not try to impose their culture on others.

Ask another student to read '*Pakistan and other countries: similarities and differences*'. Explain that when people go to live in other countries, they might adopt some of their traditions but they also continue to follow their own culture in many ways. For example, Pakistanis living in other countries celebrate Eid and weddings in almost the same way as they did in Pakistan.

Ask the students if they wear their traditional clothes at home. Some might wear it while others might not. Write the term 'Global culture' on the board and ask them if they understand this term or not. Tell them that in terms of food and clothing, people around the world follow the same culture. Food like burgers, fries, and pizza are eaten all over the world. Similarly, people wear trousers, shirts, and jackets all over the world. As a result of global culture, some cultures are disappearing.

Ask some students to read '*Institutions of socialization*'. Write the term 'values' on the board and ask the students if they can tell you what it means. Listen to their answers patiently and then explain to them that it means moral standards or the standards of behaviour. The way we behave in a particular situation reflects our values or our moral standards.

## **Class work**

What did you learn? Question 1 d

## Homework

What did you learn? Activity 3

تعارفی سرگرمی ثقافت کا خلاصہ بیان کرتے ہوئے کلاس شروع سیجیے۔ آپ طلبا سے پاکستان کے چند ثقافتی آرٹ کے نام یا پھر پاکستان میں بولی جانے والی کچھ زبانیں پوچھ سکتے ہیں۔ بعدازاں ایک طالب علم کو Food and dress (خوراک اور لباس) پڑھنے کی ہدایت سیجیے۔ تدریز بچ

طلبا سے کہیے کہ صفحہ 51 پر دی گئی تصویر پر غور کریں جس میں بچے مختلف علاقائی لباس زیب تن کیے ہوئے ہیں ، اور بتا ئیں کہ ہر لباس کس ثقافت کی نمائندگی کرتا ہے۔طلبا کو ہدایت کیجیے کہ وہ ان علاقائی ملبوسات میں فرق اور مشابہت تلاش کریں اور ہر علاقائی لباس سے متعلق جوتوں اور پگڑی ، ٹوپی وغیرہ پرغور کریں۔ اُخیس بتائیے کہ مختلف ثقافتوں کے پکوان بھی مختلف ہوتے ہیں۔ لوگ دوسری ثقافتوں کے پکوان چکھنا پیند کرتے ہیں ، اور اگر بھی اُخیس باکستان کے دوسرے علاقوں کا سفر کرنے کا موقع طے تو اُخیس ان علاقوں کی روایتی خوراک کھانا اچھا گھے گا۔

سرسطے ہیں ، اور اکر بن کا میں پاکستان کے دوسر سے علانوں کا سفر کرنے کا متوں سے تو آیں ان علانوں کی روایی توراک کھانا اچھا کے گا۔ اب ایک اور طالب علم کو صفحہ 51 پر سے National events ( قومی تہوار) پڑھنے کی ہدایت کیجیے۔ انھیں بتائیے کہ پاکستان میں تمام علاقائی لتافتیں ایک قومی جذب کے تحت ایک دوسرے سے جڑی ہوئی ہیں۔ تمام ثقافتیں مل کر ایک قوم تفکیل دیتی ہیں۔ یہی وجہ ہے کہ ہم اپنے قومی تہوار جوش و خروش کے ساتھ مناتے ہیں۔ بورڈ پر Multicultural society ( کثیر ثقافتی معاشرہ) کی اصطلاح درج کر دیجیے اور طلبا سے یوچھیے کہ اس کے کیا معنی ہیں۔ اگر وہ جواب نہ دے پا ئیں تو بتائیے کہ اس سے مراد ایک ایسا معاشرہ ) کی اصطلاح درج کر کر دیج اور طلبا سے نقافتی معاشرے میں رہنے والے لوگ دوسری ثقافتوں کا احترام کرتے ہیں ، اور اس حقیقت کو سیحقے ہیں کہ دنیا میں ہر کسی کو اپنے مذہب اور ثقافت

ایک طالب علم کو Pakistan and other countries similarities and differences ( پاکستان اور دیگر ممالک : مشا نہتیں اور فرق ) پڑھنے کی ہدایت سیجیے۔ طلبا کو ہتائے کہ جب لوگ دوسرے ملکوں میں رہنے کے لیے جاتے ہیں ، تو وہ ان کی کچھ روایات اپنا سکتے ہیں مگر کٹی صورتوں میں اپنی ثقافت ہی پرعمل کرتے ہیں۔ مثال کے طور پر دوسرے ملکوں میں متیم پاکستانی عید کم و میش اسی انداز سے مناتے اور شادیاں بھی اسی طرح کرتے ہیں جیسے کہ پاکستان میں رہتے ہوئے عید مناتے اور شادیاں کرتے ہیں۔

طلبا سے پوچھیے کیا وہ گھر پر اپنا علاقائی لباس پہنچ ہیں۔ کچھ طلبا اثبات اور کچھ نفی میں جواب دے سکتے ہیں۔ اب بورڈ پر Global culture (عالمی ثقافت) کی اصطلاح درج کر دیچیے ، اور طلبا سے پوچھیے وہ اس اصطلاح کا مطلب سمجھتے ہیں یا نہیں۔ انھیں بتائیے جہاں تک خوراک اور لباس کا تعلق ہے دنیا بھر کے لوگوں کی ثقافت مشترک ہے۔ برگر ، فرائز ، اور پزاجیسی غذائیں دنیا بھر میں کھائی جاتی ہیں۔ اسی طرح دنیا میں ہر جگہ لوگ پینے ، شرٹ اور جیکٹ پہنچ ہیں۔ عالمی ثقافت کی وجہ سے کچھ ثقافتیں معدوم ہوتی جا رہی ہیں۔

چند طلبا کو Institutions of socialization (سابق میل جول کے ادارے) پڑھنے کی ہدایت شیجیے۔ بورڈ پر values (اقدار) کی اصطلاح درج کر دیجیے اور طلبا سے پوچھیے کیا وہ آپ کو اس کے معنی بتا سکتے ہیں۔ ان کے جواب خمل سے سینے اور پھر آھیں بتائے کہ اس کا مطلب اخلاقی معیارات یا روپے اور طرزعمل کے معیارات ہیں۔کسی خاص صورتحال میں ہمارا رویہ ہماری اقدار یا اخلاقی معیارات کو ظاہر کرتا ہے۔

# كلاس ورك

What did you learn? کے تحت دیا گیا سوال 16 کروایا جائے۔

ہوم ورک

?What did you learn کے تحت دی گئی سرگرمی 3 کروائی جائے۔

# UNIT 9 CALENDARS

## **TEACHING OBJECTIVES:**

- · to explain the importance of a calendar
- · to differentiate between the solar and lunar calendars
- to define decade, century, and millennium

Teaching time: 1 period

## **RESOURCES:**

textbook, solar-hijri calendar of the current year

## **LESSON PLAN (Period 1)**

## **Introductory Activity**

Hang the solar-hijri calendar of the current year on the board. Discuss with the students the importance of calendars in our lives. Ask them the most useful purpose of calendars. They might give you different answers. Encourage them to take part in this discussion by prompting questions like: 'Does it tell you which day will your birthday would fall on?' 'When would summer holidays begin?', etc.

#### Development

Ask the students to start reading the topic and then write 'Solar calendar' and 'Lunar calendar' on the board. Tell the students that solar refers to the Sun and lunar refers to the Moon. The solar calendar is based on one complete revolution of the Earth around the Sun, while one lunar month is based on one complete revolution around the Earth. Also tell them that the Earth spins around its own orbit, as well as around the Sun.

Explain the phases of the moon. Each date in the lunar calendar corresponds to a certain phase. The first date of lunar month is the new moon or the crescent. The half-moon corresponds to the 7<sup>th</sup> day of a lunar month; the full moon refers to the 14<sup>th</sup> day. Then the moon starts to wane.

Ask a student to read about 'The solar calendar', 'The lunar calendar', and 'The difference between the Solar and the Lunar calendars'.

Write 'Decade', 'Century' and 'Millennium' on the board and ask what these terms mean. Listen to their answers and ask a student to read this topic. Then write 10 years in front of decade, 100 years in front of century, and 1000 years in front of millennium.

#### **Class work**

What did you learn? Questions 1 a-c; Questions 2 a-e

## Homework

What did you learn? Activities 1-2

باب 9: كيلنڈر تدريسي مقاصد: کیلنڈر کی اہمیت بیان کرنا۔ سشس اور قمری کیلنڈر میں فرق کرنا۔ د ہائی ، صدی اور ہزاریے کی تعریف کرنا۔ تدریس کا دورانیہ: ایک پیریڈ امدادی اشیاء نصابی کتاب ، موجودہ سال کاسمسی ہجری کیانڈر سبق کی منصوبہ بندی (پہلا پیریڈ) تعارفي سركرمي رواں سال کاسمسی ہجری کیلنڈر بورڈ پر آویزاں کر دیجے۔ ہماری زندگیوں میں کیلنڈر کی اہمیت پر طلبا سے گفتگو کیجے۔ ان سے کہیے کہ کیلنڈر کا سب سے مفید مقصد بیان کریں۔ وہ آپ کو مختلف جواہات دے سکتے ہیں۔طلبا سے اس نوع کے سوالات'' کیا کیلنڈر سے پتا چپتا ہے کہ آپ کی سالگرہ کس دن آئے گی؟'' ،'' موسم گرما کی تعطیلات کب سے شروع ہوں گی؟'' یو چھتے ہوئے انھیں گفتگو میں شریک تیجے۔ تدرج طلبا سے کہیے سبق پڑھنا شروع کریں اور پھر بورڈ پر سبق کا عنوان'Solar calendar' and 'Lunar calendar' (شمسی اور قمری کیلنڈر) درج کر دیجیے۔ طلبا کو بتائیے کہ solar سورج اور lunar چاند کی طرف اشارہ ہے۔ شمسی کیلنڈر کی بنیاد سورج کے گرد زمین کی ایک تکمل محوری گردش پر ہے، جب کہ قمری سال کا انحصار زمین کے گرد چاند کے ایک چکر مکمل کرنے پر ہے۔ انھیں بتائے کہ زمین سورج کے گرد گردش کرنے کے ساتھ ساتھ اپنے محور پربھی گھوتی ہے۔ چاند کی ہرشکل ایک مخصوص تاریخ کو ظاہر کرتی ہے۔ جب نیا چاند یا ہلال نکتا ہے تو قمری کیلنڈر کی پہلی تاریخ ہوتی ہے۔ چاند کی آدھی شکل نظر آرہی ہو تو قمری مہینے کی سات تاریخ ہوتی ہے ، جب کہ پورا چاند چودھویں تاریخ کی علامت ہوتا ہے۔ اس کے بعد چاند پھر گھٹے لگتا ہے۔ ایک طالب علم سے کہیے کہ The solar calendar, the lunar calendar, and the difference between the solar and the lunar calendars (سمسی کیلنڈر، قمری کیلنڈر، اور شمسی وقمری کیلنڈر کے درمیان فرق) یڑھے۔ بورڈ یر Decade (دہائی ،عشرہ) ، Century (صدی) اور Millennium (بزارید) کے الفاظ درج کر دیجیے اور طلبا سے کہیے کہ ان اصطلاحات کے معانی بتائیں۔ ان کے جوامات سننے کے بعد ایک طالب علم کوسبق پڑھنے کی مدایت کر دیچے۔ پھر دمائی کے سامنے 10 سال ، صدی کے آگے 100 سال اور ہزاریہ کے سامنے 1000 سال لکھ دیچے۔ کلاس ورک

? What did you learn کے تحت دیے گئے سوال 1a تا c ؛ اور سوال 2a تا e کروائے جا کیں۔

ہوم ورک

?What did you learn کے تحت دنی گٹی سر گرمی 1 اور 2 کروائے۔

## **UNIT 10 EXPLORERS AND EXPLORATION**

## **TEACHING OBJECTIVES:**

- to explain the reasons for exploration
- to identify key past explorations and explorers like Marco Polo, Ibn e Batuta, Neil Armstrong, Vasco Da Gamma, etc.
- · to identify the effects of past explorations
- to explain what motivated past explorers

Teaching Time: 2 periods

## **RESOURCES:**

textbook, map of the world

## LESSON PLAN (Period 1)

## Introductory Activity

Write '*Explorers and exploration*' on the board and tell the students that both these words come from the word explore. Ask them if they know the meaning of this word. Listen to their answers and then tell them that to explore means to travel through an unfamiliar area.

Before you formally begin this unit, ask the students how they would feel if they had to travel to far-off places. The students might show excitement or fear at this idea. Tell them that in the past, long before aeroplanes, trains, or cars were invented, the movement of people was restricted to the places where they lived. But some people liked to explore the world and hence they set out on journeys as explorers. The places they explored or discovered are called their explorations.

## Development

Ask a student to read page 57. Hang the map of the world on the board and point towards Italy in Europe. Show the students that Marco Polo started his journey from Italy and went all the way to Central Asia and China. Ask the students how he might have travelled to all these places. Listen to their answers and tell them that in those days, people used to travel via sea. Once they reached a country, they walked or used horse carriages for travelling. Such journeys took years and were very difficult as compared to the journeys people take today.

باب 10: مهم جو اور مهمات تدريسي مقاصد: مہم جوئی کی وجوہات بیان کرنا۔ ماضی کے چند اہم مہم جوؤں یا ساحوں جیسے مارکو پولو ، این بطوطہ ، نیل آرم اسٹرونگ ، واسکوڈ ی گاما وغیرہ کو جاننا۔ ماضی میں کی گئی دریافتوں کے بارے میں جاننا۔ بیان کرنا کہ ماضی کے ساحوں کوکن عوامل نے نامعلوم جگہوں کا سفر کرنے کی تحریک دی۔ تدریس کا دورانیه: دو پیریڈ امدادي اشياء نصابی کتاب ، دنیا کا نقشه سبق کی منصوبہ بندی (پہلا پیریڈ) تعارفي سرگرمي بورڈیر Explorers and exploration (مہم جو اور مہمات) لکھ دیچیے اور طلبا کو بتائے یہ دونوں الفاظ explore سے اخذ کیے گئے ہیں۔ استفسار کیجیے کہ کیا وہ اس لفظ کے معنی جانتے ہیں۔ ان کے جوابات سنیے اور چھر بتائیے کہ explore کا مطلب کسی نامعلوم جگہ کے بارے میں جاننے کی غرض سے وہاں کا سفر کرنا ہے۔ یاب کا یا قاعدہ آغاز کرنے سے قبل طلبا سے یوچھیے کہ اگر انھیں ڈور دراز علاقوں کا سفر کرنا پڑ جائے تو وہ کیپامحسوں کریں گے۔ اس بات پر طالب علم جوش وخروش یا ڈر اورخوف کا اظہار کر سکتے ہیں۔ اُٹھیں بتائے کہ ماضی میں ہوائی جہازوں ، ریل گاڑیوں اور کاروں کی ایجاد سے بہت پہلے لوگوں کی نقل وحرکت ان ہی مقامات تک محدود رہتی تھی جہاں وہ رہا کرتے تھے۔ مگر کچھ لوگوں کے دلوں میں دنیا کو کھوجنے کی جنتجو نے جنم لیا چنانچه انھوں نے مہم جوؤں کی حیثیت سے سفر کیے۔ وہ مقامات اور جگہ ہیں جو انھوں نے تلاش یا دریافت کیں وہ ان کی تلاش وجشتجو کا نتیجہ یا ان کی دریافت (exploration) کہلاتی ہی۔

تدريح

ایک طالب علم کو صفحہ 57 پڑھنے کی ہدایت کیجیے۔ بورڈ پر دنیا کا نقشہ آویزاں کر دیجیے اور اس میں براعظم یورپ میں واقع اٹلی کی طرف اشارہ کیجیے۔ طلبا کو دکھائیے کہ مارکو پولو نے اپنے سفر کی ابتدا اٹلی سے کی تھی پھر وہ وہاں سے وسطی ایثیا اور چین تک پہنچا۔ طلبا سے پوچھیے کہ اس نے ان تمام علاقوں کا سفر کیسے کیا ہوگا۔ جوابات سننے کے بعد انھیں بتائیے کہ اُس زمانے میں لوگ سمندر کے ذریعے سفر کرتے تھے۔ پھر کسی ملک کے ساحل پر اتر جانے کے بعد وہ پیدل چلتے تھے یا پھر گھوڑا گاڑیوں میں سفر کرتے تھے۔ یہ سفر برسوں میں مکمل ہوتے تھے اور آج کل کے سفر کے مقابلے میں بہت دشوار تھے۔ Ask another student to read '*Ibn-e-Batuta*' and show the countries where he travelled to on the map of the world. Tell them that their written documents have great importance as people learned about places they had never heard of before.

#### **Class work**

What did you learn? Questions 1 a-c

#### Homework

What did you learn? Activity 1

## **LESSON PLAN (Period 2)**

## Introductory Activity

Give a brief recap of the explorations of Marco Polo and Ibn-e-Batuta. Ask the students if they remember the name of the book in which Marco Polo wrote about his adventures. Praise the student who gives the right answer, i.e. 'The Travels of Marco Polo'. Ask again about the name of the book that gives an account of adventures of Ibn-e-Batuta. Praise the student who gives the right answer: 'Rihala' or 'The Journey'.

## Development

Ask a student to read '*Vasco da Gama*' and write the term 'Navigator' on the board. Tell the students that a navigator is a person who explores by sea. He discovered new sea routes that were not known to people before.

Ask another student to read about '*Neil Armstrong and the voyage to the moon*'. Tell the students that with advanced technology, man has travelled to the Moon. Today, the developed countries of the world like the USA, France, Russia, the United Kingdom, Japan, China, etc. have specialized space missions to explore space.

## **Class work**

What did you learn? Questions 2 a-d

#### Homework

What did you learn? Questions 3 a-e; Activity 2

ایک اور طالب علم کو این بطوطہ سے متعلق سبق پڑھنے کی ہدایت کیچیے اور دنیا کے نقشے پر ان مما لک کی نثان دبی کیچیے جن کا اس نے سفر کیا تھا۔ طلبا کو بتائیے کہ ان مہم جوڈل کی ککھی گئی دستاویزات بے حد اہمیت کی حامل ہیں کیوں کہ ان سے لوگوں کو ان جگہوں کے بارے میں پتا چلا جن کے بارے میں انھوں نے پہلے بھی نہیں سنا تھا۔

كلاس ورك

What did you learn? کے تحت دیے گئے سوال 1a تا c کروائے۔

ہوم ورک

?What did you learn کے تحت دی گئی سر گرمی 1 کروائی جاتے۔

سبق کی منصوبہ بندی (دوسرا پیریڈ)

تعارفی سرگرمی

مارکو پولو اور ابن لطوطہ نے تلاش وجنتو سے تحریک پاتے ہوئے جو سفر کیے اُن کا خلاصہ بیان شیجے۔طلبا سے پوچھیے کیا انھیں اس کتاب کا نام یاد ہے جس میں مارکو پولو نے اپنی مہمات کا ذکر کیا ہے۔ درست جواب یعنی 'The travels of Marco Polo' دینے والے طالب علم دیتے۔ اب ابن لطوطہ کی مہمات کا حال بیان کرنے والی کتاب کا نام پوچھیے۔جواب میں'Rihala' یا 'The journey' کہنے والے طالب علم کو شاہاش دیتے۔

## تدريج

ایک طالب علم کو Vasco da Gama پڑھنے کی ہدایت سیجیے اور بورڈ پر Navigator (جہاز رال) کی اصطلاح لکھ دیجی۔ طلبا کو بتائیے کہ سمندر کو کھو جنے والاشخص جہاز رال کہلاتا ہے۔ واسکوڈ کے گامانے نئے سمندر کی رامنے دریافت کیے جن سے لوگ لاعلم تھے۔ ایک اور طالب علم سے کہیے کہ محدید شیکنالو بھی لام معام the voyage to the Moon (نیل آرم اسٹرونگ اور چاند کا سفر) گیامتن پڑھے۔ طلبا کو بتائیے کہ جدید شیکنالو بھی کی مدد سے انسان چاند پر پہنچا۔ امریکا ، فرانس ، روس ، برطانیہ ، جاپان ، چین وغیرہ جیسے دنیا کے ترقی یافتہ مما لک کے پاس آج خلا کی کھوج کے لیے خصوصی خلائی مشن موجود ہیں۔

كلاس ورك

What did you learn? کے تحت دیے گئے سوال 2a تا کا کروائے۔

ہوم ورک

? What did you learn کے تحت دیے گئے سوال 3a تا e ؛ اور سرگرمی 2 کروائے

# **UNIT 11 GOVERNANCE**

## **TEACHING OBJECTIVES:**

- to explain why federal government is needed
- · to compare the formation of government at provincial and federal levels
- · to compare the functions of the three branches of government
- · to explain the functions of political parties in a democratic system
- to explain the relationship between the provincial and federal governments in Pakistan
- · to identify the steps of the law-making process of Pakistan
- to discuss the importance and authority of the Supreme Court over the High Court

Teaching time: 3 periods

## **RESOURCES:**

textbook, blank slips, an empty box

## **LESSON PLAN (Period 1)**

## Introductory Activity

This unit focusses on the governance system of Pakistan. Begin this lesson by defining the term 'governance'. Write it on the board and tell the students that it means how a country is ruled. A government has several institutions, organizations and departments to handle different matters. Ask the students the names of the president and the prime minister of Pakistan.

## Development

Ask a student to read '*The need for a government*'. Write the term 'democracy' on the board and ask the students to define this term. If they are unable to answer, tell them that it 'is a government of the people, for the people, by the people'. The opposite of a democratic government is dictatorship. In a dictatorship, all the power lies in the hands of a single person.

Ask another student to read 'Why do we need a federal government?' Tell the students that provincial governments and the federal government look after different affairs. Write 'Provincial government' on one side of the board and write the departments it looks after underneath it; and write 'Federal government' on the other side of the board and write its departments underneath it.

باب 11: حکمرانی تدريسي مقاصد: بیان کرنا کہ وفاقی حکومت کا ہونا کیوں ضروری ہے۔ صوبائی اور وفاقی سطح پر حکومت سازی کا تقابل کرنا۔ حکومت کی تنین شاخوں کے انداز کار کا موازنہ کرنا۔ ایک جمہوری نظام میں ساسی جماعتوں کے افعال بیان کرنا۔ پاکستان میں وفاقی اور صوبائی حکومتوں کے پاہمی تعلق کی وضاحت کرنا۔ • پاکستان میں قانون سازی کے مراحل کو جاننا۔ • ہائی کورٹ کے مقابلے میں سیریم کورٹ کی اہمیت اور اختیار بیان کرنا۔ تدریس کا دورانیہ: تین پیریڈ امدادي اشياء نصابی کتاب ، سادہ پر چیاں ، ایک خالی کمس سبق کی منصوبہ بندی (پہلا پیریڈ) تعارفي سرگرمي یہ باب پاکستان میں نظام حکمرانی کے بارے میں ہے۔ Governance (حکمرانی) کی اصطلاح کی تعریف بیان کرتے ہوئے سبق کا آغاز کیجیے۔ بورڈ پر بیہ اصطلاح درج کر دیجیے اور طلبا کو بتائیے کہ اس سے مراد بیہ ہے کہ ملک پر کیسی حکمرانی کی جا رہی ہے۔حکومت کے متعدد ادارے، تنظیمیں اور شعبے ہوتے ہیں جو مختلف معاملات کے ذمہ دار ہوتے ہیں۔طلبا سے کہیے کہ پاکستان کے صدر اور وزیر اعظم کا نام بتا کیں۔ تدريج ایک طالب علم کو The need for a government (حکومت کی ضرورت) کا متن پڑھنے کی ہدایت کیجیے۔ بورڈ پر Democracy (جمہوریت) کی اصطلاح لکھ دیجیے اور طلبا سے کہیے کہ اس کی تعریف کریں۔ اگر وہ جواب نہ دے پائیں تو انھیں بتائے کہ اس کا مطلب 'عوام کی حکومت ،عوام کے لیے ، اورعوام کے ذریعے' ہے۔ جمہوری حکومت کی ضد آمریت ہے۔ آمریت میں اختیار اور طاقت فرد واحد کے ہاتھ میں ہوتی ہے۔ ایک اور طالب علم سے کہیے کہ ?Why do we need a federal government (ہمیں وفاقی حکومت کی ضرورت کیوں ہوتی ہے؟) کا متن پڑھے۔طلبا کو بتائے صوبائی حکومتیں اور وفاقی حکومت الگ الگ امور دیکھتی ہیں۔ بورڈ پر ایک جانب''صوبائی حکومت'' کی سرخی لگائے اور نیچ اس کے ماتحت محکموں کے نام درج کر دیجیے ؛ اب بورڈ کی دوسری جانب'' وفاقی حکومت'' کی سرخی لگائے اور نیچے اس کے ماتحت محکموں

کے نام لکھ دیچے۔

PROVINCIAL GOVERNMENT	FEDERAL GOVERNMENT
EDUCATION	DEFENCE
HEALTH	FINANCE
IRRIGATION	COMMUNICATION
INDUSTRIES	FOREIGN POLICY

Now read '*The constitution*' and '*According to the constitution of 1973*'. Explain to the students that a constitution is a written set of principles according to which a country is governed. Government officials cannot breach or ignore the principles set out in the constitution.

Before you introduce the structure of the federal government, introduce the concept of elections to students. Ask them if they have heard about elections from their parents or on the television. They might or might not have a thorough understanding of elections. The best way to explain this term to them is to demonstrate how elections are held by holding a class election.

Explain that they will elect their class monitor through the process of voting. Ask them who wants to represent the class as the class monitor. A lot of students might be interested but select only two candidates.

Explain that an elected post carries a lot of responsibilities and hard work. The elected member must work for the betterment of people and solve their problems. Similarly, people should cast their votes with responsibility. They should vote for a person on the basis of his/her merits and not only because he/she is a friend or relative.

Write the names of the candidates on the board and give a small slip of blank paper to each student. Count the number of students present in the class and write it on the board. Now ask the two candidates to introduce themselves to the class. Encourage the candidates to say a few words about themselves and why they want to become the class monitor. You can prompt them to say that they will maintain discipline in the class; keep the class neat and tidy; keep the class quiet when the teacher is not around; be fair to each student of the class; take care of the class resources; make sure that the students walk in a queue when they are leaving or entering the classroom, etc.

Now ask the students to write the name of the candidate whom they think deserves to be the class monitor on the small slip of blank paper and fold it up. Instruct them not to write their own names on it nor discuss with each other who they have voted for. Then ask the students to come forward one by one in a queue and place their voting slips in an empty box.

Once all the students have cast their votes, start counting them and write the number of votes for each candidate on the board. Announce the elected class monitor and gently tell the other candidate who got fewer votes that in a democracy the majority always wins. Also assert that the winning candidate must fulfil his/her promises as he/she can be voted out, just as he/she was voted in. Wish the losing candidate better luck for next time. Advise him/ her to come up with a better agenda. The purpose of this activity was to explain the election process to the students.

وفاقى حكومت	صوبائی حکومت
دفاع	تعليم
ماليات يا خزانه	صحت
مواصلات	آيپاش
امورخارجه	صنعت

اب The constitution and According to the constitution of 1973 ء کے آئین کے مطابق) پڑھیے۔ طلبا کو بتائیے کہ آئین تحریری اصولوں کا مجموعہ ہوتا ہے جن کے مطابق ملک کانظم ونتق چلایا جاتا ہے۔ سرکاری حکام آئین میں متعین کردہ اصولوں سے رُوگردانی نہیں کر سکتے۔

وفاقی حکومت کا ڈھانچہ بیان کرنے سے پہلے طلبا کو انتخابات کے تصور سے متعارف کروائیے۔ پوچھیے کہ کیا کبھی انھوں نے اپنے والدین سے یا ٹیلی ویژن پر انتخابات کے بارے میں سنا ہے۔ وہ انتخابات کے تصور سے مکمل طور پر واقف ہو بھی سکتے ہیں اور نہیں بھی۔ اس تصور یا اصطلاح سے طلبا کو واقف کروانے کا بہترین طریقہ ہے کہ کلاس میں عملی مظاہرے کے ذریعے بتایا جائے کہ انتخابات کا انعقاد کسے ہوتا ہے۔

طلبا کو بتائیے کہ وہ ووننگ یا استصواب رائے کے ذریعے اپنی کلاس کے مانیٹر کا چناؤ کریں گے۔ پوچھیے کہ کون کلان مانیٹر کی حیثیت سے کلاس کی نمائندگی کرنے کا خواہش مند ہے۔ کٹی طالب علم مانیٹر بننے میں دلچین ظاہر کر سکتے ہیں مگر ان میں سے صرف دو کا انتخاب سیجی۔ طلبا کو بتائیے کہ ایک عوامی عہدے کی کٹی ذمہ داریاں ہوتی ہیں اور یہ انتقک محنت کا متقاضی ہوتا ہے۔ منتخب کردہ رکن کا فرض ہے کہ وہ عوام کی بھلائی کے لیے کام کرے اور ان کے مسائل حل کرے۔ اسی طرح لوگوں کو بھی اپنے ووٹ ذمہ داری سے ڈالنے چاہئیں۔ انھیں کسی شخص کو ووٹ دیتے ہوئے اس کے ساتھ اپنی دونتی یا رشتہ داری کے بجائے اس کی اہلیت کو مدنظر رکھنا چاہیے۔

بورڈ پر امیدواروں کے نام درج کر دیچیے اور ہر طالب علم کو سادہ کاغذ کی چھوٹی پر چی دے دیچیے۔ کلاس میں حاضر طلبا کی تعداد شار کرکے بورڈ پر لکھ دیچیے اب دونوں امیدواروں سے کہیے کہ وہ کلاس میں خود کو متعارف کروائیں۔ ان کی حوصلہ افزائی کیچیے کہ وہ اپنے بارے میں چند الفاظ کہیں اور بتائیں کہ مانیٹر کیوں بننا چاہتے ہیں۔ آپ اُٹھیں اشارہ دے سکتے ہیں کہ وہ کلاس میں نظم و صنبط برقرار رکھیں گے ؛ کلاس کو صاف ستحرا رکھیں گے ؛ ٹیچر کی عدم موجودگی میں کلاس میں خاموثی برقرار رکھیں گے ؛ اپنے ہر ساتھی کے ساتھ عدل و انصاف کے ساتھ چیں آئیں گے ؛ کلاس کی کو صاف ستحرا کے وسائل کا تحفظ کریں گے ؛ اس مات کو تیتی بنائیں گے کہ کلاس میں داخل ہوتے ہوئے یا ماہر نگلتے ہوئے طلبا قطار بنائیں ، وغیرہ وغیر۔

ے رکا گاٹا سے کہتے کہ جس طالب علم کو وہ کلاس مانیٹر کے عہدے کے لیے موزوں سبجھتے ہیں اس کا نام سادہ کاغذی پر چی پر کھیں اور پر چی کو تہہ کرلیں۔ انھیں ہدایت کر دیتجے کہ اپنے نام پر چی پر نہ کھیں اور نہ ہی اپنے ساتھیوں کو بتا ئیں کہ انھوں نے کسے ووٹ دیا ہے۔ اب طلبا سے کہیے قطار بنا کر یکے بعد دیگرے آئیں اور خالی ڈبے میں اپنا ووٹ ڈالیں۔

جب تمام طالب علم ووٹ ڈال چکے ہوں تو ان ورٹوں کی گنتی شروع کر دیجیے اور بورڈ پر ہر امیدوار کے نام کے پنچے حاصل کردہ ووٹوں کی تعداد درج کر دیجیے۔ منتخب شدہ کلاس مانیٹر کے نام کا اعلان کیجیے اور دوسرے امیدوار کو شائنگی سے بتائیے کہ جمہوریت میں جیت ہمیشہ اکثریت کی ہوتی ہے۔ اس بات پر بھی زور دیجیے کہ فاتح امیدوار لازماً اپنے وعدے پورے کرے بصورت دیگر اسے ووٹوں کے ذریعے اس طرح اس عہدے سے محروم کیا جا سکتا ہے جیسے کہ اس عہدے کے لیے منتخب کیا گیا ہے۔ شکست خوردہ امیدوار سے اگلی باری کے لیے نیک خواہشات کا اظہار کیجیے، اور اسے مشورہ دیجیے کہ آئندہ بہتر ایجنڈ کے ساتھ آئے۔ اس پوری سرگرمی کا مقصد طلبا کو انتخابی ممل سے روشان کروانا تھا۔ Class work What did you learn? Questions 1 a-b

Homework What did you learn? Questions 2 a-b

## **LESSON PLAN (Period 2)**

## Introductory Activity

Now that the students have learnt how elections are held, tell them that elections are held for national as well as for provincial assemblies. We, the people of Pakistan elect our representatives through the process of elections. It is the responsibility of the elected representatives to solve the problems of the people.

## Development

Now write '*The structure of the Federal Government*' on the board. Tell the students that Pakistan has three main pillars of governance: the legistature, the Execulive, and the Judiciary.

Ask a student to read page 63. Tell the students that national and provincial elections are contested on the basis of political parties. However, some candidates may contest elections as independent candidates and in the case of being elected, join a political party later.

One of the important functions of the National Assembly is to pass the budget. Ask the students what this term means. The Ministry of Finance prepares an annual estimate of how and where the government will spend money in the upcoming financial year. The major areas where the government puts in money are: defence, education, health, development, trade, etc.

Tell the students that the speaker of the National or a Provincial Assembly is just like a class teacher. He/she is fair to all the members of the assembly and resolves the issues and discussions fairly. Similarly, the Senate is headed by a chairperson.

Ask a student to read page 64 and tell the students that the president is the head of the state but most of the power lies in the hands of the prime minister. Ask the students why the prime minister is most powerful. They might give you different answers. Remind them that Pakistan is a democratic country and our prime minister is elected by the majority of the voters. The prime minister is assisted by the members of his cabinet regarding different policies.

The public service or civil service department is run by people who have passed a public service examination. They are not elected for this job and have to pass an exam to qualify for it.

## **Class work**

What did you learn? Questions 1 c-d; Questions 2 c-g

Homework What did you learn? Questions 3 a-e

62 OXFORD UNIVERSITY PRESS

## كلاس ورك

What did you learn? کے تحت دیے گئے سوال b ، 1a کروائے۔

ہوم ورک ?What did you learn کے تحت دیے گئے سوال b ، 2 a کروائے جا ئیں۔

سبق کی منصوبہ بندی ( دوسرا پیریڈ) تعارفی سرگرمی طلبا اب جان چے ہیں کہ انتخابات کیسے منعقدہوتے ہیں ، تو انھیں بتائے کہ انتخابات کا انعقاد قومی وصوبائی ددنوں اسمبلیوں کے لیے ہوتا ہے۔ ہم ، پاکستان کے عوام انتخابی عمل کے ذریعے اپنے نمائندے منتخب کرتے ہیں۔ یہ منتخب نمائندوں کی ذمہ داری ہے کہ عوام کے مسائل حل کریں۔ تدریخ

اب بورڈ پر The structure of the Federal Government (وفاقی حکومت کا ڈھانجا) تح پر تیجے اور اس کی شکل بنائے ما پرنٹ نکال لیجیے۔ طلبا کو بتائے کہ پاکستان میں نظام حکومت کے نتین اہم ستون ہیں۔ ایک طالب علم کوصفحہ 63 پڑھنے کی ہدایت تیجیے۔طلبا کو ہتائے کہ قومی اور صوبائی اسمبلیوں کے انتخابات سیاسی جماعتوں کی بنیاد پرلڑے جاتے ہیں۔ تاہم کچھ امیدوار آزادانہ حیثیت سے انتخابات میں حصہ لیتے ہیں اورمنتخب ہوجانے کی صورت میں ،کسی سیاسی جماعت میں شمولیت اختیار کرلیتے ہیں۔ قومی اسمبلی کا ایک اہم کام بجٹ منظور کرنا ہے۔طلبا سے اس اصطلاح کا مطلب یو چھیے ۔ وزارت خزانہ سالانہ تخیینہ تیار کرتی ہے کہ آئندہ مالی سال کے دوران حکومت کہاں اور کیسے رقم خرچ کرے گی۔ وہ اہم شعبے جہاں حکومت رقم صرف کرتی ہے ان میں دفاع ،تعلیم ،صحت ، ترقی ،تجارت وغيرہ شامل ہیں۔ طلبا کو ہتائے کہ قومی یا صوبائی اسبلی کا اسپیکر کلاس ٹیچر ہی کی طرح ہوتا ہے۔ وہ اسمبلی کے تمام اراکین کے ساتھ یکساں رویہ اختیار کرتا ہے ، بحث مباحثوں اور تمام معاملات کو غیرجانبداری ہے حل کرتا ہے۔ اسی طرح سینیٹ کی سربراہی اس کا چیئر پرین کرتا ہے۔ ایک طالب علم کو صفحہ 64 پڑھنے کی ہدایت کیجیے اور طلبا کو بتائے کہ ریاست کا سربراہ صدر ہوتا ہے مگر بیشتر اختیارات وزیر اعظم کے پاس ہوتے ہیں۔ طلبا سے یو پھیے کہ وزیراعظم سب سے طاقتور کیوں ہوتا ہے۔ وہ آپ کو مختلف جوابات دے سکتے ہیں۔ انھیں یاد دلائے کہ پاکستان ایک م جمہوری ملک ہے اور ہمارا وزیراعظم ملک کی اکثریت منتخب کرتی ہے۔ مختلف پالیسیوں کے سلسلے میں وزیراعظم کی معاونت اس کی کامپنہ کرتی ہے۔ یلک سروس با سول سروس کا محکمہ ، پیلک سروس کے امتحان میں کام باب ہونے والے افراد چلاتے ہیں۔ وہ اس ملازمت کے لیے منتخب نہیں ہوتے بلکہ انھیں اس کا اہل بننے کے لیے ایک امتحان پاس کرنا پڑتا ہے۔ کلاس ورک

والميت g = 2c والما 1c ؛ g = 2c كروائي - g = 2c كروائي - g = 2c كروائي - g = 2c

ہوم ورک

What did you learn? کے تحت دیے گئے سوال 3a تا 6 کرائے جا کیں۔

## **LESSON PLAN (Period 3)**

## Introductory Activity

Give a recap of the previous lesson and quiz the students about the three pillars of the federal government. Remind them that the third pillar is called the Judiciary.

## Development

Ask a student to read page 65 and tell them that a bill is a proposal or a suggestion about making a new law in the country. Making a new law in a country is a lengthy and complex matter and it requires discussion and voting by the members of the National Assembly and Senate in order to be approved by the President.

Ask a student to read '*Ways to solve a national problem*'. Discuss the term 'Conflict resolution' with the students. Write it on the board and explain that it means to resolve a conflict or an issue or a problem. Ask them if they have a fight with their brothers or sisters at home, who resolves it. They might say their parents, or grandparents, etc. Ask them what the best way to resolve a problem is: to keep fighting over it, or to do something about it. Listen to their answers patiently and tell them that just like problems that may arise between individuals, similarly, issues and disputes may arise between provinces or with the federal government, e.g. sharing water resources, natural gas, etc. There are ways to discuss and solve these problems through dialogue, negotiation, etc.

Read '*Rights and responsibilities of citizens*' and write the term 'Discrimination' on the board. Define this term saying that it means to make an unjust distinction among people based on their religion, race, gender, etc. tell them that all citizens are equal before the law and the same law is applicable to the rich and the poor, men and women alike.

Write the term 'Tax' on the board and ask them what it means. Listen to their answers and then tell them that citizens must contribute some part of their income or business profits to the country's funds, so that the government can use this money to develop the country. For example, it can build hospitals, or schools, or roads, or new dams for the betterment of its citizens. If people do not pay tax then there would not be enough money to develop the country.

Ask a student to read the remaining pages. Tell the students that all political parties have their own agendas but the basic purpose of all political parties is to work for the betterment of the country and its citizens.

Class work What did you learn? Questions 1 e-g; Question 4

Homework What did you learn? Activities 1–3 Worksheet 9

## سبق کی منصوبہ بندی ( تیسرا پیریڈ) تعارفی سرگرمی کہلاتی ہے۔ کہلاتی ہے۔ ایک طالب علم سے کمیے صفحہ 65 پڑھے ، اور طلبا کو بتائیے کہ بل سے مراد ملک میں نیا قانون بنانے کی رائے یا تبحریز ہے۔ کمی ملک میں نیا ایک طالب علم سے کمیے صفحہ 65 پڑھے ، اور طلبا کو بتائیے کہ بل سے مراد ملک میں نیا قانون بنانے کی رائے یا تبحیز ہے۔ کمی ملک میں نیا قانون بنانے کاعمل طویل اور پیچیدہ معاملہ ہوتا ہے۔ نئے قانون کی صدر مملکت سے منطوری کے لیے ان پر بحث کی طرحہ کی ملک میں نیا آسمبلی اور مینیٹ کے اراکین کی جانب سے استصواب رائے درکار ہوتا ہے۔ ایک طالب علم کو اس کاز بر علیہ معالمہ ہوتا ہے۔ نئے قانون کی صدر مملکت سے منظوری کے لیے ان پر بحث کی ضرورت ہوتی ہوتی کی ات ایک طالب علم کو اس اور پیچیدہ معاملہ ہوتا ہے۔ نئے قانون کی صدر مملکت منظوری کے لیے ان پر بحث کی ضرورت ہوتی ہوتی ایک طالب علم کو اس کار بان کی جانب سے استصواب رائے درکار ہوتا ہے۔ معالم یا مسلے کو طل کی ان کی جانب سے استصواب رائے درکار ہوتا ہے۔ معالم یا مسلے کو طل کی اس کے طلب کی ہوتھیے کیا وہ گھر پر بھائی یا بہن سے جھڑنے ہیں ، اور بھڑا کو ان کرتا ہے۔ جو الا کی ماتھ دادی وغیرہ کہ ملتے ہیں۔ ان سے پو بھیے کی مسلے کو طل کرنے کا بھرین طریقہ کی ای ہوں کر یے اصل کی ان کراتے ہوتی ہی اور ایک رائے کی ہوں ہوں کا رائے کا ساتھ دادی وغیرہ کہ سکتے ہیں۔ ان سے پو بھیے کی وہ گھر کہ بھی اشخاص کے مار کی لیے : ان پرلاتے بھڑا طل کون کرتا ہے۔ حوابا وہ والدین یا داد

گفت وشنید، مذاکرات وغیرہ کے ذریعے ان مساکل کو زیر بحث لایا اور حل کیا جاسکتا ہے۔ کلی اصطلاح درج کر دیتیجے۔ اس اصطلاح کی تعریف بیان کرتے ہوئے بتائیج کہ اس سے مراد مذہب ، نسل ، جنس وغیرہ کی بنیاد پر لوگوں کے درمیان غیر منصفانہ فرق کرنا ہے۔ انحص بتائیج کہ قانون کی نظر میں تمام شہری برابر ہوتے ہیں ، اور یہی قانون امیر اور غیرہ کی بنیاد پر لوگوں کے بیماں طور پر لاگو ہوتا ہے۔ انحص بتائیج کہ قانون کی نظر میں تمام شہری برابر ہوتے ہیں ، اور یہی قانون امیر اور غرب ، مرد اور عورت پر کہ شہر یوں کو اپنی آمدنی یا کاروبار کے نفع کا پچھ حصہ قومی خزانے میں ضرور دینا چاہیے تا کہ حکومت یہ رقم ملک کی ترقی میں استعمال کر سے۔ مثال کر کہ شہر یوں کو اپنی آمدنی یا کاروبار کے نفع کا پچھ حصہ قومی خزانے میں ضرور دینا چاہیے تا کہ حکومت یہ رقم ملک کی ترقی میں استعمال کر سے۔ مثال کہ شہر یوں کو اپنی آمدنی یا کاروبار کے نفع کا پچھ حصہ قومی خزانے میں ضرور دینا چاہیے تا کہ حکومت یہ رقم ملک کی ترقی میں استعمال کر سے۔ مثال کہ شہر یوں کو اپنی آمدنی یا کاروبار کے نفع کا پچھ حصہ قومی خزانے میں ضرور دینا چاہیے تا کہ حکومت ہیں رقم ملک کی ترقی میں استعمال کر سے۔ مثال کہ شہر یوں کو اپنی آمدنی یا کاروبار کے نفع کا پچھ حصہ قومی خزانے میں ضرور دینا چاہیے تا کہ حکومت ہے رقم ملک کی ترقی میں استعمال کر سے۔ مثال کہ شہر یوں کو اپنی آمدنی یا کاروبار کے نفع کا پچھ حصہ قومی خزانے میں ضرور دینا چاہیے تا کہ حکومت ہے رقم ملک کی ترتی میں استعمال کر سے۔ کہ طور پر حکومت اس رقم سے اپنے شہریوں کی فلاح و بہ ہود کے لیے اسپتال ، اسکول ، سر کیں یا نٹے ڈیم تعمر کر سے آگر ہوا میں ادائہیں ایک طالب علم کو باقی صفحات پڑ چنے کی ہدایت سیجی۔ طلبا کو بتا ہے کہ تمام سیاحی جماعتوں کا اپنا اپنا منشور ہوتا ہے مگر ہر سیاحی جماعت کا بنیادی

كلاس ورك

What did you learn? کے تحت دیے گئے سوال g ، f ، le ؛ اور سوال 4 کروائے۔

ہوم ورک ?What did you learn کے تحت دی گئی سرگرمی 1 ، 2 اور 3 کروائیے۔ ورک شیٹ 9 کروائیے۔

# **UNIT 12 SOURCES OF INFORMATION**

## **TEACHING OBJECTIVES:**

- · to identify the various channels of information
- to explain the difference between mass and non-mass media
- · to identify the advantages and disadvantages of various means of information
- to identify the role of the media in the political process
- to explain the difference between relevant and irrelevant information
- to explain different points of view on a subject in newspaper articles and news reports
- to discuss how to interpret information from newspapers, television, and the internet
- to create a class newspaper
- · to explain how to create a public service message

Teaching time: 2 periods

## **RESOURCES:**

textbook, newspapers, magazines

## **LESSON PLAN (Period 1)**

## Introductory Activity

Before you begin reading this unit, ask the students to tell you about some of the ways to get information about the world. Ask them how we learn about things that happened a long time ago, or in places we have never been to? Listen to their answers and then ask a student to read page 70.

## Development

Tell them that books are one of the most popular sources of information and one does not always have to buy books to get information. Libraries have huge collections of books on all subjects. Newspapers give us up-to-date information about the events happening around the world. Show a newspaper to the students and tell them that some newspapers give local information, while others give international news. Newspapers have different sections like sports, entertainment, business, advertisement, etc. Show these sections in the newspaper that you have brought in the class.

Ask another student to read about the remaining sources of information on page 71. Tell the students that radios are now fitted in cars, buses, and even mobile phones. People can stay connected to the rest of the world with the help of radio broadcasts even when they

باب 12: معلومات کے ذرائع تدريسي مقاصد: معلومات کے مختلف ذرائع کی شناخت کرنا۔ ذرائع املاغ عامہ ، اور محدود املاغ کے ذرائع کے درمیان فرق بیان کرنا۔ معلومات کے مختلف ذرائع کے فوائد ونقصانات کو جاننا۔ ساسی عمل میں ذرائع ابلاغ کے کردار کو جاننا۔ • متعلق اورغیر تعلق معلومات کے مابین فرق بیان کرنا۔ اخباری مضامین اور نیوز ریورٹوں میں ایک ہی موضوع کے بارے میں مختلف نقطہ پائے نظر کو بیان کرنا۔ بحث کرنا کہ اخبارات ، ٹیلی ویژن ، اور انٹرنیٹ سے حاصل کردہ معلومات کی تشریح کیسے کی جائے۔ کلاس کا اخبار بنانے میں مدد کرنا۔ • ہیان کرنا کہ عوامی آگاہی کا پیغام کیسے تخلیق کیا جائے۔ • تدریس کا دورانیہ: دو پیریڈ امدادي اشياء نصابی کتاب ، اخبارات ، رسائل منصوبہ بندی (پہلا پیریڈ) تعارفي سرگرمي یاب کی پڑھائی شروع کرنے سے پہلےطلیا سے کہیے وہ آپ کو دنیا کے بارے میں معلومات حاصل کرنے کے چند طریقے بتا کمیں۔ ان سے پوچھیے کہ بہت پہلے رونما ہونے والے واقعات کے بارے میں ہمیں کیسے پتا چکتا ہے ، یا ان جگہوں کے بارے میں ہم کیسے جان یاتے ہیں جہاں ہم بھی نہیں گئے؟ ان کے جوابات سننے کے بعد ایک طالب علم کو صفحہ 70 پڑھنے کی ہدایت تیجیے۔ تدريج انھیں بتائے کہ کتاب معلومات کا مقبول ترین ذریعہ ہیں ، تاہم معلومات حاصل کرنے کے لیے ہر بار کتاب خریدنے کی ضرورت نہیں ہوتی۔ کتب خانوں میں تمام موضوعات پر ڈھیروں کتابیں موجود ہوتی ہیں۔ اخبارات ہمیں دنیا بھر میں ہونے والے واقعات سے متعلق تازہ ترین معلومات فراہم کرتے ہیں۔طلبا کو ایک اخبار دکھائے اور انھیں بتائے کہ کچھ اخبارات مقامی ، جب کہ دیگر اخبارات عالمی خبریں مہا کرتے ہیں۔ اخبارات کھیل، تفریح ، کاروباری سرگرمیوں ، اور اشتہارات وغیرہ جیسے حصوں پرمشمل ہوتے ہیں۔ آپ کلاس میں جو اخبار لے کر آئے ہیں اس میں یہ جھےطلیا کو دکھائے۔ ایک اور طالب علم سے کہیے کہ صفحہ 71 پر مذکور معلومات کے باقی ذرائع پڑھے۔طلبا کو بتائے کہ ریڈیو اب کاروں ، بسوں ، یہاں تک کہ مومائل فون میں بھی لگا دیا گیا ہے۔ لوگ دوران سفر بھی ریڈیو کی نشریات کے ذریعے ہاقی دنیا سے منسلک رہ سکتے ہیں۔ متعدد مقامی ریڈیو اشیشن گھروں یا دفاتر کو جانے والے لوگوں کوٹریفک کی تازہ ترین معلومات بھی فراہم کرتے ہیں۔



are travelling. Many local radio stations even give traffic updates to people who are travelling to their homes or offices.

Television is a very popular source of information. There are numerous local and international TV channels that broadcast information to the entire world. In a matter of a few seconds or minutes, people can see important events happening anywhere around the world.

The internet is the most recent source of information that has enabled people to get news and updates about events with a few clicks. People can access the internet even on their mobile phones.

Ask the students whether they think that the information they get from these sources is 100% true. The students might give you different answers. Tell them that the information coming from official or reliable sources can be trusted. Sometimes, misleading information can be passed on to people through these sources of information. The best way to identify reliable and unreliable sources of information is to check where the information is coming from. If it is coming from a government source, or a recognized international agency or organization, then it can usually be trusted. However, information coming from unknown or unnamed sources of information cannot always be trusted.

Now ask a student to read '*The advantages and disadvantages*' of these sources. Discuss this with students and ask them to tell you about some other advantages or disadvantages of these sources of information. Listen to their answers and tell them that some books were published long time ago and these might contain out-dated information. Similarly, sometimes information from newspapers, radio, and television can be biased and hence not true. These are the disadvantages. But we get to know about important events happening around the world instantly through various sources of information and this is a great advantage.

## **Class work**

What did you learn? Questions 1 a-b

#### Homework

What did you learn? Activity 2

## **LESSON PLAN (Period 2)**

## **Introductory Activity**

Discuss with students their favourite source of information. For most of them, television might be their favourite. Encourage them to read newspaper headlines daily. Tell them that the newspaper also informs about daily weather forecast and important events occurring in their local area or in other places.

## Development

Ask a student to read page 72 and write the terms 'Mass media' and 'Non-mass media'. Explain these terms to the students: mass means a large number of people and media is the plural form of medium. When we use the term media, it refers to all sources of information including books, newspapers, radio, television, and the internet. Ask them to

### معلومات کے ذرائع

ٹیلی ویژن معلومات کا بہت مقبول ذریعہ ہے۔ ان گنت مقامی اور بین الاقوامی ٹی وی چینل یوری دنیا کومعلومات مہیا کر رہے ہیں۔لوگ چند سینڈ یا چند منٹوں میں دنیا کے کسی بھی کونے میں ہونے والے اہم واقعات دیکھ سکتے ہیں۔ انٹرنیٹ معلومات کا تازہ ترین ذریعہ ہے جس نے لوگوں کو چند کلک کے ذریعے خبریں اور تازہ ترین صورتحال جاننے کے قابل بنا دیا ہے۔ لوگ اپنے مومائل فون کے ذریعے انٹرنیٹ تک رسائی حاصل کر سکتے ہیں۔ طلبا سے پوچھیے کہا وہ شجھتے ہیں کہان ذرائع سے انھیں حاصل ہونے والی معلومات سو فیصد درست ہوتی ہیں۔طلبا آب کومختلف جوامات دے سکتے ہیں۔ انھیں بتائے کہ سرکاری ( آفیشل) یا معتبر ذرائع سے آنے والی معلومات پر بھروسا کیا جا سکتا ہے۔ بعض ادقات ان ذرائع معلومات سے لوگوں تک گمراہ کن معلومات بھی پنچ سکتی ہیں۔ معلومات کے معتبر اور غیر معتبر ذرائع کی شناخت کرنے کا بہترین طریقہ یہ جاننا ہے کہ معلومات کس ذریعے سے حاصل ہو رہی ہیں۔ اگر بیہ سی سرکاری ذریعے ، یا کسی تسلیم شدہ عالمی ایجنسی یا تنظیم کی جانب سے حاصل ہو رہی ہیں تو پھر اس پر مجروسا کیا جا سکتا ہے۔ تاہم نامعلوم یا بے نام ذرائع معلومات پر اعتبار نہیں کیا جا سکتا۔ اب ایک طالب علم کوان ذرائع کے The advantages and disadvantages (فوائد ونقصانات) پڑھنے کی ہدایت شیچیے۔ ان پر طلبا کے ساتھ گفتگو کیجیے اور ان سے کہیے کہ آپ کو ان ذرائع معلومات کے مزید فوائد ونقصانات بتا کیں۔ ان کے جوابات سنیے اور پھر بتائے کہ کچھ کتابیں جو بہت پہلے شائع ہوئی ہیں ان میں یرانی اور نا قابل اطلاق معلومات موجود ہو سکتی ہیں۔ اسی طرح اخبارات ، ریڈیو ، اور ٹیلی ویژن سے حاصل ہونے والی معلومات بھی بعض اوقات جانبدار ہوسکتی ہیں ، لہٰذا ایسی معلومات مصدقہ نہیں ہوتیں۔ یہ ان ذرائع معلومات کا منفی پہلو ہے۔ تاہم دنیا بحر میں ہونے والے اہم واقعات سے ہم مختلف ذرائع معلومات کے ذریعے واقف ہوتے ہیں۔ یہ ان کا بہت بڑا فائدہ ہے۔ کلاس ورک ?What did you learn کے تحت دیے گئے سوال b ، 1a کروائے۔ ہوم ورک ?What did you learn کے تحت دی گئی سرگرمی 2 کروائی حائے۔ سبق کی منصوبہ بندی (دوسرا پیریڈ) تعارفي سركرمي طلبا کے ساتھ ان کے پیندیدہ ذریعۂ معلومات پر گفتگو کیجیے۔ ان میں سے بیشتر کا پیندیدہ واسطہ یا ذریعہ واسطہ ٹیلی ویژن ہو سکتا ہے۔ ان کی حوصلہ افزائی کیجیے کہ وہ روزانہ اخبار کی سرخیاں پڑھیں۔ انھیں بتائیے کہ اخبارات ہر روز کے موسم کی پیش گوئی کے علاوہ ان کے علاقے یا دوسرے مقامات پر ہونے والی اہم تقاریب ، مقابلوں وغیرہ سے بھی آگاہ کرتے ہیں۔ تدريج ایک طالب علم کوصفحہ 72 پڑھنے کی ہدایت شیچے اور بورڈ پر Mass media ( ذرائع ابلاغ عامہ ) اور Non-mass media ( محدود ابلاغ کے ذرائع) کی اصطلاحات تح پر کر دیجیے۔طلبا پر ان اصطلاحات کی وضاحت سیجیے : mass سے مراد لوگوں کی وسیع تعداد ہے جب کہ media ،

medium کی جمع ہے۔ جب ہم میڈیا یا ذرائع ابلاغ کی اصطلاح استعال کرتے ہیں تو اس سے مراد ابلاغ کے تمام ذرائع بشمول کتب ،

give you some more examples of information given by mass media and non-mass media; general elections held in the USA is one example of news handled by mass media. On the other hand, the matric results of a province would be handled by the local non-mass media.

Ask another student to read '*The role of media in the political process*'. Tell the students that media have been used as an effective tool especially in times of war and elections. In fact, during the First World War, newspapers and radio were the only sources of information and both these media were misused during the war by the governments. Misleading information was passed on to the British people about the German enemy. The idea behind this was to keep the civilians as well as the soldiers of the British Army motivated and united against the enemy.

Ask another student to read '*The difference between relevant and irrelevant information*'. For this topic, you need a few clippings from a newspaper which you can hand out to the students. Or, you can read out an article from a newspaper and explain to them which information is relevant and which is irrelevant. Ask the students to differentiate between relevant and irrelevant information from the newspaper clippings given to them. They may not be able to do it perfectly and need your encouragement and guidance.

Ask another student to read the next topic about the '*Difference between a newspaper article and a news report*'. You can show these sections in a newspaper or magazine and tell them the difference between facts and opinions. Facts are events that actually happen; while opinions are based on personal thoughts and views. Explain the difference between facts and opinion by giving them an example of cricket match won by Pakistan against Australia. This news will appear in the media in different forms. Its news report will give out the actual score, and all related data. However, an editorial will be based on the opinions and views of the editor about the performance of the team, etc.

Ask a student to read the last topic about '*The difference between a news report and an advertisement: one of bias*'. Show an advertisement published in a newspaper and explain to the students that advertisements are paid content by companies or individuals. A newspaper or any other medium of information is not responsible for the content of an advertisement. For example, an advertisement about a car would only give its positive features because the purpose of an advertisement is to sell the car. It might not be giving out all facts. Also tell the students that a public service message is an unpaid advertisement and it is used to create awareness in the public about a certain issue, for example, saving trees. A news report is different. It is not paid content. It reports a matter and gives both the negative and the positive aspects.

## **Class work**

What did you learn? Questions 2 a-e; Activities 1-3

## Homework

What did you learn? Activities 5-6

اخبارات ، ریڈیو ، ٹیلی ویژن ، اور انٹرنیٹ ہیں۔طلبا سے کہیے کہ آپ کو ذرائع ابلاغ عامہ اور محدود ابلاغ کے ذرائع سے حاصل ہونے والی معلومات کی مزید مثالیں بتائیں۔ امریکا میں ہونے والے عام انتخابات ذرائع ابلاغ عامہ سے نشر و شائع ہونے والی خبر کی ایک مثال ہیں۔ دوسری جانب ایک صوبے کا میٹرک کا رزلٹ محدود ابلاغ کے ذرائع بھی سے شائع ونشر ہوگا۔ ایک اور طالب علم کو Jost میٹرک کا رزلٹ محدود ابلاغ کے ذرائع بھی سے شائع ونشر ہوگا۔ ایک اور طالب علم کو بتائیے کہ ذرائع ابلاغ کو بالحضوص جنگ اور انتخابات کے دوران ایک مؤثر ہتھیار کے طور پر استعال کیا جاتا ہے۔ سیچیے۔ طلبا کو بتا بیے کہ ذرائع ابلاغ کو بالحضوص جنگ اور انتخابات کے دوران ایک مؤثر ہتھیار کے طور پر استعال کیا جاتا ہے۔ درحقیقت پہلی جنگ عظیم کے دوران اخبارات اور ریڈیو معلومات کا واحد ذریعہ تھے ، اور ان دونوں ذرائع کا حکومتوں نے دوران جنگ کی جا کے دشمنوں سے متعلق عوام الناس کو گمراہ کن معلومات فراہم کی گئیں۔ اس اقدام کے پس پردہ مقصد برطانیہ کے دشن کے خلاف عام شہریوں اور برطانوی فوزج کو مزدی کو مزدین معلومات فراہم کی گئیں۔ اس اقدام کے پس پردہ متصد برطانیہ ہے دشن کے خلاف عام شہریوں اور

ایک اور طالب علم کو The difference between relevant and irrelevant information (متعلقہ اور غیر متعلقہ معلومات میں فرق) پڑھنے کی ہدایت سیجیے اس موضوع کی تدریس کے لیے آپ کو ایک اخبار کے کچھ تراثے درکار ہوں گے ، جو آپ طلبا میں تقسیم کر سکیں۔ یا پھر آپ اخبار میں سے ایک مضمون بلند آواز سے پڑھتے ہوئے بیان کر سکتے ہیں کہ کون سی معلومات متعلقہ ہیں اور کون سی نہیں۔طلبا سے کہیے کہ انھیں جو اخباری تراثے دیے گئے ہیں ان میں سے متعلقہ اور غیر متعلقہ معلومات کے درمیان فرق کریں۔ اس کام کو صحیح طور سے کرنے کے لیے

ایک اور طالب علم سے کہیے کہ اگلا موضوع Difference between a newspaper article and a news report (اخباری مضمون اور نیوزر پورٹ میں فرق) پڑھے۔ آپ اخبار یا رسالے میں یہ دھتے دکھا کر طلبا کو حقائق اور رائے میں فرق بتا سکتے ہیں۔ حقائق وہ واقعات ہیں جو حقیقتا رونما ہوتے یا پیش آتے ہیں ؛ جب کہ رائے کا انحصار ذاتی خیالات اور نقطۂ نظر پر ہوتا ہے۔ آسٹریلیا کے خلاف پاکستان کی جیت پر منتج ہونے والے ایک کرکٹ میچ کی مثال دیتے ہوئے حقائق اور رائے کے مابین فرق کی وضاحت سیجیے۔ یہ خبر ذرائع ابلاغ میں مختلف انداز میں شائع ونشر ہوگی۔ اس کی نیوز رپورٹ حقیقی اسکور ، اور تمام متعلقہ ڈیٹا یا معلومات پر مشتمل ہوگی۔ اس کے برگس ادار یہ تیم کی کارکردگی وغیرہ کے بارے میں مدیر کے خیالات اور نقطہ ہائے نظر پر مشتمل ہوگا۔

ایک طالب علم کو The difference between a news report and an advertisement: one of bias (نیوزر پورٹ اور اشتہار میں فرق: اشتہار کی جانبدارکی ) پڑھنے کی ہدایت کیچیے۔ طلبا کو اخبار میں چھپا ہوا اشتہار دکھاتے ہوئے وضاحت کیچیے کہ اشتہارات کمپنیوں یا افراد کی طرف سے دیے جاتے ہیں اور وہ ان کی ادائیگی بھی کرتے ہیں۔ اخبار یا کوئی اور ذریعہ معلومات ایک اشتہار کے مشتملات کے لیے ذمہ دار نہیں ہوتا۔ مثال کے طور پر کار کے اشتہار میں اس کی خوبیاں ہی بیان کی گئی ہوں گی کیوں کہ اشتہار کا مقصد کار فروخت کرنا ہے۔ ضروری نہیں کہ اس میں تمام حقائق شامل ہوں۔ طلبا کو بیٹھی بتائے کہ عوامی آگاہی کا پیغام ایک مفت اشتہار ہوتا ہے اور اس کے ذریع معاطمے یا مسلم سے متعلق آگاہی پیدا کی جاتی ہے ، جیسے درختوں کا شخطہ میں میں ایک مفت اشتہار ہوتا ہے اور اس کی اشتہار کی خاص جاتا۔ بیٹسی معاطمے کی خبر دیتی ہے جس میں اُس کی مثریت اور منٹی ، دونوں پہلو شامل ہوتی ہے۔ اس کی اشتہار متعامت کے لیے معاومات ایک مشترین

كلاس ورك

?What did you learn کے تحت دیے گئے سوال 2a تا e ؛ اور سر گرمی 1 ، 3 کروائے۔

ہوم ورک

What did you learn? کے تحت دی گئی سرگرمی 6 ، 6 کروائیے۔

# **UNIT 13 THE IMPORTANCE OF TRADE**

# **TEACHING OBJECTIVES:**

- to explain the importance of international trade for the development of Pakistan
- to identify the three largest exports and three largest imports by interpreting data from a bar graph
- to describe the origins of common imported items and explain how they are brought to Pakistan
- · to define the terms public goods and services, exports, and imports
- · to explain the difference between public and private goods and services
- · to identify some public goods and services
- · to explain how the government provides goods and services

Teaching time: 2 periods

# **RESOURCES:**

textbook

# **LESSON PLAN (Period 1)**

# Introductory Activity

Discuss the term 'Trade' with the students. Tell them that trade simply means buying and selling. In todays' world, almost everyone trades in some way or the other. Even students trade when they go to buy something from the market. Ask them if they know where their clothes and shoes come from. They might say that they buy them from the market. Tell them that their answer is correct but their clothes are made in textile mills from cotton that is grown on the farms. Similarly, the shoes they wear are made in factories using leather that comes from the hides of animals.

# Development

Ask a student to read page 76. Once he/she has read it, ask the class to look at the series of images that describe the process of making textile. Explain to the students that cotton crop is grown in Pakistan mostly in the Punjab and Sindh provinces. The women of rural areas help their menfolk in picking cotton and pressing it into bundles, called bales. These bales are taken to textile mills where the fibres are spun into fine yarn. Finally, cotton cloth is made by weaving this yarn. Explain the concept of interdependence through this process, that we all are linked together for the provision or supply of a product, e.g. the person wearing cotton clothes eventually depends upon the farmer who sows the seeds of cotton.

باب 13 : تجارت کی اہمیت تدريسي مقاصد: پاکستان کی ترقی کے لیے بین الاقوامی تحارت کی اہمیت بیان کرنا۔ پارگراف سے حاصل کردہ ڈیٹا کی مدد سے تین سب سے بڑی برآ مدات اور تین سب سے بڑی درآ مدات کونما ماں کرنا۔ بیان کرنا کہ کچھ عام درآمداتی اشیاء کی پیدادار کہاں ہوتی ہے اور یہ پاکستان کیسے لائی جاتی ہیں۔ سرکاری اشاء اور خدمات ، برآمدات اور درآمدات کی اصطلاحات کی تعریف کرنا۔ سرکاری اور نجی اشاء و خدمات کے درمیان فرق واضح کرنا۔ • کچھ سرکاری اشیاء اور خدمات کا تذکرہ کرنا۔ • بیان کرنا کہ حکومت اشیاء اور خدمات کیسے مہیا کرتی ہے۔ تدریس کا دورانیہ: دو پیریڈ امدادی اشیاء نصابی کتاب سبق کی منصوبہ بندی (پہلا پیریڈ) تعارفي سركرمي طلبا کے ساتھ 'تجارت' کی اصطلاح پر بات چیت کیجیے۔ انھیں بتائے کہ تجارت کا سیدھا سادہ مطلب خرید اور فروخت ہے۔ موجودہ زمانے میں ہر کوئی کسی نہ کسی طرح تجارت کرتا ہے۔ پہاں تک کہ طلبا بھی تجارت کرتے ہیں جب وہ بازار سے کچھ خریدنے کے لیے جاتے ہیں۔طلبا سے یوچھیے کیا وہ جانتے ہیں کہ ان کے کپڑے اور جوتے کہاں سے آتے ہیں۔ وہ کہہ سکتے ہیں کہ بہ چیزیں بازار سے خریدتے ہیں۔ بتائے کہ ان کا جواب درست ہے مگر ان کے کیڑے ٹیکیٹائل ملوں میں کیاس سے بنائے جاتے ہیں جو کھیتوں میں اُگتی ہے۔ اسی طرح ، وہ جوتے جو وہ استعال کرتے ہیں انھیں کارخانوں میں جانوروں کی کھالوں سے حاصل کردہ چڑے سے بنایا جاتا ہے۔ تدريج

ایک طالب علم کو صفحہ 76 پڑھنے کی ہدایت تیجیے۔ جب وہ پڑھ چکیں تو طلبا سے کہیے کہ اس تصویری سلسلے پر خور کریں جو پارچہ بانی کے پورے عمل کو بیان کرتا ہے۔ طلبا کو بتائیے کہ کپاس کی کاشت پاکتان میں زیادہ تر صوبہ پنجاب اور سندھ میں ہوتی ہے۔ دیمی علاقوں کی عورتیں کپاس چننے اور اس کے گٹھے بنانے میں جو گاٹھیں کہلاتے ہیں ، اپنے ساتھی مردوں کا ہاتھ بٹاتی ہیں۔ یہ گاٹھیں ٹیک ٹاک ملوں میں لے جائی جاتی ہیں جہاں ان سے دھاگا بنایا جاتا ہے۔ پھر مثینوں کے ذریعے اس دھاگے سے سوتی کپڑا بنالیا جاتا ہے۔ اس پورے کمل کی بنیاد پر باہمی انحصار کے تصور کی وضاحت تیجے کہ ہم ایک مصنوعہ یا شے کی فراہمی یا رسد کے لیے باہم منسلک ہیں ، مثال کے طور پر جس شخص نے سوتی کپڑے زیب تن کر رکھ ہیں ، آخرکار اس کا انحصار کاشت کار پر ہے جو کپاس کے ذیج ہوتا ہے۔ Now ask another student to read page 77. Write the terms: goods, raw materials, and manpower on the board. Define these terms as follows: goods are manufactured products; raw material is the basic material from which a product is made; manpower is the number of people available for work.

Ask the students to tell the difference between developed and underdeveloped countries and give a few examples. If they are unable to answer, tell them that countries like the USA, the UK, France, Germany, Singapore, Hong Kong, etc. are industrialized countries with highly educated and skilled manpower. On the other hand third world countries like Pakistan, India, Nepal, Thailand, etc. have cheap labour and raw materials but are underdeveloped. The developed and the underdeveloped countries also depend on each other to fulfil their needs.

## **Class work**

What did you learn? Questions 1 a-c

## Homework

Worksheet 10

# **LESSON PLAN (Period 2)**

## Introductory Activity

Write on board 'Goods and services' and tell the students that we utilize goods and services produced by the government as well as by private individuals or companies. Give them an example of telephone service. PTCL phone service is provided by the government at low cost. On the other hand, mobile phone services provided by private companies are expensive.

## Development

Ask a student to read about public goods and services on page 78. Write the terms 'Tax' and 'Loans' on the board and tell them that these are the two ways through which the government earns money to provide us public goods and services. Ask the students if they can recall the meaning of tax. Remind them that it is a small contribution from the income or business profits of the citizens towards the country's funds, so that the government can use this money to develop the country. If the government doesn't have enough money, it borrows money which is called a loan.

Now ask a student to read about private goods and services on page 78 and tell the students that countries have public and private sectors that provide goods and services to the people of Pakistan. Give them examples of public transport like buses, Pakistan Railways, and Pakistan International Airlines which are run by the government. There are also private transport services which include buses, taxis, private airlines, etc.

Ask a student to read page 79, and tell the students that a country's progress depends upon its trade activities. It is important to have strong trade relations with other countries of the world. Tell them that Japan, the USA, and Germany have specialized industries producing cars. Similarly, some countries have specialized industries making woven textiles like carpets and rugs. Pakistan, Iran, Afghanistan, and Nepal are among those countries of the world that produce specialized handwoven carpets and rugs. اب ایک اور طالب علم کو صفحہ 77 پڑھنے کی ہدایت سیجیے۔ اشیائے صرف ، خام مال ، اور افرادی قوت کی اصطلاحات بورڈ پر درج کر دیجیے۔ ان اصطلاحات کی تعریف یوں سیجیے : اشیائے صرف تیار شدہ مصنوعات ہیں ؛ خام مال وہ بنیادی سامان یا مال ہے جس سے کوئی مصنوعہ بنائی جاتی ہے ؛ افرادی قوت سے مراد کام کرنے کے لیے دستیاب لوگوں کی تعداد ہے۔ طلبا سے کہیے ترقی یافتہ اور ترقی پذیر مما لک کے درمیان فرق بتائیں اور ان کی چند مثالیں بھی دیں۔ اگر وہ جواب نہ دے پائیں تو انھیں بتائے کہ امریکا ، برطانیہ ، فرانس ، جرشی ، سنگا پور ، ہا نگ کا نگ وغیرہ صنعتی مما لک ہیں جہاں افرادی قوت اعلی تعلیم یافتہ اور ہزیں تو انھیں بتائے جانب تیسری دنیا نے مما لک جیسے پاکستان ، بھارت ، نیوبل ، تھائی لینڈ وغیرہ میں سستی افرادی قوت اعلی تعلیم یافتہ اور ہزی پڑی پر ہیں۔ ترقی یافتہ اور غیر ترقی یافتہ مما لک بھی اپنی مارور یات کی چند مثالیں بھی دیں۔ اگر وہ جواب نہ دے پائیں تو نھیں بتائے کہ امریکا ، برطانیہ ، فرانس ، جرشی ، سنگا پور ، ہا نگ کا نگ وغیرہ صنعتی مما لک ہیں جہاں افرادی قوت اعلی تعلیم یافتہ اور ہزی پڑی ر

What did you learn? کے تحت دیے گئے سوال c ، b ، la کروائے۔

ہوم ورک درک ثیٹ 10 کردائے۔ سبق کی منصوبہ بندی (دوسرا پیریڈ) تعارفی سرگرمی

بورڈ پر Goods and services (اشیاء و خدمات) تحریر کر دیجیے اور طلبا کو ہتائیے کہ ہم حکومت کے علاوہ افراد یا خجی کمپنیوں کی تیار کردہ مصنوعات اور ان کی جانب سے فراہم کردہ خدمات سے استفادہ کرتے ہیں۔ افصیں ٹیلی فون کی مثال دیجیے۔ پی ٹی سی ایل کی فون سروس حکومت ارزاں نرخوں پر فراہم کرتی ہے۔ دوسری جانب نجی کمپنیوں کی طرف سے فراہم کردہ موبائل فون سروس مہتگی ہوتی ہے۔ تدریزی

ایک طالب علم کو سرکاری مصنوعات اور خدمات کے بارے میں پڑھنے کی ہدایت سیجیے۔ بورڈ پر tax (محصول) اور loans (قرض) کی اصطلاحات درج کر دیجیے اور طلبا کو بتائیے کہ یہ وہ دوطریقے یا راستے ہیں جن کے ذریعے حکومت ہمیں سرکاری مصنوعات اور خدمات مہیا کرنے کے لیے رقم حاصل کرتی ہے۔طلبا سے پوچھیے کیا انھیں ٹیکس کے معنی یاد ہیں۔ انھیں یاد دلائیے کہ یہ شہریوں کی آمدنی یا کاروباری منافع کا چھوٹا سا حصہ ہوتا ہے جو وہ قومی خزانے میں دیتے ہیں تا کہ حکومت اس رقم کو ملکی ترقی کے لیے استعمال کر سکے۔ اگر حکومت م

اب ایک طالب علم کو صفحہ 78 سے voices and services (نجی اشیاء اور خدمات) پڑھنے کی ہدایت سیجیے اور طلبا کو بتائیے کہ ہر ملک کی طرح پاکستان میں بھی سرکاری اور نجی شعبے ہیں جو عوام کو اشیاء اور خدمات فراہم کرتے ہیں۔ سرکاری ٹرانسپورٹ جیسے بسوں ، پاکستان ریلوے ، پاکستان انٹرینٹنل ایئر لائنز کی مثالیں دیجیے جو تحکومت کے زیرانتظام ہیں۔ اسی طرح بسوں ، ٹیکییوں ، اور نجی ایئر لائنز وغیرہ پر مشتمل نجی ٹرانسپورٹ سروسز بھی موجود ہیں۔ ایک طالب علم سے کہیے کہ صفحہ 79 پڑھے ، اور طلبا کو بتائیے کہ ملک کی ترقی کا انحصار تجارتی سرگرمیوں پر ہوتا ہے۔ دنیا کے دوسرے ممالک کے ساتھ مضاد طالب علم سے کہیے کہ صفحہ 79 پڑھے ، اور طلبا کو بتائیے کہ ملک کی ترقی کا انحصار تجارتی سرگر میوں پر ہوتا لیے مشہور ہیں۔ اسی طرح کچھ ممالک کے ساتھ مضاد طالب علم ہے کہیں مصفحہ 20 پڑھے ، اور طلبا کو بتائیے کہ ملک کی ترقی کا انحصار تجارتی کار سازی کے سرگر میوں پر ہوتا لیے مشہور ہیں۔ اسی طالب علم ہے کہی کہ صفحہ 79 پڑھے ، اور طلبا کو بتائیے کہ ملک کی ترقی کا انحصار تجارتی سرگر میوں پر ہوتا Ask a student to read page 80. Tell the students that imported products are more expensive than locally-produced products. For example, locally manufactured chocolates, ice creams, and candies are cheaper than imported chocolates, ice creams, and candies. Ask them the reason why imported items are expensive. Listen to their answers and tell them that the government imposes tax on all imported items which makes these products more expensive.

Now ask the students to look at the table on page 81 and explain to them how to interpret information from tables. Tell them that they can read a table from left to right (along rows) and from top to bottom (along columns). Quiz them about the reasons why we have to import certain items from certain countries. You can also ask them questions like: which goods do we import from USA or Japan, etc. They can refer to the table to answer your questions. The purpose of this activity is to teach them to interpret the information in a table.

## **Class work**

What did you learn? Questions 1 d-f

## Homework

What did you learn? Questions 1 g-j; Activities 1-2

ایک طالب علم کو صفحہ 80 پڑھنے کی ہدایت کیجی۔ طلبا کو بتائیے کہ درآمد شدہ مصنوعات مقامی طور پر تیار کردہ مصنوعات کی نسبت مہتگی ہوتی ہیں۔ مثال کے طور پر مقامی طور پر تیار کردہ چاکلیٹ ، آئس کریم اور ٹافیاں درآمد کی گئی چاکلیٹ ، آئس کریم اور ٹافیوں سے سستی ہوتی ہیں۔ ان سے وجہ پوچھیے کہ درآمدی اشیاء مہتگی کیوں ہوتی ہیں۔ جوابات سننے کے بعد انھیں بتائیے کہ حکومت تمام درآمد شدہ اشیاء پر ٹیکس عائد کر دیتی ہے جس کی وجہ سے میم میگی ہو جاتی ہیں۔ اب طلبا سے کہتے صفحہ 81 پر دیے گئے جدول پر غور کریں ، اور انھیں بتائیے جدول میں دی گئی معلومات کو کس طرح بیان کیا جاتا ہے۔ انھیں بتائیے وہ جدول کو دائیں سے بائیں (سطر کی صورت میں) میں اور اوپر سے نیچے (کالموں کی صورت میں) پڑھ سکتے ہیں۔ ان سے کہ ہمیں کچھ اشیاء بعض مما لک سے کیوں درآمد کرنی پڑتی ہیں۔ آپ ان سے اس طرح کے سوالات بھی کر سکتے ہیں جیسے ہم امر کیا یا جاتا ہے۔ کون میں اشیاء معلی میں اسی درآمد کرنی پڑتی ہیں۔ آپ ان سے اس طرح کے سوالات بھی کر سکتے ہیں۔ ان سے سوں میں کہ معلومات کو کس طرح بیان کیا جاتا ہے۔

كلاس ورك

What did you learn? کے تحت دیے گئے سوال 1d تا f کروائیے۔

ہوم ورک

? What did you learn کے تحت دیے گئے سوال 1g تا j ؛ سر گرمی 1 اور 2 کروائی جائے۔

# **UNIT 14 MONEY AND BANKING**

# **TEACHING OBJECTIVES:**

- to describe the evolution of money
- · to explain that different countries have different currencies
- to describe the role of money in people's lives
- · to interpret a graph of wages and professions
- to identify some ways to generate income and to explain how a business is run
- · to describe the role of banks in the lives of individuals and businesses
- to identify the role of the State Bank of Pakistan

Teaching time: 2 periods

# **RESOURCES:**

textbook, coins, 10, 20, 50, and 100 rupee notes

# **LESSON PLAN (Period 1)**

## **Introductory Activity**

Discuss with students the different forms of money like coins, notes, cheques, credit and debit cards, etc. You can ask students to come forward in groups of four or five and look at the currency notes and coins you have brought along. Ask them to notice the similarities and differences between coins and notes of different denominations. Some points of similarity are the picture of Quaid-e-Azam in sherwani and the picture of the Faisal Mosque Islamabad at the back of the notes. The size, colours, and textures of these notes is different from each other.

## Development

Ask a student to read page 83.Tell them that money evolved in terms of its form and value over time. Ask the students whether they think barter system is practical even today. Ask them the reasons for their answers. Explain that it is practised even today in some parts of the world where people exchange their goods or services. Such exchange is based on need and the value or worth of goods is not measured. As barter system has several limitations, therefore, it was replaced by formal trading that involved money.

Ask a student to read page 84 and tell them that the coins used today are made of inexpensive metals. In Pakistan, paper money is printed and issued by the State Bank of Pakistan. Each note is numbered, sealed, and bears the signature of the Governor of the State Bank of Pakistan.

پاپ 14: زر اور بینکاری تدريسي مقاصد: زر کا ارتقا بیان کرنا۔ واضح کرنا کہ مختلف مما لک کی کرنساں مختلف ہوتی ہیں۔ لوگوں کی زندگی میں زر کا کردار بیان کرنا۔ پیشوں اور آمدنی سے متعلق گراف کی تشریح کرنا۔ آمدنی حاصل کرنے کے کچھطریقوں کا ذکر کرنا اور بتانا کہ ایک کاروبار کیسے چلایا جائے۔ افراد کی زندگیوں اور کاروبار میں بینکوں کا کردار بیان کرنا۔ بینک دولت پاکستان کے کردار کو جاننا۔ تدریس کا دورانیه: دو پیریڈ امدادي اشياء نصابی کتاب ، سکے ؛ 10 ، 20 ، 50 ، اور 100 روبے کے نوٹ سبق کی منصوبہ بندی (پہلا پیریڈ) تعارفي سركرمي طلبا کے ساتھ زر کی مختلف اشکال جیسے سکوں ، نوٹ ، چیک ، کریڈٹ اور ڈیبٹ کارڈ وغیرہ پر گفتگو کیجیے۔ آپ طلبا سے کہہ سکتے ہیں وہ چاریا پانچ کے گروپ بناکر آئیں اور آپ جو کرنی نوٹ اور سکے اپنے ساتھ لائے ہیں انھیں غور سے دیکھیں۔ ان سے کہیے کہ وہ سکوں اور مختلف مالیت کے نوٹوں کے درمیان مشابہت اور فرق یرغور کریں۔ کچھ مماثلتیں نوٹوں کی پشت پر شیروانی میں ملبوس قائد اعظم کی تصویر اور اسلام آباد کی فیصل مسجد کی تصاویر ہیں۔ جب کہ ان تمام نوٹوں کا سائز ، رنگت اور بناوٹ ایک دوسرے سے مختلف ہے۔

تدريج

ایک طالب علم کو صفحہ 83 پڑھنے کی ہدایت کیجیے۔ انھیں بتائے کہ شکل وصورت اور قدر کے اعتبار سے وقت کے ساتھ ساتھ زر کا ارتفا ہوا ہے۔ طلبا سے پوچھیے کہ کیا ان کے خیال میں نظام مبادلہ (اشیاء کے بدلے اشیاء لینے کا نظام) آج بھی قابل عمل ہے۔طلبا سے ان کے جوابات کی دلیل بھی لیجے۔ واضح سیجے کہ آج بھی دنیا کے چند خطوں میں اس نظام پرعمل کیا جاتا ہے جہاں لوگ اپنی اشماء یا خدمات کا تبادلہ کرتے ہیں۔ اس تبادلے کی بنیاد ضرورت پر ہوتی ہے۔ اس میں اشیاء کی قدر یا قیمت کالغین نہیں کیا جاتا ہے۔ نظام مبادلہ میں بہت سی رکادٹیں ہوتی ہیں اس لیے اس کی جگہ پر با قاعدہ تجارت کو اپنایا گیا جس میں زریا رقم کا کردار ہوتا ہے۔

ایک طالب علم کو صفحہ 84 پڑھنے کی ہدایت کیجیے ، اور طلبا کو بتائے موجودہ زمانے میں مستعمل سکے سستی دھاتوں سے بنائے جاتے ہیں۔ پاکستان میں بینک دولت یا کستان کاغذی رقم حصابتا اور جاری کرتا ہے۔ ہر نوٹ یر نمبر ، مہر اور بینک دولت یا کستان کے گورنر کے دستخط موجود ہوتے ہیں۔

Ask them to read page 85 and tell them that advancement in technology, like computers and the internet has changed the way how people transfer money from their bank account to another account. As a result, people living in cities can pay bills or purchase food, items of grocery, clothes, etc. online and have it delivered at home. Tell the students that if people go to other countries to visit or to work, they have to convert their money into the currency of that country. Also tell them that the value of different currencies is different. For example, 1 US dollar is worth about 105 Pakistani Rupees. (The exchange rate of currencies changes daily, so check for the current exchange rate before telling the students about them.)

Ask a student to read page 86 and discuss with them some of the ways to earn money. Talk to them about the importance of having a skill or a professional degree to earn money. Skilled professionals have better chances of earning money than unskilled people. Talk about some professions the students might be interested in like medicine, nursing, engineering, flying, army, business, teaching, art, banking, etc.

Ask them to look at the bar chart on page 86. Explain to them that in a bar chart, the height of the bars is matched with its corresponding figures. For example, the pink bar is the highest among all bars and it corresponds to the Rs 18,000 salary range on the chart.

Class work What did you learn? Questions 1 a-e

Homework What did you learn? Questions 2 a-e

# **LESSON PLAN (Period 2)**

# Introductory Activity

Begin this class with a discussion about the banking system of Pakistan. Ask them to name a few banks they know of. Listen to their answers and tell them that all banks are regulated by the State Bank of Pakistan, although each bank has its own setup. Ask students whether they save their eidee or pocket money. Tell them that a bank account is almost like that box in which they save their pocket money or eidee.

# Development

Ask a student to read page 87. Ask about the reasons why people might need to borrow money from banks. They might give you different answers. Tell them that people might need to borrow money from banks for personal or business reasons. Ask them the meaning of interest. If they are unable to answer, explain that it is a percentage of the original sum of money paid or charged by the bank to depositors or borrowers. For example, let's say someone has borrowed Rs.1000 from the bank, and the interest on this amount is Rs.100.

طلبا سے کیے صفحہ 85 پڑھیں۔ انھیں بتائیے کہ ٹیکنالوجی میں ہونے والی ترقی ، جیسے کمپیوٹر اور انٹرنیٹ نے ایک کھاتے سے دوسرے کھاتے میں رقم کی منتقلی کا طریقہ بدل دیا ہے۔ اس کا نتیجہ یہ ہوا ہے کہ شہروں میں رہنے والے لوگ گھر بیٹھے انٹرنیٹ نے ذریعے بلوں کی ادائیگی کر سکتے ہیں اور کھانے پنے کی طریقہ بدل دیا ہے۔ اس کا نتیجہ یہ ہوا ہے کہ شہروں میں رہنے والے لوگ گھر بیٹھے انٹرنیٹ نے ذریعے بلوں کی ادائیگی کر سکتے ہیں اور کھانے پنے کی چڑیں ، سوداسلف ، کپڑے وغیرہ خرید سکتے ہیں اور انھیں گھر ہی منتقلی کا طریقہ بدل دیا ہے۔ اس کا نتیجہ یہ ہوا ہے کہ شہروں میں رہنے والے لوگ گھر بیٹھے انٹرنیٹ نے ذریعے بلوں کی ادائیگی کر سکتے ہیں اور کھانے کی خرض در کھاتے ہیں۔ طلبا کو بتائے کہ سیاحت یا روزگار کی غرض اور کھانے پنے کی چڑیں ، سوداسلف ، کپڑے وغیرہ خرید سکتے ہیں اور انھیں گھر ، ی پر منگوا سکتے ہیں۔ طلبا کو بتائے کہ سیاحت یا روزگار کی غرض سے دوسرے ممالک کو جانے والے لوگوں کو اپنی رقم اُس ملک کی کرنی میں بدلوانی پڑتی ہے۔ اُسی سے ہمی بتائے کہ سیاحت یا ہوتی ہے۔ مثال کے طور پر 1 امر کی ڈالر لگ بھگ 105 پاکستانی روپے کا ہے۔ (کر نیوں کی شرح تبادلہ روزانہ تبدیل ہوتی ہے ، لہذا طلبا کو ہوتی تبدیل ہوتی ہے ، لہذا طلبا کو ہوتا ہے میں بلوانی پڑتی ہے۔ مثال نے طور پر 1 امر کی ڈالر لگ بھگ 105 پاکستانی روپے کا ہے۔ (کر نیوں کی شرح تبادلہ دوزانہ تبدیل ہوتی ہے ، لہذا طلبا کو ہوتی ہے کہ پڑی ہے۔ مثال کے طور پر 1 امر کی ڈالر لگ بھگ 105 پاکستانی روپے کا ہے۔ (کر نیوں کی شرح تبادلہ روزانہ تبدیل ہوتی ہے ، لہذا طلبا کو ہوتی ہے۔ سی سے سیلے اس روز کی شرح تبادلہ معلوں کر

ایک طالب علم سے کہیے کہ صفحہ 86 پڑھے، اور پھر ان کے ساتھ پید کمانے یا آمدنی حاصل کرنے کے کچھ طریقوں پر گفتگو تیجیے۔ پید کمانے میں فنی مہارت یا پیشہ ورانہ سند کا حامل ہونے کی اہمیت پر طلبا سے بات چیت کیجیے۔ غیر ہنر مند لوگوں کے مقابلے میں فنی مہارت رکھنے والے افراد کے زیادہ آمدنی حاصل کرنے کے بہتر امکانات ہوتے ہیں۔ کچھ پیشوں کو زیر بحث لائیے جن میں طلبا دلچچی لے سکتے ہوں جیسے طب ، نرسنگ ، انجنیئرنگ ، ہوابازی ، فوج ، کاروبار ، تدریس ، مصوری ، بینکاری وغیرہ ۔

طلبا سے کہیے صفحہ 86 پر دیے گئے بارچارٹ پر غور کریں۔ ان پر واضح کیجیے کہ ایک بار چارٹ میں بار یا عمودی کالموں کی اونچائی ان کے متعلقہ اعدادو ثار سے مطابقت رکھتی ہے۔ مثال کے طور پر گلابی بار سب سے اونچا ہے اور تخواہ کی 18000 روپے تک کی حد کو ظاہر کرتا ہے۔

كلاس ورك

What did you learn? کے تحت دیے گئے سوال 1a تا 6 کروائیے۔

ہوم ورک

?What did you learn کے تحت دیے گئے سوال 2a تا e کروائے جا کیں۔

سبق کی منصوبہ بندی (دوسرا پیریڈ) تعارفی سرگرمی

طلبا کے ساتھ پاکستان کے بینکاری نظام پر گفتگو سے کلاس کا آغاز شیجی۔ طلبا سے کہیے چند بینکوں کے نام بتا نمیں جو وہ جانتے ہوں۔ ان کے جواب سنیے اور پھر بتائیے کہ بینک دولت پاکستان تمام بینکوں کی گلرانی کرتا اور قواعد و ضوابط پر عمل درآمد کو یقین بناتا ہے اگرچہ ہر بینک کی اپن الگ ترتیب و تنظیم ہوتی ہے۔ طلبا سے پوچھیے کیا وہ عیدی یا اپنا جیب خرچ بچاتے ہیں۔ انھیں بتائیے کہ ایک بینک اکاؤنٹ یا بینکاری کھا تہ تقریباً اس ڈب یا گلک کی طرح ہوتا ہے جس میں وہ اپنا جیب خرچ یا عیدی محفوظ کرتے ہیں۔

تدرج

ایک طالب علم کو صفحہ 87 پڑھنے کی ہدایت کیچے۔طلبا سے اسباب دریافت کیچیے کہ لوگوں کو مینکوں سے رقم اُدھار لینے کی ضرورت کیوں پیش آسکتی ہے۔ وہ آپ کو مختلف جواب دے سکتے ہیں۔ انھیں بتائیے کہ لوگوں کو ذاتی یا کاروباری مقاصد کے تحت مینکوں سے رقم قرض لینے کی ضرورت در پیش ہو سکتی ہے۔ ان سے سود کے معنی پوچھیے۔ اگر وہ جواب دینے سے قاصر رہیں تو بیان کیچے کہ یہ اصل رقم کا فی صد ہوتی ہے جو ہینک رقم جمع کرانے والوں کو ادا یا قرض داروں سے وصول کرتا ہے۔ مثال کے طور پر فرض کیا کہ کسی نے ہینک سے 1000 روپے کا قرض لیا ہے ، اور Then the total payable amount to the bank is Rs.1100. The extra 100 rupees charged by the bank as interest on this loan will be used by the bank to pay its staff, bills, or rent, etc.

Ask a student to read page 88. Ask them if anyone knows when the State bank of Pakistan was established. Tell them that when Pakistan gained independence in 1947, it did not have a Central Bank. Quaid-e-Azam worked hard to establish a Central Bank or the State Bank, which he inaugurated on 1<sup>st</sup> July 1948.

Ask the students why they think the government borrows money from the State Bank of Pakistan. Listen to their answers and tell them that the government needs billions of rupees to complete its different projects. Sometimes, there are not enough funds in the government's treasury. In such cases, the government borrows from the State Bank of Pakistan. The State Bank of Pakistan issues new notes especially around the Eid season. The demand for fresh crisp notes increases at this time because people want to give them away as eidee. These are made available to banks by the State Bank.

# Class work

What did you learn? Question 3

## Homework

What did you learn? Activities 1-5

### زراور بينكاري

كلاس ورك

What did you learn? کے تحت دیا گیا سوال 3 کروائے۔

ہوم ورک

?What did you learn کے تحت دی گئی سر گرمی 1 تا 5 کروائیے۔

# Maps and globes

Refer to the world population map in the *Oxford School Atlas for Pakistan* and write the names of the ten most populous countries in the world.

1.	
2.	
3.	
4.	
5.	
6.	
7.	
8.	
9.	
10.	

# Maps and globes

On the map below measure the distance between Lahore and Islamabad using a piece of string. Refer to the scale of the map given below to calculate the actual distance.




# Maps and globes

Refer to the *Oxford School Atlas for Pakistan* and name four countries lying in each of the following regions: near the Equator, in the Northern Hemisphere, and in the Southern Hemisphere.

Near the Equator	Northern Hemisphere	Southern Hemisphere

# The road to Pakistan

Complete the crossword puzzle.



# Across

- **3.** name of the last British viceroy of India
- 4. the Europeans who drove the Portuguese out
- 5. name of the Indian empire that fell at the hands of the British

# <u>Down</u>

- **1.** They ruled the subcontinent till 1947.
- 2. the first Europeans to come to the subcontinent

# The road to Pakistan

Complete the missing dates in the table below using the key events.

# Key events:

- i. Quaid-e-Azam joined the All India Muslim League.
- ii. The East India Company begins trading in India
- iii. The All India Muslim League formed
- iv. The War of Independence
- v. Independence gained by Pakistan
- vi. The Aligarh Muslim University formed
- vii. The East India Company closed down
- viii. Mohammaden Anglo Oriental College established
- ix. The Pakistan Resolution was passed.

Year	Event
1600	
1857	
1858	
1875	
1906	
1913	
1920	
1940	
1947	

# Pakistan-then and now

In what ways do you think Pakistan will develop over the next 10 years? Draw the future of Pakistan in the box below and write a few lines to explain your ideas.

# **Great leaders**

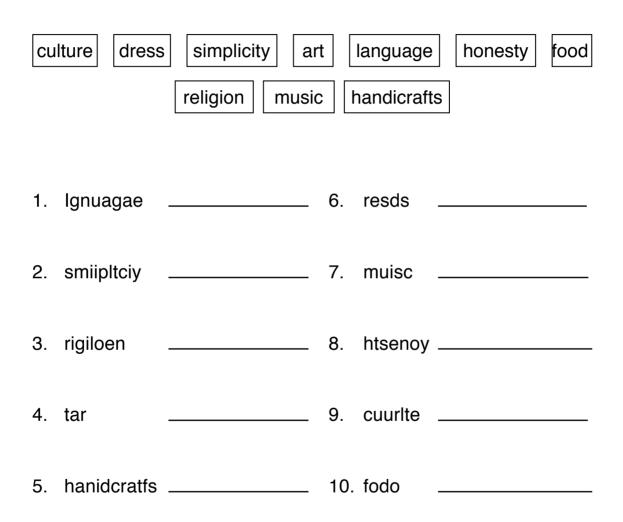
Match the names in column A with the facts in column B.

(Hint: Names in column A match with more than one entry in column B)

Α	В		
Quaid-e-Azam	Ph.D. from the University of London		
Mohammad Ali Jinnah	President of the All India Muslim League		
	Created the name PAKISTAN		
Begum Shaista Ikramullah	Studied in Lincoln's Inn		
	Studied at the University of Cambridge		
Chaudhry Dohmot Ali	Born on 25th December 1876		
Chaudhry Rehmat Ali	Pakistan's ambassador to Morocco		

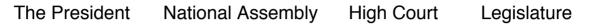
# Pakistani culture

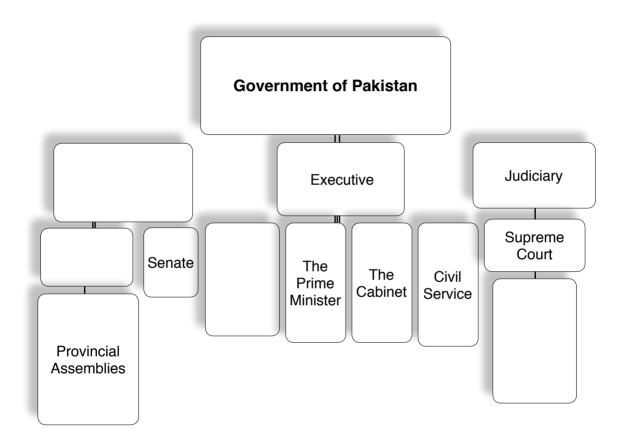
Unscramble the following words from word scramble.



# Governance

Fill in the missing components in the diagram of the structure of the Federal Government of Pakistan below. You can choose from the following options:





# The importance of trade

Find the following words in the word search below.

Agricultural	Bridges	Cotton	
Economy	Exports	Farmers	
Fertilizer	Goods	Hospitals	
Imports	Industrial	Industry	
Interdependence	Leather	Loan	
Manpower	Money	Petroleum	
Railways	Resources	Rice	
Roads	Schools	Services	
Toll	Trade		

F	I	Ρ	К	С	S	G	Υ	S	Е	L	L	0	Т	Е
Е	F	Ν	J	М	0	Е	Т	М	Т	D	S	А	С	Y
R	А	Н	D	0	U	R	R	R	0	L	А	Ν	Е	R
Т	R	А	D	U	0	Е	Е	V	Е	Ν	Е	R	Κ	Т
I	Μ	S	Ν	Ρ	S	W	L	А	Ι	D	0	R	Т	S
L	Е	U	М	0	0	Т	Т	0	Ν	С	Е	С	F	U
I	R	L	Н	Ρ	S	Н	R	Е	R	S	Е	Х	Е	D
Ζ	S	А	Ν	D	Е	Т	Ρ	Ι	0	Т	Ν	S	F	Ν
Е	Х	А	А	R	В	Е	В	U	А	R	Е	А	М	L
R	Μ	0	В	R	D	R	R	0	Т	L	Q	Ρ	0	А
Е	R	А	G	R	I	С	U	L	Т	U	R	А	L	L
С	Ρ	W	Е	D	Е	S	L	А	Т	I	Ρ	S	0	Н
I	D	Т	G	S	J	R	А	Ι	L	W	А	Y	S	Κ
R	Ν	Е	S	L	0	0	Н	С	S	М	0	Ν	Е	Y
I	S	Е	Х	Ρ	0	R	Т	S	Ν	0	Т	Т	0	С

# Answer key

### **Unit 1 Physical regions**

- 1. a. A region is an area of land defined by is unique physical, political, economic, or cultural features.
  - b. Asia is divided into six regions. Pakistan lies in the South-East Asian region.
  - c. The names of the countries in South Asia are: India, Afghanistan, Bangladesh, Bhutan, the Maldives, Nepal, Pakistan, and Sri Lanka.
  - d. The main physical features of Pakistan are: mountains, plateaus, plains, coastal areas, and deserts.
  - e. Mangroves are trees that grow in the coastal areas of tropical countries. Human activities like cutting down the mangroves to use as fuel and timber, fishing, water pollution, and clearing mangrove forests to build their homes over there are endangering it.
  - f. Mangroves can be protected if the government imposes restrictions on cutting down the trees and excessive fishing in these areas.
- 2. a. K2 b. Tirich Mir c. Kabul d. The Karakoram Highway e. China
  - f. tree g. deltas h. Thatta i. deserts

i. Potohar

3. a. raised land b. Sandspit c. seaport of Pakistan d. doab e. Balochistan plateau

### Unit 2 Maps and globes

- 1. a. Local time is the time of a particular time zone.
  - b. The total number of meridians is 360.
  - c. The International Date Line is used to establish Standard Time.
  - d. There are 24 time zones.
  - e. Each full time zone is 15 degrees of longitude.
  - f. The time difference between each full zone is exactly one hour.
  - g. Travellers set their watches one hour forward when travelling east across the Prime Meridian.
- 2. a. The Equator, the Tropic of Cancer, and the Tropic of Capricorn.
  - b. The total number of lines of latitude is 180.
  - c. The lines of latitude and longitude help us locate any place on the map or globe.
- North, east, south, and west are cardinal points while north-east, south-east south-west, and north-west are the Intercardinal points.



two

 4. a. globe
 b. accurate
 c. symbols
 d.

 5. a. Northern and Southern Hemispheres
 b.

e. scale

more land c. Eastern and Western Hemispheres

d. Greenwich, United Kingdom e. east to west f. north to south

### **Unit 3 Climatic regions**

- 1. a. Weather is the condition of the atmosphere over a short period of time while climate is the average weather conditions of an area over a long period of time.
  - b. The average monthly or yearly temperatures and precipitation make up the climate of an area. Different parts of the world have different climates due to difference in latitude, height above sea level, and distance from the sea.
  - c. tropical regions, temperate regions, and polar regions.
  - d. Table showing different seasons of Pakistan:

Summer	April to June
Rainy Season	July to September
Winter	October to March
Spring	Less than a month between summer and winter
Autumn	Prominent only in northern areas for a short period

Climate affects the way people dress, eat, and earn their livelihood. It also affects the way people build their homes and travel. Climate determines the kinds of crops grown in an area.

2. a. temperate b. polar c. summer, winter d. dry e. long

### Unit 4 The road to Pakistan

- a. The British East India Company was formed to carry out trade activities in the Indian subcontinent. It gained control through fighting battles with different princely kingdoms and conquered Punjab, Sindh, and Oudh in 1856.
  - b. The policies of the East India Company created anger and frustration amongst Muslims because they were denied high-ranking jobs; while the Hindus felt that the company's policies interfered with their religious practices.
  - c. The introduction of Enfield rifle by the East India Company in 1856 was the immediate reason for the War of Independence.
  - d. Thousands of people were killed and Muslims survivors were treated cruelly by the British.
  - e. The British government closed down the East India Company due to the situation in the subcontinent after the War of Independence and brought it under the rule of the British Raj.
  - f. Sir Syed Ahmed Khan wrote a book, 'Causes of the Indian War' to explain to the British the reasons of War of Independence, so that they would soften their behaviour towards the Muslims.
  - g. Quaid-e-Azam demanded an independent country for the Muslims of the subcontinent to protect their rights and interests.
- 2. a. Mohammaden Anglo-Oriental College b. 1906 c. 1913

### Unit 5 Pakistan-then and now

- 1. a. Pakistan had to face many problems immediately after its establishment like: refugee problem, financial problems, shortage of buildings for government offices, very few industries, poor infrastructure, and very few educational institutions.
  - b. Pakistan has made progress in many areas. It has developed many important industries and it also imports industrial raw materials and machinery for developing its industries. The literacy rate and life expectancy of its citizens has increased. It has developed its educational institutions, electricity sector, and basic infrastructure like roads, railways etc. Men and women both work in almost all sectors and many Pakistanis are employed in foreign countries.

### Unit 6 Important world events and their impact

- 1. a. The immediate cause of World War I was the murder of the heir of the Austrio-Hungarian throne and his wife by a Bosnian student. Austria-Hungary declared a war on Serbia on this basis however, the real cause of this war was nationalism.
  - b. There were three main causes of World War II.
    - I The problems left unresolved after World War I.
    - II The rise of a dictatorship in Germany.
    - III The greed of Germany, Italy and Japan for more territory.
  - c. During World War I, Indian soldiers were sent to fight in France. The British government promised self-government to the people of the subcontinent in return, but this proposal was rejected by Congress and Muslim League.

During World War II, the British viceroy without consulting the political parties of the subcontinent declared that India was at war with Germany. Congress rejected this decision and resigned from all provincial governments in protest; yet Indian soldiers participated in the war and many lost their lives.



d. Scientific discoveries made during World War II included new war machinery, atomic bomb, penicillin, DDT, and the use of plasma to treat the wounded.

### **Unit 7 Great leaders**

- a. Quaid-e-Azam was born on 25 December 1876 in Karachi. His father Jinnahbhai Poonja was a successful businessman. He went to study low in Lincoln's Inn, London, 1893. In 1896, he became a barrister and returned to India the same year to practice law.
  - b. Quaid-e-Azam demanded a separate state for Muslims so that they could lead their lives freely according to their wishes.
  - c. After independence, he advised the nation to work for national unity and solidarity.
  - d. Begum Ikramullah served the cause of women by actively participating in the formation of the Muslim Women Students' Federation.
  - e. Begum Ikramullah's political career began when she joined Muslim League in 1931 and urged other Muslim women to participate in the activities of the Muslim League. She participated and won a seat in the elections of the Constituent Assembly of India in 1946 but she refused to join the assembly. She was later elected to the Pakistan Legislature and Constituent Assembly. She worked for the equality of rights and freedom of women. She was sent as a delegate to the United Nations and as ambassador to Morocco.
  - f. She was an accomplished writer and she wrote for a monthly magazine *ISMAT*. Some of her famous works are '*From Purdah to Parliament*', 'Behind the Veil' and 'Husain Shaheed Suhrawardy'. She also wrote for Dawn, Pakistan Times, and Morning News.
  - g. Chaudhary Rehmat Ali inspired the Muslims through writing booklets and pamphlets. He also created the name PAKISTAN.
  - h. Pakistan stands for: Punjab, Afghania (Khyber Pakhtunkhwa), Kashmir, Sindh, Tan (Balochistan).
  - He graduated from Islamia College Lahore and obtained Law degree from Punjab University. He then went to the UK to obtain his BA and MA degrees and LLB Honours from the universities of Cambridge and Dublin.

### Unit 8 Pakistani culture

- 1. a. The way people live their lives is called culture.
  - b. The common characteristics of different cultures are as follows:
    - I respecting elders and caring for the young
    - II system of earning livelihood
    - III system of marriages and family relationships
    - IV practising religions and beliefs
    - V creating arts and crafts
  - c. Urdu is our national language. Some other languages spoken in our country are:
    - I Sindhi, Gujrati, Memoni, and Kachchi are spoken in Sindh.
    - II Punjabi and Saraiki are spoken in Punjab
    - III Balochi, Brahvi, and Pushto are spoken in Balochistan
    - IV Pushto and Hindko are spoken in Khyber Pakhtunkhwa
    - V Shina, Wakhi, and Burushaski are spoken in Gilgit Baltistan
  - d. Cultures change due to developments in science and technology. In Pakistan, people wear western dresses, they eat western food, and enjoy western music.

### **Unit 9 Calendars**

- 1. a. A calendar is a record of the days, weeks, and months of a particular year. There are two types of calendars: solar calendar and lunar calendar.
  - b. Calendars are important because they provide a system to keep track of the passage of time. It has made possible to keep records of historical events.
  - c. A decade is a period of 10 years. A century is a period of 100 years. A millennium is a period of 1000 years.
- 2. a. 365 b. 354 c. 11 d. 365 e. Earth



### Unit 10 Explorers and exploration

- 1. a. Exploration means to go on a journey to explore or to discover new things and places.
  - b. The period of 200 years between 15<sup>th</sup> and 17<sup>th</sup> centuries is called the 'Age of Discovery'.
  - c. Explorations in the space and of other planets may be made in the future. This could result in extreme development of science and technology.
- 2. a. Venetian traveller b. Muslim traveller c. Portuguese traveller d. American astronaut
- 3. a. The Travels of Marco Polo b. Rihala c. Indian Ocean d. 20 July 1969 e. Apollo 11

### Unit 11 Governance

- 1. a. A country needs a constitution that provides laws for the functioning of its government. It defines: the structure of the government, the powers and limits of the people running the government, and the fundamental rights of its citizens.
  - b. The responsibilities of the federal government include coordination between all four provinces. It also looks after the finance, defence, communications, and the foreign policy of the country.
  - c. The functions of the National Assembly are as follows:
    - It makes and changes laws.
    - II It keeps a check on the Executive branch.
    - III It passes the national budget.
  - d. The prime minister forms the cabinet by selecting elected members of his/her party and assigns them to ministries
  - e. A bill becomes a law after being presented, reviewed, examined, debated, and voted on by the members of the National Assembly. Then it is examined, debated, and voted by the members of the Senate. If passed, it is sent to the president who can sign or refuse the bill. If signed, it becomes a law.
  - f. Five rights of Pakistani citizens are as follows:
    - Every citizen has the right to life and liberty. 1
    - II All citizens have the right to freedom of speech and expression.
    - III All citizens have the right to acquire property.
    - IV All citizens have the right to profess their own religion, manage religious institutions, and propagate their religion.
    - V All citizens have the right to preservation of language, script, and culture.
  - g. To resolve a conflict, the following six steps are followed:
    - Dialogue or communication: The matter is presented and the points of conflict are identified.
    - II Negotiation: Points of conflict are discussed and ways to resolve it are suggested.
    - III Mediation: Someone other than the involved parties is request to work out a solution for a conflict.
    - IV Arbitration: An impartial person is asked to decide the issue.
    - V Litigation: The parties go to court to seek a solution.
    - VI Legislation: New laws are made or changed so that conflict does not arise again.
- 2. a. Federal b. three
- d. senate c. parliament
- e. National Assembly i. democracy
- f. speaker, deputy speaker equal h. Supreme Court g. 3. a. Chairperson b. President c. Prime Minister d. Chief Minister
- 4. a. True b. False C False d. True

## Unit 12 Sources of information

- 1. a. The various sources of information are: books, newspapers, radio, television, and the internet. I prefer television because it provides audio-visual information. It also shows many channels at the same time.
  - b. The internet is regarded as the most complete source of information because information can be read, viewed, and heard at the same time. It has made communication faster and people can now connect with each other with a few clicks.
- 2. a. True b. False c. False d. True True е

- e. Governor

  - е
- True

### Unit 13 The importance of trade

- a. Interdependence means to depend on each other. Family members depend upon each other in several ways. Children are dependent on their parents to meet their basic needs. Similarly, elderly parents depend upon the support and care of their children. Siblings depend upon each other to play and learn from each other.
  - b. Rich countries depend upon poor countries for cheap labour, while poor countries depend on rich countries for their industrial products and machinery. Industrial countries depend upon agricultural countries for raw materials. Poor countries depend upon the aid of rich countries to provide food and health care facilities for their citizens and in times of crisis like flood, earthquakes, and tsunamis.
  - c. A cobbler depends upon the factories that manufacture the tools and materials he will use to mend the shoes.
  - d. Public goods are provided by the government while private goods are produced by private businesses for profit. Public goods are for free, unlike private goods that are purchased.
  - e. Public services are provided by the government for the benefit of the community e.g. public transport, public libraries, government hospitals, government schools, etc. Private services are produced by the manufacturers and purchased by people who can afford them like tailoring services, dry cleaning services, private schools, private hospitals, etc.
  - f. The government gets money mainly through taxes to provide goods and services to the public. If it doesn't get enough money, then it borrows in the form of loans from World Bank or IMF.
  - g. Domestic trade is carried out within a country, while international trade is carried out between different countries.
  - h. When a country buys something from another country, it is called an import. When a country sells its goods to other countries, they are called exports.
  - i. Countries can increase their production through specialization by which better quality goods can be produced in less time, at a lower cost.

Item of Import	Country of Import
edible grain	USA and Canada
metals and ores	European community, Japan, USA, and Canada
electrical goods	UK, USA, Japan, and Germany
petroleum and its products	Middle East, Iran, and Saudi Arabia
transport equipment	UK, USA, Japan, and Germany
tea	Sri Lanka, Kenya
vegetable oil	Malaysia, Indonesia, and USA

j. The table of imported goods is shown below:

### Unit 14 Money and banking

- 1. a. The Barter system was the exchange of goods for goods by people in ancient times. For example, if a person wanted to get rice in exchange for a log of wood, he had to find a person who wanted to buy rice in exchange of wood.
  - b. Money is anything which is used to buy or sell goods or services.
  - c. Credit and debit cards are called plastic money while money in the form of bank notes is called paper money.
  - d. People purchase things they want with money. The standard of living depends upon how much money they earn.
  - e. Some ways to earn money are through private business, working in a government office, working in an industry or the agricultural sector, working for the mass media, or investing in banks and other institutions.
  - f. The two main functions of banks are as follows. Firstly, they receive money from depositors and pay them interest in return. Secondly, they give loans to borrowers by utilizing the money of the depositors.

- g. The responsibilities of the State Bank of Pakistan are as follows:
  - I to issue bank notes and coins.
  - II to serve as a clearing house for cheques.
  - III to keep the surplus funds of commercial banks
  - IV to give loans to commercial banks if they face a shortage of cash
  - V to control the loan policies of commercial banks
  - VI to control the financial and commercial activities of the country
  - VII to give loans to the government to make its payments.
- h. Banks play an important role in our lives in various ways. People can keep their money safely in banks. They also earn profit or interest on their deposit. They can play utility bills through banks in cash, by cheque, or through electronic banking. They can keep their valuables in lockers or safe-deposit boxes in banks by paying rent for it.
- i. Banks serve businessmen by giving them loans to run their business.
- 2. a. barter system b. Lydia, 600 c. Chinese d. Europeans e. earning
- 3. a. Pakistan b. Japan c. United States d. Saudi Arabia e. Europe f. Britain

# ADDITIONAL QUESTIONS

### Unit 1 Physical regions

#### Answer the following questions.

- Name the regions which make up Asia. 1.
- 2. Name the highest and the second highest mountain peaks of the world.
- Why is the Karakoram Highway famous? 3.
- Where is the Potohar Plateau located? 4.
- 5. Name 3 seaports of Pakistan. How long is the coastline of Pakistan?
- 6. What are mangroves? Why are they important?

#### II. Fill in the blanks.

I.

- 1 The largest continent on Earth is \_\_\_\_
- There are \_\_\_\_\_ countries in South Asia. 2
- K-2 is situated in the \_\_\_\_\_ Ranges. З.
- 4 The highest road in the world is the \_
- 5. China and Pakistan are connected by the \_\_\_\_\_ Highway.
- The Khyber Pass links Pakistan with \_\_\_\_\_ 6.
- The Potohar Plateau lies between the River \_\_\_\_\_ and the River \_\_\_\_\_ 7.
- The Balochistan Plateau lies to the west of \_\_\_\_\_ and the \_\_\_\_\_ hills. 8.
- The Indus Delta is the area where the \_\_\_\_\_\_ flows into the \_\_\_\_\_\_ Sea. 9.
- 10.
   \_\_\_\_\_\_ and Gwadar are seaports of Balochistan.

   11.
   \_\_\_\_\_\_ and \_\_\_\_\_\_ are deserts of Pakistan.
- 12. Trees which grow in the coastal areas are known as \_\_\_\_\_
- \_\_\_\_\_ are formed at the mouth of a river. 13.

### Unit 2 Maps and globes

#### Write true or false after each sentence. 1

- Thematic maps show countries and cities. . 1.
- Pakistan is in the Northern Hemisphere of the globe. 2.
- 3 The lines of longitude are drawn from north to south.
- 4. The Tropic of Cancer is a line of longitude.
- As we travel east, time decreases by one hour for every 15 degrees of longitude. 5.
- 6. The Prime Meridian passes through Greenwich in London. \_
- North, South, East, and West are called inter-cardinal points. 7.
- 8. 180 degree meridian is opposite the 0 degree meridian.
- 9. Lines of latitude are called meridians.
- 10. The line dividing the Earth horizontally into two equal halves is known as The Tropic of Capricorn.

#### Ask students to refer to their atlas and locate the following. Then write the names of the following in п their copies.

- 1. a country on the Equator
- a country on the Tropic of Cancer 2
- 3. a country on the Tropic of Capricorn
- 4. three countries in the Northern Hemisphere
- 5. three countries in the Southern Hemisphere
- The continent through which the Equator and the Tropic of Cancer passes. 6
- 7. the Hemisphere with most countries
- 8. the ocean that separates Europe from America
- the continents in the Eastern Hemisphere 9.
- 10. the continents in the Western Hemisphere
- 11. the Hemisphere in which Pakistan is located
- 12. the continent in which Pakistan lies



## **Unit 3 Climatic regions**

#### 1 Fill in the blanks.

- A process known as the Greenhouse effect causes\_\_\_\_\_ 1
- 2. Pakistan lies between latitude 24 degree N, to\_\_\_\_\_
- The areas of the North Pole and South Pole have a \_\_\_\_ 3. \_\_\_\_ climate.
- 4. \_\_\_\_\_\_ climate is found in areas which lie between the Tropic of Cancer and north of the Equator or south of the Equator and the Tropic of Capricorn.
- 5. The higher a place above sea level, the \_\_\_\_\_\_ it will be.
- 6. The places farthest away from the Equator have a very \_\_\_\_\_ \_\_\_\_\_ climate.
- Places situated on plateaus have \_\_\_\_\_\_ summers and \_\_\_\_\_\_ winters. 7.
- 8. The occupation of many people living in coastal areas is \_\_\_\_\_

#### Ш Answer the questions.

- Name the instruments used by weather observation stations to measure the weather conditions. 1
- 2 Why is the climate hot at the Equator?
- З. What are some of the difficulties faced by people living in the deserts?

#### ш Write true/false after each statement.

- 1. Thermometers are used to measure the pressure of air.
- 2 The areas of the North Pole and the South Pole have cold climate.
- 3 A drought is caused when there is a lot of rainfall.
- 4. The main occupation of people living is deserts is agriculture.
- Places farthest away from the Equator have a hot climate. 5.
- 6. The Tropic of Cancer is in the Northern Hemisphere.

### Unit 4 The road to Pakistan

#### Fill in the blanks. Т

- The first Europeans to come to India were the 1.
- The Indian soldiers rescued Bahadur Shah and proclaimed him Emperor on \_\_\_\_\_\_. 2.
- The All India Muslim League was formed by \_\_\_\_\_ 3.
- 4. Quaid-e-Azam joined Muslim League in \_\_\_\_\_
- Sir Syed Ahmed Khan wrote a book called \_\_\_\_\_ 5.

#### н Answer the following questions.

- What was the main demand of the Pakistan Resolution? 1.
- Who announced the transfer of power from Britain to the new states of Pakistan and India? 2

### Unit 5 Pakistan—then and now

#### 1 Write true or false.

- 1 There were many industries in Pakistan at the time of independence.
- Today Pakistan imports industrial raw material to develop its own industries. 2.
- 3 The literacy rate of Pakistan has declined over the years.
- Women and men work together for the development of our country. \_ 4
- Pakistanis working abroad do not send foreign exchange back to Pakistan. 5

#### н Answer the questions.

- What is meant by an agrarian country? 1.
- What are some of the consumer goods imported in Pakistan? 2.

### Unit 6 Important world events and their impact

#### Fill in the blanks. I

- \_\_\_\_\_, \_\_\_\_\_, and \_\_\_\_ 1 In World War I, the countries in Central Power were \_\_\_\_
- 2. Austria-Hungary declared war on Serbia on \_\_\_\_\_
- З. The treaty with Germany at the end of World War I was called the Treaty of \_\_\_\_\_
- 4. World War II began on \_\_\_\_\_
- Atom bombs were dropped on \_\_\_\_\_ and \_\_\_ 5.
- 6.
- \_\_\_\_\_ and \_\_\_\_\_ emerged as two super powers after the Second World War. After World War II, \_\_\_\_\_ was developed to kill the insects that cause diseases. 7.
- World War II was fought between the Alliance and the \_\_\_\_\_ Powers. 8.

- 9 Tanks were used in World War I by the \_\_\_\_\_
- 10. \_\_\_\_\_ heir to the throne was killed by a Bosnian student \_\_\_\_
- 11. The First World War was declared on Serbia on \_\_\_\_\_
- 12 \_\_\_\_\_ was held responsible for the war.
- 13. The Axis was an alliance of \_\_\_\_\_ countries.

#### Answer the questions. п

- 1 Name some countries that emerged as independent nations after the First World War.
- Name some countries that gained independence after the Second World War. 2.

#### Unit 7 Great leaders

#### I Fill in the blanks.

- 1 Quaid-e-Azam studied law at \_\_\_\_\_
- 2 Quaid-e-Azam, after returning to India in 1896, joined Bombay High Court as a \_\_\_\_\_.
- The title of "Ambassador of Hindu-Muslim Unity" was given to \_\_\_\_\_ З.
- Begum Shaista Ikramullah was the daughter of \_\_\_\_\_ 4
- 5. Begum Shaista Ikramullah was the first Indian woman to receive a PhD degree from the University of
- Begum Shaista Ikramullah was Pakistan's ambassador to \_\_\_\_\_ 6.
- 7. Chaudhry Rehmat Ali created the \_\_\_\_\_.

#### П Write true or false.

- 1. Quaid-e-Azam became the first prime minister of Pakistan.
- Quaid-e-Azam died from tuberculosis on 11 September 1948. 2
- 3. The Suharwardy family never took part in politics.
- Pakistan's name was first used in a pamphlet written by Chaudhry Rehmat Ali. 4
- Chaudhry Rehmat Ali lived in Pakistan till he died in 1951. 5

#### Unit 8 Pakistani culture

#### I Fill in the blanks.

- The national language of Pakistan is \_\_\_\_ 1.
- The languages spoken in Khyber Pakhtunkhwa are \_\_\_\_\_ 2
- Luddi is a famous dance of \_\_\_\_\_ 3.
- Our national dress is \_\_\_\_\_ 4
- 5. Pakistan is a multi-
- 6. In western societies, people have small \_\_\_\_\_
- One common trait of all Western cultures is valuing \_\_\_\_\_ 7.
- The Independence Day of Pakistan is celebrated on \_\_\_\_\_ 8. \_\_\_\_\_ everv vear.

- 11. \_ is the national language of Pakistan.
- 12. Pushto and Hindko are spoken in \_\_\_\_

#### ш Write true or false.

- 1. The majority of Pakistanis include Sikhs, Buddhists, and Hindus.
- The women of Pakistan create beautiful embroidered handicrafts. 2.
- No two cultures are exactly alike. \_\_\_\_ 3.
- People live in a joint-family system in Western societies. 4.
- What is your favourite traditional dish? \_\_\_\_\_ ш

### Unit 9 Calendars

- I Fill in the blanks.
  - 1. Two millennia is a period of \_\_\_\_\_
  - 2. The word 'century' has been taken from the Greek word \_\_\_\_\_
  - 3.
  - Eid is celebrated according to the \_\_\_\_\_\_ calendar. Gregorian calendar is another name for the \_\_\_\_\_\_ calendar. 4.
  - The solar calendar is based on the number of days the Earth takes to revolve around the \_\_\_\_\_ 5.

OXFORD 102 INIVERSITY PRESS

- The Earth makes a complete orbit around the Sun in \_\_\_\_\_ 6 davs
- 7. The lunar calendar is based on the number of days the Moon takes to complete its orbit of the
- 8. The lunar calendar is also known as the \_\_\_\_\_ \_\_\_\_ calendar.
- 9 The lunar year is \_\_\_\_\_\_ days shorter than the solar year.
- 10. According to the Islamic calendar, Pakistan came into being on \_\_\_\_\_ \_\_\_\_ 1368AH.

#### ш Write true or false.

- 1. Before the invention of the clock, the Sun, the Moon, and the stars were used to measure time.
- 2. Every fourth year is a leap year.
- 3 A leap year has 400 days. \_
- If Eid is celebrated on 1st November in 2015, it will be celebrated on 1st November 2016 next. 4.
- 5. The hijri calendar is calculated from the year of the Prophet's migration from Makkah to Medina.

### **Unit 10 Explorers and explorations**

#### Т Fill in the blanks.

- 1 The Age of Discovery is also known as the \_\_\_\_
- It was through explorations that contact was made between the old and the \_\_\_\_\_ worlds. 2.
- Marco Polo was a \_\_\_\_\_\_ explorer and trader. 3.
- Marco Polo was \_\_\_\_\_\_ years of age when he went with his uncle and father on a journey to Asia. 4.
- 5. The book written by Marco Polo was known as \_
- 6. Ibn Batutta set off from his home town at the age of 25 to perform \_\_\_\_\_\_
- 7. \_\_\_\_\_ scholar and traveller. Ibn Batutta was a \_\_\_\_
- Vasco da Gama discovered the sea route from \_\_\_\_\_\_ to \_\_\_\_\_ to \_\_\_\_\_ via the Cape of 8. Good Hope in Africa.
- 9. The first person to land on the moon was \_\_\_\_\_
- 10. The first woman to travel in space was \_\_\_\_\_
- 11. The space vehicle used for travelling to the moon was called \_\_\_\_\_
- 12. Ibn Batutta wrote the account of his journeys in the book called \_\_\_\_\_
- Imagine you are an explorer and you go to an island by a ship. Write a brief account of what you saw Ш and experienced.

### Unit 11 Governance

#### Т Fill in the blanks.

- 1. The members of the provincial assemblies are \_\_\_\_\_ by the adult population of each province.
- 2 All the provinces are answerable to the \_\_\_\_
- The federal government has three branches: \_\_\_\_\_\_, \_\_\_\_, and \_\_\_\_\_\_, and \_\_\_\_\_\_.
  In the absence of the Speaker, the \_\_\_\_\_\_ controls the session. 3
- 4
- \_\_\_\_\_ signs or refuses to sign a bill to make it a law. 5. The \_

#### Ш Answer the guestions.

- 1. What are the two basic points of the Constitution of 1973?
- 2. How many members are there in the National Assembly and in the Senate?
- Name the elements that form the judiciary. 3
- What is the role of the opposition parties in politics? 4

### Unit 12 Sources of information

#### Fill in the blanks. Т

- The oldest source of information is \_\_\_\_\_ 1.
- 2 Radio is a good source of information for people who cannot \_\_\_\_
- З. The most popular source of information with a wide reaching impact is \_\_\_\_\_

- \_\_\_\_\_ is a combination of all kinds of information put together. 4
- 5.
- 6. The media is often called the fourth pillar of \_\_\_\_\_
- The content of a newspaper can be divided into \_\_\_\_\_ 7. \_\_ and editorials.
- \_\_\_\_\_ about a situation. 8. A newspaper report presents a \_\_\_\_\_
- \_\_\_\_\_ presents a one sided picture of a product. 9. An \_\_\_\_\_

#### ш Answer the questions.

- Why do you think the media adds irrelevant information to news? 1
- Create an advertisement for a new flavour of biscuit or chocolate introduced recently in the market. 2.

### Unit 13 The importance of trade

#### I Write true/false after each sentence.

- 1. Public goods and services are provided by non-governmental organizations.
- Public transport and health care facilities are provided for the benefit of the community. 2.
- In order to benefit from the postal service, citizens have to buy revenue stamps. 3
- 4. When a country buys something from another country, it is called an import.
- Pakistan exports sports goods to other countries. 5.

#### П Fill in the blanks.

1.

- \_\_\_\_\_ means depending upon each other.
- Textile mills depend upon \_\_\_\_\_\_ to sow cotton seeds to produce fabric. 2.
- Countries that do not have highly-skilled manpower hire \_\_\_\_\_\_ from developed countries. Countries can solve their problems through \_\_\_\_\_\_ with each other. З.
- 4.
- The government imposes \_\_\_\_\_\_ on private goods and services. Exports are the products \_\_\_\_\_\_ to other countries. 5.
- 6.

### Unit 14 Money and banking

#### I Tick the correct answer.

- 1. Skilled people earn (more, less) money than unskilled labour.
- The average amount of money earned by each person is the (per capita income, gross income). 2.
- 3. The currency used in USA is (dollar, pound). \_\_\_\_
- Barter is a system in which goods are exchanged for (goods, money). 4.
- 5. Historians believe that the first coins were made in (Turkey, China).
- The first people to use paper money were the (Chinese, Americans). 6.
- The latest form of money is known as (plastic money, paper money). 7.
- In poor countries the labour is (cheap, expensive). 8.
- The unit of currency in Saudi Arabia is the (Riyal, Lira). 9

#### Write true/false after each statement. п

- 1. Banks receive money from the depositors and in return pay interest.
- 2. Bills can be paid through cheques.
- Banks are not allowed to give a loan for education. З.
- 4. Monetary policy can be made by any commercial bank.
- The head of the State Bank is known as the Auditor General. 5.
- All bank notes and coins are issued by the State Bank of Pakistan. 6.